

Inhaltsverzeichnis

1. DXL - APRSmap	6
2. Benutzer:OE2WAO	4
3. DXL - APRSmap Bedienung	8
4. DXL - APRSmap Download	10
5. DXL - APRSmap englisch	12
6. DXL - APRStracker	14
7. TCE Tinycore Linux Projekt	16

DXL - APRSmap

Versionsgeschichte interaktiv durchsuchen
VisuellWikitext

Version vom 17. Dezember 2015, 10:47

Uhr (Quelltext anzeigen)

OE2WAO (Diskussion | Beiträge)

K

← Zum vorherigen Versionsunterschied

Zeile 2:

[[Kategorie:Digitaler Backbone]]

–

[[Datei:Englisch.jpg]] For english version on this project [[DXL - APRSmap englisch | >>click here<<]]

==Einleitung==

Version vom 9. Dezember 2018, 11:15

Uhr (Quelltext anzeigen)

OE2WAO (Diskussion | Beiträge)

K

Zum nächsten Versionsunterschied →

Zeile 2:

[[Kategorie:Digitaler Backbone]]

+

[[Datei:Englisch.jpg]] For english version on this project [[DXL - APRSmap englisch | >>click here<<]]


+

+

[[Datei:Aprsmap-download.jpg | link=DXL - APRSmap Download]]

==Einleitung==

Version vom 9. Dezember 2018, 11:15 Uhr

 For english version on this project >>click here<<

 **APRSmap Download**

Inhaltsverzeichnis

1

Einleitung

.....

7

2

Features

.....

7

3

Bedienung und Hilfe

.....

7

4

Download

.....

7

5

Referenz

.....

7

6

Weitere Projekte

.....

7

7

Weblinks

.....

7

Einleitung

APRSmap ist ein von **OE5DXL Christian** entwickelter, kostenloser APRS Client mit grafischer Oberfläche, welcher als Basis das Kartenmaterial von **OSM** benutzt.

Datei:aprsmap.png

Features

- OpenSource und bereits fertig für Windows und Linux compiliert
- 100%ige Einhaltung der aktuellen APRS Protokoll Vorgaben
- Keine Installation erforderlich, nur kopieren und starten
- Keine überflüssigen Menüs, Fokus auf der Darstellung
- IP-basiert, somit out-of-the-box netzwerkfähig im HAMNET sowie Internet
- Bedienung über Shortcuts
- Lokale serielle Anbindung (TNC) möglich - Betrieb als HF IGATE
- Zur Darstellung können mehrere Mapsources verwendet werden. Standardmäßig ist dies OSM - OpenStreetMap
- Trackfilter für verzögert/verspätet/wiederholte Pakete "f"
- Geländeschnitt und Funkausbreitungsberechnung (ab v0.36) "R"
- Animation von Tracks mit Zeitleiste "a"
- Animation der Temperaturverteilung "w"
- Messaging

Bedienung und Hilfe

[Bedienungsanleitung](#) - Die Hilfe beim Umgang mit dem Programm

Download

[APRSmap Download](#) - Für Windows, Linux und ARM (Raspberry Pi)

Referenz

Das Programm APRSmap wurde für den ÖVSV Innovationspreis 2013 nominiert.

Weitere Projekte

Weiter passende Projekte von OE5DXL aus dieser Serie sind

- [DXL - APRStracker](#) - Hard- und Software für einen minimalistischen APRS Tracker
- [TCE Tinycore Linux Projekt](#) - Der mächtige und innovative Digipeater für APRS, Packet Radio, Echolink, u.v.m.

Weblinks

Kurzlink hier her: <http://tinyurl.com/nessuj>

DXL - APRSmap: Unterschied zwischen den Versionen

Versionsgeschichte interaktiv durchsuchen
VisuellWikitext

Version vom 17. Dezember 2015, 10:47

Uhr (Quelltext anzeigen)

OE2WAO (Diskussion | Beiträge)

K

← Zum vorherigen Versionsunterschied

Zeile 2:

[[Kategorie:Digitaler Backbone]]

–

[[Datei:Englisch.jpg]] For english version on this project [[DXL - APRSmap englisch | >>click here<<]]

==Einleitung==

Version vom 9. Dezember 2018, 11:15

Uhr (Quelltext anzeigen)

OE2WAO (Diskussion | Beiträge)

K

Zum nächsten Versionsunterschied →

Zeile 2:

[[Kategorie:Digitaler Backbone]]

+

[[Datei:Englisch.jpg]] For english version on this project [[DXL - APRSmap englisch | >>click here<<]]


+

+

[[Datei:Aprsmap-download.jpg | link=DXL - APRSmap Download]]

==Einleitung==

Version vom 9. Dezember 2018, 11:15 Uhr

 For english version on this project >>click here<<

 **APRSmap Download**

Inhaltsverzeichnis

1

Einleitung

.....

5

2

Features

.....

5

3

Bedienung und Hilfe

.....

5

4

Download

.....

5

5

Referenz

.....

5

6

Weitere Projekte

.....

5

7

Weblinks

.....

5

Einleitung

APRSmap ist ein von **OE5DXL Christian** entwickelter, kostenloser APRS Client mit grafischer Oberfläche, welcher als Basis das Kartenmaterial von **OSM** benutzt.

Datei:aprsmap.png

Features

- OpenSource und bereits fertig für Windows und Linux compiliert
- 100%ige Einhaltung der aktuellen APRS Protokoll Vorgaben
- Keine Installation erforderlich, nur kopieren und starten
- Keine überflüssigen Menüs, Fokus auf der Darstellung
- IP-basiert, somit out-of-the-box netzwerkfähig im HAMNET sowie Internet
- Bedienung über Shortcuts
- Lokale serielle Anbindung (TNC) möglich - Betrieb als HF IGATE
- Zur Darstellung können mehrere Mapsources verwendet werden. Standardmäßig ist dies OSM - OpenStreetMap
- Trackfilter für verzögert/verspätet/wiederholte Pakete "f"
- Geländeschnitt und Funkausbreitungsberechnung (ab v0.36) "R"
- Animation von Tracks mit Zeitleiste "a"
- Animation der Temperaturverteilung "w"
- Messaging

Bedienung und Hilfe

[Bedienungsanleitung](#) - Die Hilfe beim Umgang mit dem Programm

Download

[APRSmap Download](#) - Für Windows, Linux und ARM (Raspberry Pi)

Referenz

Das Programm APRSmap wurde für den ÖVSV Innovationspreis 2013 nominiert.

Weitere Projekte

Weiter passende Projekte von OE5DXL aus dieser Serie sind

- [DXL - APRStracker](#) - Hard- und Software für einen minimalistischen APRS Tracker
- [TCE Tinycore Linux Projekt](#) - Der mächtige und innovative Digipeater für APRS, Packet Radio, Echolink, u.v.m.

Weblinks


Kurzlink hier her: <http://tinyurl.com/nessuj>

DXL - APRSmap: Unterschied zwischen den Versionen

Versionsgeschichte interaktiv durchsuchen
VisuellWikitext

Version vom 17. Dezember 2015, 10:47 Uhr (Quelltext anzeigen) OE2WAO (Diskussion Beiträge)	Version vom 9. Dezember 2018, 11:15 Uhr (Quelltext anzeigen) OE2WAO (Diskussion Beiträge)
K	K
← Zum vorherigen Versionsunterschied	Zum nächsten Versionsunterschied →
Zeile 2:	Zeile 2:
[[Kategorie:Digitaler Backbone]]	[[Kategorie:Digitaler Backbone]]
- [[Datei:Englisch.jpg]] For english version on this project [[DXL - APRSmap englisch >>click here<<]]	+ [[Datei:Englisch.jpg]] For english version on this project [[DXL - APRSmap englisch >>click here<<]]
	+
	+ [[Datei:Aprsmap-download.jpg link=DXL - APRSmap Download]]
==Einleitung==	==Einleitung==

Version vom 9. Dezember 2018, 11:15 Uhr

 For english version on this project >>click here<<

 **APRSmap Download**

Inhaltsverzeichnis

1	Einleitung	7
2	Features	7
3	Bedienung und Hilfe	7
4	Download	7
5	Referenz	7
6	Weitere Projekte	7
7	Weblinks	7

Einleitung

APRSmap ist ein von **OE5DXL Christian** entwickelter, kostenloser APRS Client mit grafischer Oberfläche, welcher als Basis das Kartenmaterial von **OSM** benutzt.

Datei:aprsmap.png

Features

- OpenSource und bereits fertig für Windows und Linux compiliert
- 100%ige Einhaltung der aktuellen APRS Protokoll Vorgaben
- Keine Installation erforderlich, nur kopieren und starten
- Keine überflüssigen Menüs, Fokus auf der Darstellung
- IP-basiert, somit out-of-the-box netzwerkfähig im HAMNET sowie Internet
- Bedienung über Shortcuts
- Lokale serielle Anbindung (TNC) möglich - Betrieb als HF IGATE
- Zur Darstellung können mehrere Mapsources verwendet werden. Standardmäßig ist dies OSM - OpenStreetMap
- Trackfilter für verzögert/verspätet/wiederholte Pakete "f"
- Geländeschnitt und Funkausbreitungsberechnung (ab v0.36) "R"
- Animation von Tracks mit Zeitleiste "a"
- Animation der Temperaturverteilung "w"
- Messaging

Bedienung und Hilfe

[Bedienungsanleitung](#) - Die Hilfe beim Umgang mit dem Programm

Download

[APRSmap Download](#) - Für Windows, Linux und ARM (Raspberry Pi)

Referenz

Das Programm APRSmap wurde für den ÖVSV Innovationspreis 2013 nominiert.

Weitere Projekte

Weiter passende Projekte von OE5DXL aus dieser Serie sind

- [DXL - APRStracker](#) - Hard- und Software für einen minimalistischen APRS Tracker
- [TCE Tinycore Linux Projekt](#) - Der mächtige und innovative Digipeater für APRS, Packet Radio, Echolink, u.v.m.

Weblinks


Kurzlink hier her: <http://tinyurl.com/nessuj>


DXL - APRSmap: Unterschied zwischen den Versionen

Versionsgeschichte interaktiv durchsuchen
VisuellWikitext

Version vom 17. Dezember 2015, 10:47 Uhr (Quelltext anzeigen) OE2WAO (Diskussion Beiträge)	Version vom 9. Dezember 2018, 11:15 Uhr (Quelltext anzeigen) OE2WAO (Diskussion Beiträge)
K	K
← Zum vorherigen Versionsunterschied	Zum nächsten Versionsunterschied →
Zeile 2:	Zeile 2:
[[Kategorie:Digitaler Backbone]]	[[Kategorie:Digitaler Backbone]]
- [[Datei:Englisch.jpg]] For english version on this project [[DXL - APRSmap englisch >>click here<<]]	+ [[Datei:Englisch.jpg]] For english version on this project [[DXL - APRSmap englisch >>click here<<]]
	+
	+ [[Datei:Aprsmap-download.jpg link=DXL - APRSmap Download]]
==Einleitung==	==Einleitung==

Version vom 9. Dezember 2018, 11:15 Uhr

 For english version on this project >>click here<<

 **APRSmap Download**

Inhaltsverzeichnis

1	Einleitung	9
2	Features	9
3	Bedienung und Hilfe	9
4	Download	9
5	Referenz	9
6	Weitere Projekte	9
7	Weblinks	9

Einleitung

APRSmap ist ein von **OE5DXL Christian** entwickelter, kostenloser APRS Client mit grafischer Oberfläche, welcher als Basis das Kartenmaterial von **OSM** benutzt.

Datei:aprsmap.png

Features

- OpenSource und bereits fertig für Windows und Linux compiliert
- 100%ige Einhaltung der aktuellen APRS Protokoll Vorgaben
- Keine Installation erforderlich, nur kopieren und starten
- Keine überflüssigen Menüs, Fokus auf der Darstellung
- IP-basiert, somit out-of-the-box netzwerkfähig im HAMNET sowie Internet
- Bedienung über Shortcuts
- Lokale serielle Anbindung (TNC) möglich - Betrieb als HF IGATE
- Zur Darstellung können mehrere Mapsources verwendet werden. Standardmäßig ist dies OSM - OpenStreetMap
- Trackfilter für verzögert/verspätet/wiederholte Pakete "f"
- Geländeschnitt und Funkausbreitungsberechnung (ab v0.36) "R"
- Animation von Tracks mit Zeitleiste "a"
- Animation der Temperaturverteilung "w"
- Messaging

Bedienung und Hilfe

[Bedienungsanleitung](#) - Die Hilfe beim Umgang mit dem Programm

Download

[APRSmap Download](#) - Für Windows, Linux und ARM (Raspberry Pi)

Referenz

Das Programm APRSmap wurde für den ÖVSV Innovationspreis 2013 nominiert.

Weitere Projekte

Weiter passende Projekte von OE5DXL aus dieser Serie sind

- [DXL - APRStracker](#) - Hard- und Software für einen minimalistischen APRS Tracker
- [TCE Tinycore Linux Projekt](#) - Der mächtige und innovative Digipeater für APRS, Packet Radio, Echolink, u.v.m.

Weblinks


Kurzlink hier her: <http://tinyurl.com/nessuj>

DXL - APRSmap: Unterschied zwischen den Versionen

Versionsgeschichte interaktiv durchsuchen
VisuellWikitext

Version vom 17. Dezember 2015, 10:47 Uhr (Quelltext anzeigen) OE2WAO (Diskussion Beiträge)	Version vom 9. Dezember 2018, 11:15 Uhr (Quelltext anzeigen) OE2WAO (Diskussion Beiträge)
K	K
← Zum vorherigen Versionsunterschied	Zum nächsten Versionsunterschied →
Zeile 2:	Zeile 2:
[[Kategorie:Digitaler Backbone]]	[[Kategorie:Digitaler Backbone]]
- [[Datei:Englisch.jpg]] For english version on this project [[DXL - APRSmap englisch >>click here<<]]	+ [[Datei:Englisch.jpg]] For english version on this project [[DXL - APRSmap englisch >>click here<<]]
	+
	+ [[Datei:Aprsmap-download.jpg link=DXL - APRSmap Download]]
==Einleitung==	==Einleitung==

Version vom 9. Dezember 2018, 11:15 Uhr

 For english version on this project >>click here<<

 **APRSmap Download**

Inhaltsverzeichnis

1	Einleitung	11
2	Features	11
3	Bedienung und Hilfe	11
4	Download	11
5	Referenz	11
6	Weitere Projekte	11
7	Weblinks	11

Einleitung

APRSmap ist ein von **OE5DXL Christian** entwickelter, kostenloser APRS Client mit grafischer Oberfläche, welcher als Basis das Kartenmaterial von **OSM** benutzt.

Datei:aprsmap.png

Features

- OpenSource und bereits fertig für Windows und Linux compiliert
- 100%ige Einhaltung der aktuellen APRS Protokoll Vorgaben
- Keine Installation erforderlich, nur kopieren und starten
- Keine überflüssigen Menüs, Fokus auf der Darstellung
- IP-basiert, somit out-of-the-box netzwerkfähig im HAMNET sowie Internet
- Bedienung über Shortcuts
- Lokale serielle Anbindung (TNC) möglich - Betrieb als HF IGATE
- Zur Darstellung können mehrere Mapsources verwendet werden. Standardmäßig ist dies OSM - OpenStreetMap
- Trackfilter für verzögert/verspätet/wiederholte Pakete "f"
- Geländeschnitt und Funkausbreitungsberechnung (ab v0.36) "R"
- Animation von Tracks mit Zeitleiste "a"
- Animation der Temperaturverteilung "w"
- Messaging

Bedienung und Hilfe

[Bedienungsanleitung](#) - Die Hilfe beim Umgang mit dem Programm

Download

[APRSmap Download](#) - Für Windows, Linux und ARM (Raspberry Pi)

Referenz

Das Programm APRSmap wurde für den ÖVSV Innovationspreis 2013 nominiert.

Weitere Projekte

Weiter passende Projekte von OE5DXL aus dieser Serie sind

- [DXL - APRStracker](#) - Hard- und Software für einen minimalistischen APRS Tracker
- [TCE Tinycore Linux Projekt](#) - Der mächtige und innovative Digipeater für APRS, Packet Radio, Echolink, u.v.m.

Weblinks


Kurzlink hier her: <http://tinyurl.com/nessuj>

DXL - APRSmap: Unterschied zwischen den Versionen

Versionsgeschichte interaktiv durchsuchen
VisuellWikitext

Version vom 17. Dezember 2015, 10:47 Uhr (Quelltext anzeigen) OE2WAO (Diskussion Beiträge)	Version vom 9. Dezember 2018, 11:15 Uhr (Quelltext anzeigen) OE2WAO (Diskussion Beiträge)
K	K
← Zum vorherigen Versionsunterschied	Zum nächsten Versionsunterschied →
Zeile 2:	Zeile 2:
[[Kategorie:Digitaler Backbone]]	[[Kategorie:Digitaler Backbone]]
<div>–</div> [[Datei:Englisch.jpg]] For english version on this project [[DXL - APRSmap englisch >>click here<<]]	<div>+</div> [[Datei:Englisch.jpg]] For english version on this project [[DXL - APRSmap englisch >>click here<<]]
	<div>+</div>
	<div>+</div> [[Datei:Aprsmap-download.jpg link=DXL - APRSmap Download]]
==Einleitung==	==Einleitung==

Version vom 9. Dezember 2018, 11:15 Uhr

 For english version on this project >>click here<<

 **APRSmap Download**

Inhaltsverzeichnis

1	Einleitung	13
2	Features	13
3	Bedienung und Hilfe	13
4	Download	13
5	Referenz	13
6	Weitere Projekte	13
7	Weblinks	13

Einleitung

APRSmap ist ein von **OE5DXL Christian** entwickelter, kostenloser APRS Client mit grafischer Oberfläche, welcher als Basis das Kartenmaterial von **OSM** benutzt.

Datei: [aprsmap.png](#)

Features

- OpenSource und bereits fertig für Windows und Linux compiliert
- 100%ige Einhaltung der aktuellen APRS Protokoll Vorgaben
- Keine Installation erforderlich, nur kopieren und starten
- Keine überflüssigen Menüs, Fokus auf der Darstellung
- IP-basiert, somit out-of-the-box netzwerkfähig im HAMNET sowie Internet
- Bedienung über Shortcuts
- Lokale serielle Anbindung (TNC) möglich - Betrieb als HF IGATE
- Zur Darstellung können mehrere Mapsources verwendet werden. Standardmäßig ist dies OSM - OpenStreetMap
- Trackfilter für verzögert/verspätet/wiederholte Pakete "f"
- Geländeschnitt und Funkausbreitungsberechnung (ab v0.36) "R"
- Animation von Tracks mit Zeitleiste "a"
- Animation der Temperaturverteilung "w"
- Messaging

Bedienung und Hilfe

[Bedienungsanleitung](#) - Die Hilfe beim Umgang mit dem Programm

Download

[APRSmap Download](#) - Für Windows, Linux und ARM (Raspberry Pi)

Referenz

Das Programm APRSmap wurde für den ÖVSV Innovationspreis 2013 nominiert.

Weitere Projekte

Weiter passende Projekte von OE5DXL aus dieser Serie sind

- [DXL - APRStracker](#) - Hard- und Software für einen minimalistischen APRS Tracker
- [TCE Tinycore Linux Projekt](#) - Der mächtige und innovative Digipeater für APRS, Packet Radio, Echolink, u.v.m.

Weblinks


Kurzlink hier her: <http://tinyurl.com/nessuj>

DXL - APRSmap: Unterschied zwischen den Versionen

Versionsgeschichte interaktiv durchsuchen
VisuellWikitext

Version vom 17. Dezember 2015, 10:47 Uhr (Quelltext anzeigen) OE2WAO (Diskussion Beiträge)	Version vom 9. Dezember 2018, 11:15 Uhr (Quelltext anzeigen) OE2WAO (Diskussion Beiträge)
K	K
← Zum vorherigen Versionsunterschied	Zum nächsten Versionsunterschied →
Zeile 2:	Zeile 2:
[[Kategorie:Digitaler Backbone]]	[[Kategorie:Digitaler Backbone]]
- [[Datei:Englisch.jpg]] For english version on this project [[DXL - APRSmap englisch >>click here<<]]	+ [[Datei:Englisch.jpg]] For english version on this project [[DXL - APRSmap englisch >>click here<<]]
	+
	+ [[Datei:Aprsmap-download.jpg link=DXL - APRSmap Download]]
==Einleitung==	==Einleitung==

Version vom 9. Dezember 2018, 11:15 Uhr

 For english version on this project >>click here<<

 **APRSmap Download**

Inhaltsverzeichnis

1	Einleitung	15
2	Features	15
3	Bedienung und Hilfe	15
4	Download	15
5	Referenz	15
6	Weitere Projekte	15
7	Weblinks	15

Einleitung

APRSmap ist ein von **OE5DXL Christian** entwickelter, kostenloser APRS Client mit grafischer Oberfläche, welcher als Basis das Kartenmaterial von **OSM** benutzt.

Datei:aprsmap.png

Features

- OpenSource und bereits fertig für Windows und Linux compiliert
- 100%ige Einhaltung der aktuellen APRS Protokoll Vorgaben
- Keine Installation erforderlich, nur kopieren und starten
- Keine überflüssigen Menüs, Fokus auf der Darstellung
- IP-basiert, somit out-of-the-box netzwerkfähig im HAMNET sowie Internet
- Bedienung über Shortcuts
- Lokale serielle Anbindung (TNC) möglich - Betrieb als HF IGATE
- Zur Darstellung können mehrere Mapsources verwendet werden. Standardmäßig ist dies OSM - OpenStreetMap
- Trackfilter für verzögert/verspätet/wiederholte Pakete "f"
- Geländeschnitt und Funkausbreitungsberechnung (ab v0.36) "R"
- Animation von Tracks mit Zeitleiste "a"
- Animation der Temperaturverteilung "w"
- Messaging

Bedienung und Hilfe

[Bedienungsanleitung](#) - Die Hilfe beim Umgang mit dem Programm

Download

[APRSmap Download](#) - Für Windows, Linux und ARM (Raspberry Pi)

Referenz

Das Programm APRSmap wurde für den ÖVSV Innovationspreis 2013 nominiert.

Weitere Projekte

Weiter passende Projekte von OE5DXL aus dieser Serie sind

- [DXL - APRStracker](#) - Hard- und Software für einen minimalistischen APRS Tracker
- [TCE Tinycore Linux Projekt](#) - Der mächtige und innovative Digipeater für APRS, Packet Radio, Echolink, u.v.m.

Weblinks


Kurzlink hier her: <http://tinyurl.com/nessuj>

DXL - APRSmap: Unterschied zwischen den Versionen

Versionsgeschichte interaktiv durchsuchen
VisuellWikitext

Version vom 17. Dezember 2015, 10:47 Uhr (Quelltext anzeigen) OE2WAO (Diskussion Beiträge)	Version vom 9. Dezember 2018, 11:15 Uhr (Quelltext anzeigen) OE2WAO (Diskussion Beiträge)
K	K
← Zum vorherigen Versionsunterschied	Zum nächsten Versionsunterschied →
Zeile 2:	Zeile 2:
[[Kategorie:Digitaler Backbone]]	[[Kategorie:Digitaler Backbone]]
– [[Datei:Englisch.jpg]] For english version on this project [[DXL - APRSmap englisch >>click here<<]]	+ [[Datei:Englisch.jpg]] For english version on this project [[DXL - APRSmap englisch >>click here<<]]
	+
	+ [[Datei:Aprsmap-download.jpg link=DXL - APRSmap Download]]
==Einleitung==	==Einleitung==

Version vom 9. Dezember 2018, 11:15 Uhr

 For english version on this project >>click here<<

 **APRSmap Download**

Inhaltsverzeichnis

1	Einleitung	17
2	Features	17
3	Bedienung und Hilfe	17
4	Download	17
5	Referenz	17
6	Weitere Projekte	17
7	Weblinks	17

Einleitung

APRSmap ist ein von **OE5DXL Christian** entwickelter, kostenloser APRS Client mit grafischer Oberfläche, welcher als Basis das Kartenmaterial von **OSM** benutzt.

Datei:aprsmap.png

Features

- OpenSource und bereits fertig für Windows und Linux compiliert
- 100%ige Einhaltung der aktuellen APRS Protokoll Vorgaben
- Keine Installation erforderlich, nur kopieren und starten
- Keine überflüssigen Menüs, Fokus auf der Darstellung
- IP-basiert, somit out-of-the-box netzwerkfähig im HAMNET sowie Internet
- Bedienung über Shortcuts
- Lokale serielle Anbindung (TNC) möglich - Betrieb als HF IGATE
- Zur Darstellung können mehrere Mapsources verwendet werden. Standardmäßig ist dies OSM - OpenStreetMap
- Trackfilter für verzögert/verspätet/wiederholte Pakete "f"
- Geländeschnitt und Funkausbreitungsberechnung (ab v0.36) "R"
- Animation von Tracks mit Zeitleiste "a"
- Animation der Temperaturverteilung "w"
- Messaging

Bedienung und Hilfe

[Bedienungsanleitung](#) - Die Hilfe beim Umgang mit dem Programm

Download

[APRSmap Download](#) - Für Windows, Linux und ARM (Raspberry Pi)

Referenz

Das Programm APRSmap wurde für den ÖVSV Innovationspreis 2013 nominiert.

Weitere Projekte

Weiter passende Projekte von OE5DXL aus dieser Serie sind

- [DXL - APRStracker](#) - Hard- und Software für einen minimalistischen APRS Tracker
- [TCE Tinycore Linux Projekt](#) - Der mächtige und innovative Digipeater für APRS, Packet Radio, Echolink, u.v.m.

Weblinks

Kurzlink hier her: <http://tinyurl.com/nessuj>