

Inhaltsverzeichnis

1. DXL - APRSmap .....	12
2. Benutzer:OE2WAO .....	7
3. DXL - APRSmap Bedienung .....	17
4. DXL - APRSmap Download .....	22
5. DXL - APRSmap englisch .....	27
6. DXL - APRStracker .....	32
7. TCE Tinycore Linux Projekt .....	37

## DXL - APRSmap

Versionsgeschichte interaktiv durchsuchen  
VisuellWikitext

Version vom 9. August 2020, 18:14 Uhr ( **Quelltext anzeigen**)

OE2WAO ([Diskussion](#) | [Beiträge](#))

K

← Zum vorherigen Versionsunterschied

Version vom 9. April 2021, 08:59 Uhr ( **Quelltext anzeigen**)

OE2WAO ([Diskussion](#) | [Beiträge](#))

Markierung: [Visuelle Bearbeitung](#)

Zum nächsten Versionsunterschied →

Zeile 12:

APRSmap ist ein von "'OE5DXL Christian'" entwickelter, <u>kostenloser</u> APRS Client mit grafischer Oberfläche, welcher als Basis das Kartenmaterial von [http://www.osm.org OSM] benutzt.

– [[Datei:**aprsmap**.png]]

==Features==

– \* OpenSource und bereits fertig für Windows und Linux compiliert

– \* 100%ige Einhaltung der aktuellen APRS Protokoll Vorgaben

– \* Keine Installation erforderlich, nur kopieren und starten

– \* Keine überflüssigen Menüs, Fokus auf der Darstellung

– \* IP-basiert, somit out-of-the-box netzwerkfähig im HAMNET sowie Internet

– \* Bedienung idealerweise über Shortcuts

– \* Lokale serielle Anbindung (TNC) möglich - Betrieb als HF IGATE

– \* Zur Darstellung können mehrere Mapsources verwendet werden. Standardmäßig ist dies OSM - OpenStreetMap

Zeile 12:

APRSmap ist ein von "'OE5DXL Christian'" entwickelter, <u>kostenloser</u> APRS Client mit grafischer Oberfläche, welcher als Basis das Kartenmaterial von [http://www.osm.org OSM] benutzt.

+ [[Datei:**Aprsmap**.png]]

==Features==

+

+ \*OpenSource und bereits fertig für Windows und Linux compiliert

+ \*100%ige Einhaltung der aktuellen APRS Protokoll Vorgaben

+ \*Keine Installation erforderlich, nur kopieren und starten

+ \*Keine überflüssigen Menüs, Fokus auf der Darstellung

+ \*IP-basiert, somit out-of-the-box netzwerkfähig im HAMNET sowie Internet

+ \*Bedienung idealerweise über Shortcuts

+ \*Lokale serielle Anbindung (TNC) möglich - Betrieb als HF IGATE

-	* Trackfilter für verzögert/verspätet /wiederholte Pakete "f"	+	*Zur Darstellung können mehrere Mapsources verwendet werden. Standardmäßig ist dies OSM - OpenStreetMap
-	* Geländeschnitt und Funkausbreitungsberechnung (ab v0.36) "R"	+	*Trackfilter für verzögert/verspätet /wiederholte Pakete "f"
-	* Animation von Tracks mit Zeitleiste "a"	+	*Geländeschnitt und Funkausbreitungsberechnung (ab v0.36) "R"
-	* Animation der Temperaturverteilung "w"	+	*Animation von Tracks mit Zeitleiste "a"
-	* Messaging	+	*Animation der Temperaturverteilung "w"
		+	*Messaging
	==[[DXL - APRSmap Bedienung   Bedienung und Hilfe]]==		==[[DXL - APRSmap Bedienung   Bedienung und Hilfe]]==
<b>Zeile 45:</b>		<b>Zeile 46:</b>	
	==Weitere Projekte==		==Weitere Projekte==
	Weiter passende Projekte von OE5DXL aus dieser Serie sind		Weiter passende Projekte von OE5DXL aus dieser Serie sind
-	* [[DXL - APRStracker]] - Hard- und Software für einen minimalistischen APRS Tracker	+	
-	* [[TCE Tincore Linux Projekt]] - Der mächtige und innovative Digipeater für APRS, Packet Radio, Echolink, u.v.m.	+	*[[DXL - APRStracker]] - Hard- und Software für einen minimalistischen APRS Tracker
		+	*[[TCE Tincore Linux Projekt]] - Der mächtige und innovative Digipeater für APRS, Packet Radio, Echolink, u.v.m.
	==Weblinks==		==Weblinks==
	Kurzlink hier her: <a href="http://tinyurl.com/nesssuj">http://tinyurl.com/nesssuj</a>		Kurzlink hier her: <a href="http://tinyurl.com/nesssuj">http://tinyurl.com/nesssuj</a>

**Version vom 9. April 2021, 08:59 Uhr**

---



For english version on this project >>[click here](#)<<



Aktuelle Programmversion v0.79

## Inhaltsverzeichnis

1 Einleitung .....	15
2 Features .....	15
3 Bedienung und Hilfe .....	16
4 Download .....	16
5 Referenz .....	16
6 Weitere Projekte .....	16
7 Weblinks .....	16

## Einleitung

APRSmap ist ein von **OE5DXL Christian** entwickelter, kostenloser APRS Client mit grafischer Oberfläche, welcher als Basis das Kartenmaterial von **OSM** benutzt.



## Features

- OpenSource und bereits fertig für Windows und Linux compiliert
- 100%ige Einhaltung der aktuellen APRS Protokoll Vorgaben
- Keine Installation erforderlich, nur kopieren und starten
- Keine überflüssigen Menüs, Fokus auf der Darstellung
- IP-basiert, somit out-of-the-box netzwerkfähig im HAMNET sowie Internet
- Bedienung idealerweise über Shortcuts
- Lokale serielle Anbindung (TNC) möglich - Betrieb als HF IGATE
- Zur Darstellung können mehrere Mapsources verwendet werden. Standardmäßig ist dies OSM - OpenStreetMap
- Trackfilter für verzögert/verspätet/wiederholte Pakete "f"
- Geländeschnitt und Funkausbreitungsberechnung (ab v0.36) "R"
- Animation von Tracks mit Zeitleiste "a"
- Animation der Temperaturverteilung "w"
- Messaging

## Bedienung und Hilfe

---

[Bedienungsanleitung](#) - Die Hilfe beim Umgang mit dem Programm



## Download

---

[APRSmap Download](#) - Für Windows, Linux und ARM (Raspberry Pi)



## Referenz

---

Das Programm APRSmap wurde für den ÖVSV Innovationspreis 2013 nominiert.

## Weitere Projekte

---

Weiter passende Projekte von OE5DXL aus dieser Serie sind

- [DXL - APRStracker](#) - Hard- und Software für einen minimalistischen APRS Tracker
- [TCE Tinycore Linux Projekt](#) - Der mächtige und innovative Digipeater für APRS, Packet Radio, Echolink, u.v.m.

## Weblinks

---

Kurzlink hier her: <http://tinyurl.com/nessuj>

## DXL - APRSmap: Unterschied zwischen den Versionen

[Versionsgeschichte interaktiv durchsuchen](#)

[Visuell Wikitext](#)

**Version vom 9. August 2020, 18:14 Uhr (**  
**Quelltext anzeigen)**

[OE2WAO](#) ([Diskussion](#) | [Beiträge](#))

K

[← Zum vorherigen Versionsunterschied](#)

**Version vom 9. April 2021, 08:59 Uhr (Qu**  
**elltext anzeigen)**

[OE2WAO](#) ([Diskussion](#) | [Beiträge](#))

Markierung: [Visuelle Bearbeitung](#)

[Zum nächsten Versionsunterschied →](#)

**Zeile 12:**

APRSmap ist ein von '''OE5DXL Christian''' entwickelter, <u>kostenloser</u> APRS Client mit grafischer Oberfläche, welcher als Basis das Kartenmaterial von [http://www.osm.org OSM] benutzt.

– [[Datei:**aprsmap**.png]]

==Features==

– \* OpenSource und bereits fertig für Windows und Linux compiliert

– \* 100%ige Einhaltung der aktuellen APRS Protokoll Vorgaben

– \* Keine Installation erforderlich, nur kopieren und starten

– \* Keine überflüssigen Menüs, Fokus auf der Darstellung

– \* IP-basiert, somit out-of-the-box netzwerkfähig im HAMNET sowie Internet

– \* Bedienung idealerweise über Shortcuts

– \* Lokale serielle Anbindung (TNC) möglich - Betrieb als HF IGATE

– \* Zur Darstellung können mehrere Mapsources verwendet werden. Standardmäßig ist dies OSM - OpenStreetMap

**Zeile 12:**

APRSmap ist ein von '''OE5DXL Christian''' entwickelter, <u>kostenloser</u> APRS Client mit grafischer Oberfläche, welcher als Basis das Kartenmaterial von [http://www.osm.org OSM] benutzt.

+ [[Datei:**Aprsmap**.png]]

==Features==

+

+ \*OpenSource und bereits fertig für Windows und Linux compiliert

+ \*100%ige Einhaltung der aktuellen APRS Protokoll Vorgaben

+ \*Keine Installation erforderlich, nur kopieren und starten

+ \*Keine überflüssigen Menüs, Fokus auf der Darstellung

+ \*IP-basiert, somit out-of-the-box netzwerkfähig im HAMNET sowie Internet

+ \*Bedienung idealerweise über Shortcuts

+ \*Lokale serielle Anbindung (TNC) möglich - Betrieb als HF IGATE

-	* Trackfilter für verzögert/verspätet /wiederholte Pakete "f"	+	*Zur Darstellung können mehrere Mapsources verwendet werden. Standardmäßig ist dies OSM - OpenStreetMap
-	* Geländeschnitt und Funkausbreitungsberechnung (ab v0.36) "R"	+	*Trackfilter für verzögert/verspätet /wiederholte Pakete "f"
-	* Animation von Tracks mit Zeitleiste "a"	+	*Geländeschnitt und Funkausbreitungsberechnung (ab v0.36) "R"
-	* Animation der Temperaturverteilung "w"	+	*Animation von Tracks mit Zeitleiste "a"
-	* Messaging	+	*Animation der Temperaturverteilung "w"
		+	*Messaging
	==[[DXL - APRSmap Bedienung   Bedienung und Hilfe]]==		==[[DXL - APRSmap Bedienung   Bedienung und Hilfe]]==
<b>Zeile 45:</b>		<b>Zeile 46:</b>	
	==Weitere Projekte==		==Weitere Projekte==
	Weiter passende Projekte von OE5DXL aus dieser Serie sind		Weiter passende Projekte von OE5DXL aus dieser Serie sind
-	* [[DXL - APRStracker]] - Hard- und Software für einen minimalistischen APRS Tracker	+	
-	* [[TCE Tincore Linux Projekt]] - Der mächtige und innovative Digipeater für APRS, Packet Radio, Echolink, u.v.m.	+	*[[DXL - APRStracker]] - Hard- und Software für einen minimalistischen APRS Tracker
		+	*[[TCE Tincore Linux Projekt]] - Der mächtige und innovative Digipeater für APRS, Packet Radio, Echolink, u.v.m.
	==Weblinks==		==Weblinks==
	Kurzlink hier her: <a href="http://tinyurl.com/nesssuj">http://tinyurl.com/nesssuj</a>		Kurzlink hier her: <a href="http://tinyurl.com/nesssuj">http://tinyurl.com/nesssuj</a>



Version vom 9. April 2021, 08:59 Uhr

---



For english version on this project >>[click here](#)<<



Aktuelle Programmversion v0.79

## Inhaltsverzeichnis

1 Einleitung .....	10
2 Features .....	10
3 Bedienung und Hilfe .....	11
4 Download .....	11
5 Referenz .....	11
6 Weitere Projekte .....	11
7 Weblinks .....	11

## Einleitung

APRSmap ist ein von **OE5DXL Christian** entwickelter, kostenloser APRS Client mit grafischer Oberfläche, welcher als Basis das Kartenmaterial von **OSM** benutzt.



## Features

- OpenSource und bereits fertig für Windows und Linux compiliert
- 100%ige Einhaltung der aktuellen APRS Protokoll Vorgaben
- Keine Installation erforderlich, nur kopieren und starten
- Keine überflüssigen Menüs, Fokus auf der Darstellung
- IP-basiert, somit out-of-the-box netzwerkfähig im HAMNET sowie Internet
- Bedienung idealerweise über Shortcuts
- Lokale serielle Anbindung (TNC) möglich - Betrieb als HF IGATE
- Zur Darstellung können mehrere Mapsources verwendet werden. Standardmäßig ist dies OSM - OpenStreetMap
- Trackfilter für verzögert/verspätet/wiederholte Pakete "f"
- Geländeschnitt und Funkausbreitungsberechnung (ab v0.36) "R"
- Animation von Tracks mit Zeitleiste "a"
- Animation der Temperaturverteilung "w"
- Messaging

## Bedienung und Hilfe

---

[Bedienungsanleitung](#) - Die Hilfe beim Umgang mit dem Programm



## Download

---

[APRSmap Download](#) - Für Windows, Linux und ARM (Raspberry Pi)



## Referenz

---

Das Programm APRSmap wurde für den ÖVSV Innovationspreis 2013 nominiert.

## Weitere Projekte

---

Weiter passende Projekte von OE5DXL aus dieser Serie sind

- [DXL - APRStracker](#) - Hard- und Software für einen minimalistischen APRS Tracker
- [TCE Tinycore Linux Projekt](#) - Der mächtige und innovative Digipeater für APRS, Packet Radio, Echolink, u.v.m.

## Weblinks

---

Kurzlink hier her: <http://tinyurl.com/nessuj>

## DXL - APRSmap: Unterschied zwischen den Versionen

Versionsgeschichte interaktiv durchsuchen

Visuell Wikitext

**Version vom 9. August 2020, 18:14 Uhr (**  
**Quelltext anzeigen)**

OE2WAO ([Diskussion](#) | [Beiträge](#))

K

← Zum vorherigen Versionsunterschied

**Version vom 9. April 2021, 08:59 Uhr (Qu**  
**elltext anzeigen)**

OE2WAO ([Diskussion](#) | [Beiträge](#))

Markierung: [Visuelle Bearbeitung](#)

Zum nächsten Versionsunterschied →

**Zeile 12:**

APRSmap ist ein von '''OE5DXL Christian''' entwickelter, <u>kostenloser</u> APRS Client mit grafischer Oberfläche, welcher als Basis das Kartenmaterial von [http://www.osm.org OSM] benutzt.

– [[Datei:**aprsmap**.png]]

==Features==

– \* OpenSource und bereits fertig für Windows und Linux compiliert

– \* 100%ige Einhaltung der aktuellen APRS Protokoll Vorgaben

– \* Keine Installation erforderlich, nur kopieren und starten

– \* Keine überflüssigen Menüs, Fokus auf der Darstellung

– \* IP-basiert, somit out-of-the-box netzwerkfähig im HAMNET sowie Internet

– \* Bedienung idealerweise über Shortcuts

– \* Lokale serielle Anbindung (TNC) möglich - Betrieb als HF IGATE

– \* Zur Darstellung können mehrere Mapsources verwendet werden. Standardmäßig ist dies OSM - OpenStreetMap

**Zeile 12:**

APRSmap ist ein von '''OE5DXL Christian''' entwickelter, <u>kostenloser</u> APRS Client mit grafischer Oberfläche, welcher als Basis das Kartenmaterial von [http://www.osm.org OSM] benutzt.

+ [[Datei:**Aprsmap**.png]]

==Features==

+

+ \*OpenSource und bereits fertig für Windows und Linux compiliert

+ \*100%ige Einhaltung der aktuellen APRS Protokoll Vorgaben

+ \*Keine Installation erforderlich, nur kopieren und starten

+ \*Keine überflüssigen Menüs, Fokus auf der Darstellung

+ \*IP-basiert, somit out-of-the-box netzwerkfähig im HAMNET sowie Internet

+ \*Bedienung idealerweise über Shortcuts

+ \*Lokale serielle Anbindung (TNC) möglich - Betrieb als HF IGATE

-	* Trackfilter für verzögert/verspätet /wiederholte Pakete "f"	+	*Zur Darstellung können mehrere Mapsources verwendet werden. Standardmäßig ist dies OSM - OpenStreetMap
-	* Geländeschnitt und Funkausbreitungsberechnung (ab v0.36) "R"	+	*Trackfilter für verzögert/verspätet /wiederholte Pakete "f"
-	* Animation von Tracks mit Zeitleiste "a"	+	*Geländeschnitt und Funkausbreitungsberechnung (ab v0.36) "R"
-	* Animation der Temperaturverteilung "w"	+	*Animation von Tracks mit Zeitleiste "a"
-	* Messaging	+	*Animation der Temperaturverteilung "w"
		+	*Messaging
	==[[DXL - APRSmap Bedienung   Bedienung und Hilfe]]==		==[[DXL - APRSmap Bedienung   Bedienung und Hilfe]]==
<b>Zeile 45:</b>		<b>Zeile 46:</b>	
	==Weitere Projekte==		==Weitere Projekte==
	Weiter passende Projekte von OE5DXL aus dieser Serie sind		Weiter passende Projekte von OE5DXL aus dieser Serie sind
-	* [[DXL - APRStracker]] - Hard- und Software für einen minimalistischen APRS Tracker	+	
-	* [[TCE Tincore Linux Projekt]] - Der mächtige und innovative Digipeater für APRS, Packet Radio, Echolink, u.v.m.	+	*[[DXL - APRStracker]] - Hard- und Software für einen minimalistischen APRS Tracker
		+	*[[TCE Tincore Linux Projekt]] - Der mächtige und innovative Digipeater für APRS, Packet Radio, Echolink, u.v.m.
	==Weblinks==		==Weblinks==
	Kurzlink hier her: <a href="http://tinyurl.com/nesssuj">http://tinyurl.com/nesssuj</a>		Kurzlink hier her: <a href="http://tinyurl.com/nesssuj">http://tinyurl.com/nesssuj</a>

---

Version vom 9. April 2021, 08:59 Uhr

---



For english version on this project >>[click here](#)<<



Aktuelle Programmversion v0.79

## Inhaltsverzeichnis

1 Einleitung .....	15
2 Features .....	15
3 Bedienung und Hilfe .....	16
4 Download .....	16
5 Referenz .....	16
6 Weitere Projekte .....	16
7 Weblinks .....	16



## Einleitung

APRSmap ist ein von **OE5DXL Christian** entwickelter, kostenloser APRS Client mit grafischer Oberfläche, welcher als Basis das Kartenmaterial von **OSM** benutzt.



## Features

- OpenSource und bereits fertig für Windows und Linux compiliert
- 100%ige Einhaltung der aktuellen APRS Protokoll Vorgaben
- Keine Installation erforderlich, nur kopieren und starten
- Keine überflüssigen Menüs, Fokus auf der Darstellung
- IP-basiert, somit out-of-the-box netzwerkfähig im HAMNET sowie Internet
- Bedienung idealerweise über Shortcuts
- Lokale serielle Anbindung (TNC) möglich - Betrieb als HF IGATE
- Zur Darstellung können mehrere Mapsources verwendet werden. Standardmäßig ist dies OSM - OpenStreetMap
- Trackfilter für verzögert/verspätet/wiederholte Pakete "f"
- Geländeschnitt und Funkausbreitungsberechnung (ab v0.36) "R"
- Animation von Tracks mit Zeitleiste "a"
- Animation der Temperaturverteilung "w"
- Messaging

## Bedienung und Hilfe

---

[Bedienungsanleitung](#) - Die Hilfe beim Umgang mit dem Programm



## Download

---

[APRSmap Download](#) - Für Windows, Linux und ARM (Raspberry Pi)



## Referenz

---

Das Programm APRSmap wurde für den ÖVSV Innovationspreis 2013 nominiert.

## Weitere Projekte

---

Weiter passende Projekte von OE5DXL aus dieser Serie sind

- [DXL - APRStracker](#) - Hard- und Software für einen minimalistischen APRS Tracker
- [TCE Tinycore Linux Projekt](#) - Der mächtige und innovative Digipeater für APRS, Packet Radio, Echolink, u.v.m.

## Weblinks

---

Kurzlink hier her: <http://tinyurl.com/nesssuj>



## DXL - APRSmap: Unterschied zwischen den Versionen

[Versionsgeschichte interaktiv durchsuchen](#)

[Visuell Wikitext](#)

**Version vom 9. August 2020, 18:14 Uhr (**  
**Quelltext anzeigen)**

[OE2WAO](#) ([Diskussion](#) | [Beiträge](#))

K

[← Zum vorherigen Versionsunterschied](#)

**Version vom 9. April 2021, 08:59 Uhr (Qu**  
**elltext anzeigen)**

[OE2WAO](#) ([Diskussion](#) | [Beiträge](#))

Markierung: [Visuelle Bearbeitung](#)

[Zum nächsten Versionsunterschied →](#)

**Zeile 12:**

APRSmap ist ein von '''OE5DXL Christian''' entwickelter, <u>kostenloser</u> APRS Client mit grafischer Oberfläche, welcher als Basis das Kartenmaterial von [http://www.osm.org OSM] benutzt.

– **[[Datei:aprsmap.png]]**

==Features==

– \* OpenSource und bereits fertig für Windows und Linux compiliert

– \* 100%ige Einhaltung der aktuellen APRS Protokoll Vorgaben

– \* Keine Installation erforderlich, nur kopieren und starten

– \* Keine überflüssigen Menüs, Fokus auf der Darstellung

– \* IP-basiert, somit out-of-the-box netzwerkfähig im HAMNET sowie Internet

– \* Bedienung idealerweise über Shortcuts

– \* Lokale serielle Anbindung (TNC) möglich - Betrieb als HF IGATE

– \* Zur Darstellung können mehrere Mapsources verwendet werden. Standardmäßig ist dies OSM - OpenStreetMap

**Zeile 12:**

APRSmap ist ein von '''OE5DXL Christian''' entwickelter, <u>kostenloser</u> APRS Client mit grafischer Oberfläche, welcher als Basis das Kartenmaterial von [http://www.osm.org OSM] benutzt.

+ **[[Datei:Aprsmap.png]]**

==Features==

+

+ \*OpenSource und bereits fertig für Windows und Linux compiliert

+ \*100%ige Einhaltung der aktuellen APRS Protokoll Vorgaben

+ \*Keine Installation erforderlich, nur kopieren und starten

+ \*Keine überflüssigen Menüs, Fokus auf der Darstellung

+ \*IP-basiert, somit out-of-the-box netzwerkfähig im HAMNET sowie Internet

+ \*Bedienung idealerweise über Shortcuts

+ \*Lokale serielle Anbindung (TNC) möglich - Betrieb als HF IGATE

-	* Trackfilter für verzögert/verspätet /wiederholte Pakete "f"	+	*Zur Darstellung können mehrere Mapsources verwendet werden. Standardmäßig ist dies OSM - OpenStreetMap
-	* Geländeschnitt und Funkausbreitungsberechnung (ab v0.36) "R"	+	*Trackfilter für verzögert/verspätet /wiederholte Pakete "f"
-	* Animation von Tracks mit Zeitleiste "a"	+	*Geländeschnitt und Funkausbreitungsberechnung (ab v0.36) "R"
-	* Animation der Temperaturverteilung "w"	+	*Animation von Tracks mit Zeitleiste "a"
-	* Messaging	+	*Animation der Temperaturverteilung "w"
		+	*Messaging
	==[[DXL - APRSmap Bedienung   Bedienung und Hilfe]]==		==[[DXL - APRSmap Bedienung   Bedienung und Hilfe]]==
<b>Zeile 45:</b>		<b>Zeile 46:</b>	
	==Weitere Projekte==		==Weitere Projekte==
	Weiter passende Projekte von OE5DXL aus dieser Serie sind		Weiter passende Projekte von OE5DXL aus dieser Serie sind
-	* [[DXL - APRStracker]] - Hard- und Software für einen minimalistischen APRS Tracker	+	
-	* [[TCE Tincore Linux Projekt]] - Der mächtige und innovative Digipeater für APRS, Packet Radio, Echolink, u.v.m.	+	*[[DXL - APRStracker]] - Hard- und Software für einen minimalistischen APRS Tracker
		+	*[[TCE Tincore Linux Projekt]] - Der mächtige und innovative Digipeater für APRS, Packet Radio, Echolink, u.v.m.
	==Weblinks==		==Weblinks==
	Kurzlink hier her: <a href="http://tinyurl.com/nesssuj">http://tinyurl.com/nesssuj</a>		Kurzlink hier her: <a href="http://tinyurl.com/nesssuj">http://tinyurl.com/nesssuj</a>


---

Version vom 9. April 2021, 08:59 Uhr

---



For english version on this project >>[click here](#)<<



Aktuelle Programmversion v0.79

## Inhaltsverzeichnis

1 Einleitung .....	20
2 Features .....	20
3 Bedienung und Hilfe .....	21
4 Download .....	21
5 Referenz .....	21
6 Weitere Projekte .....	21
7 Weblinks .....	21

## Einleitung

APRSmap ist ein von **OE5DXL Christian** entwickelter, kostenloser APRS Client mit grafischer Oberfläche, welcher als Basis das Kartenmaterial von **OSM** benutzt.



## Features

- OpenSource und bereits fertig für Windows und Linux compiliert
- 100%ige Einhaltung der aktuellen APRS Protokoll Vorgaben
- Keine Installation erforderlich, nur kopieren und starten
- Keine überflüssigen Menüs, Fokus auf der Darstellung
- IP-basiert, somit out-of-the-box netzwerkfähig im HAMNET sowie Internet
- Bedienung idealerweise über Shortcuts
- Lokale serielle Anbindung (TNC) möglich - Betrieb als HF IGATE
- Zur Darstellung können mehrere Mapsources verwendet werden. Standardmäßig ist dies OSM - OpenStreetMap
- Trackfilter für verzögert/verspätet/wiederholte Pakete "f"
- Geländeschnitt und Funkausbreitungsberechnung (ab v0.36) "R"
- Animation von Tracks mit Zeitleiste "a"
- Animation der Temperaturverteilung "w"
- Messaging

## Bedienung und Hilfe

---

[Bedienungsanleitung](#) - Die Hilfe beim Umgang mit dem Programm



## Download

---

[APRSmap Download](#) - Für Windows, Linux und ARM (Raspberry Pi)



## Referenz

---

Das Programm APRSmap wurde für den ÖVSV Innovationspreis 2013 nominiert.

## Weitere Projekte

---

Weiter passende Projekte von OE5DXL aus dieser Serie sind

- [DXL - APRStracker](#) - Hard- und Software für einen minimalistischen APRS Tracker
- [TCE Tinycore Linux Projekt](#) - Der mächtige und innovative Digipeater für APRS, Packet Radio, Echolink, u.v.m.

## Weblinks

---

Kurzlink hier her: <http://tinyurl.com/nesssuj>

## DXL - APRSmap: Unterschied zwischen den Versionen

Versionsgeschichte interaktiv durchsuchen

Visuell Wikitext

**Version vom 9. August 2020, 18:14 Uhr (**  
**Quelltext anzeigen)**

OE2WAO ([Diskussion](#) | [Beiträge](#))

K

← Zum vorherigen Versionsunterschied

**Version vom 9. April 2021, 08:59 Uhr (Qu**  
**elltext anzeigen)**

OE2WAO ([Diskussion](#) | [Beiträge](#))

Markierung: [Visuelle Bearbeitung](#)

Zum nächsten Versionsunterschied →

**Zeile 12:**

APRSmap ist ein von '''OE5DXL Christian''' entwickelter, <u>kostenloser</u> APRS Client mit grafischer Oberfläche, welcher als Basis das Kartenmaterial von [http://www.osm.org OSM] benutzt.

– [[Datei:**aprsmap**.png]]

==Features==

– \* OpenSource und bereits fertig für Windows und Linux compiliert

– \* 100%ige Einhaltung der aktuellen APRS Protokoll Vorgaben

– \* Keine Installation erforderlich, nur kopieren und starten

– \* Keine überflüssigen Menüs, Fokus auf der Darstellung

– \* IP-basiert, somit out-of-the-box netzwerkfähig im HAMNET sowie Internet

– \* Bedienung idealerweise über Shortcuts

– \* Lokale serielle Anbindung (TNC) möglich - Betrieb als HF IGATE

– \* Zur Darstellung können mehrere Mapsources verwendet werden. Standardmäßig ist dies OSM - OpenStreetMap

**Zeile 12:**

APRSmap ist ein von '''OE5DXL Christian''' entwickelter, <u>kostenloser</u> APRS Client mit grafischer Oberfläche, welcher als Basis das Kartenmaterial von [http://www.osm.org OSM] benutzt.

+ [[Datei:**Aprsmap**.png]]

==Features==

+

+ \*OpenSource und bereits fertig für Windows und Linux compiliert

+ \*100%ige Einhaltung der aktuellen APRS Protokoll Vorgaben

+ \*Keine Installation erforderlich, nur kopieren und starten

+ \*Keine überflüssigen Menüs, Fokus auf der Darstellung

+ \*IP-basiert, somit out-of-the-box netzwerkfähig im HAMNET sowie Internet

+ \*Bedienung idealerweise über Shortcuts

+ \*Lokale serielle Anbindung (TNC) möglich - Betrieb als HF IGATE


-	* Trackfilter für verzögert/verspätet /wiederholte Pakete "f"	+	*Zur Darstellung können mehrere Mapsources verwendet werden. Standardmäßig ist dies OSM - OpenStreetMap
-	* Geländeschnitt und Funkausbreitungsberechnung (ab v0.36) "R"	+	*Trackfilter für verzögert/verspätet /wiederholte Pakete "f"
-	* Animation von Tracks mit Zeitleiste "a"	+	*Geländeschnitt und Funkausbreitungsberechnung (ab v0.36) "R"
-	* Animation der Temperaturverteilung "w"	+	*Animation von Tracks mit Zeitleiste "a"
-	* Messaging	+	*Animation der Temperaturverteilung "w"
		+	*Messaging
	==[[DXL - APRSmap Bedienung   Bedienung und Hilfe]]==		==[[DXL - APRSmap Bedienung   Bedienung und Hilfe]]==
<b>Zeile 45:</b>		<b>Zeile 46:</b>	
	==Weitere Projekte==		==Weitere Projekte==
	Weiter passende Projekte von OE5DXL aus dieser Serie sind		Weiter passende Projekte von OE5DXL aus dieser Serie sind
-	* [[DXL - APRStracker]] - Hard- und Software für einen minimalistischen APRS Tracker	+	
-	* [[TCE Tincore Linux Projekt]] - Der mächtige und innovative Digipeater für APRS, Packet Radio, Echolink, u.v.m.	+	*[[DXL - APRStracker]] - Hard- und Software für einen minimalistischen APRS Tracker
		+	*[[TCE Tincore Linux Projekt]] - Der mächtige und innovative Digipeater für APRS, Packet Radio, Echolink, u.v.m.
	==Weblinks==		==Weblinks==
	Kurzlink hier her: <a href="http://tinyurl.com/nesssuj">http://tinyurl.com/nesssuj</a>		Kurzlink hier her: <a href="http://tinyurl.com/nesssuj">http://tinyurl.com/nesssuj</a>

Version vom 9. April 2021, 08:59 Uhr

---



For english version on this project >>[click here](#)<<



Aktuelle Programmversion v0.79

## Inhaltsverzeichnis

1 Einleitung .....	25
2 Features .....	25
3 Bedienung und Hilfe .....	26
4 Download .....	26
5 Referenz .....	26
6 Weitere Projekte .....	26
7 Weblinks .....	26



## Einleitung

APRSmap ist ein von **OE5DXL Christian** entwickelter, kostenloser APRS Client mit grafischer Oberfläche, welcher als Basis das Kartenmaterial von **OSM** benutzt.



## Features

- OpenSource und bereits fertig für Windows und Linux compiliert
- 100%ige Einhaltung der aktuellen APRS Protokoll Vorgaben
- Keine Installation erforderlich, nur kopieren und starten
- Keine überflüssigen Menüs, Fokus auf der Darstellung
- IP-basiert, somit out-of-the-box netzwerkfähig im HAMNET sowie Internet
- Bedienung idealerweise über Shortcuts
- Lokale serielle Anbindung (TNC) möglich - Betrieb als HF IGATE
- Zur Darstellung können mehrere Mapsources verwendet werden. Standardmäßig ist dies OSM - OpenStreetMap
- Trackfilter für verzögert/verspätet/wiederholte Pakete "f"
- Geländeschnitt und Funkausbreitungsberechnung (ab v0.36) "R"
- Animation von Tracks mit Zeitleiste "a"
- Animation der Temperaturverteilung "w"
- Messaging

## Bedienung und Hilfe

---

[Bedienungsanleitung](#) - Die Hilfe beim Umgang mit dem Programm



## Download

---

[APRSmap Download](#) - Für Windows, Linux und ARM (Raspberry Pi)



## Referenz

---

Das Programm APRSmap wurde für den ÖVSV Innovationspreis 2013 nominiert.

## Weitere Projekte

---

Weiter passende Projekte von OE5DXL aus dieser Serie sind

- [DXL - APRStracker](#) - Hard- und Software für einen minimalistischen APRS Tracker
- [TCE Tinycore Linux Projekt](#) - Der mächtige und innovative Digipeater für APRS, Packet Radio, Echolink, u.v.m.

## Weblinks

---

Kurzlink hier her: <http://tinyurl.com/nessuj>

## DXL - APRSmap: Unterschied zwischen den Versionen

[Versionsgeschichte interaktiv durchsuchen](#)

[Visuell Wikitext](#)

**Version vom 9. August 2020, 18:14 Uhr (**  
**Quelltext anzeigen)**

[OE2WAO](#) ([Diskussion](#) | [Beiträge](#))

K

[← Zum vorherigen Versionsunterschied](#)

**Version vom 9. April 2021, 08:59 Uhr (Qu**  
**elltext anzeigen)**

[OE2WAO](#) ([Diskussion](#) | [Beiträge](#))

Markierung: [Visuelle Bearbeitung](#)

[Zum nächsten Versionsunterschied →](#)

**Zeile 12:**

APRSmap ist ein von '''OE5DXL Christian''' entwickelter, <u>kostenloser</u> APRS Client mit grafischer Oberfläche, welcher als Basis das Kartenmaterial von [http://www.osm.org OSM] benutzt.

– [[Datei:**aprsmap**.png]]

==Features==

– \* OpenSource und bereits fertig für Windows und Linux compiliert

– \* 100%ige Einhaltung der aktuellen APRS Protokoll Vorgaben

– \* Keine Installation erforderlich, nur kopieren und starten

– \* Keine überflüssigen Menüs, Fokus auf der Darstellung

– \* IP-basiert, somit out-of-the-box netzwerkfähig im HAMNET sowie Internet

– \* Bedienung idealerweise über Shortcuts

– \* Lokale serielle Anbindung (TNC) möglich - Betrieb als HF IGATE

– \* Zur Darstellung können mehrere Mapsources verwendet werden. Standardmäßig ist dies OSM - OpenStreetMap

**Zeile 12:**

APRSmap ist ein von '''OE5DXL Christian''' entwickelter, <u>kostenloser</u> APRS Client mit grafischer Oberfläche, welcher als Basis das Kartenmaterial von [http://www.osm.org OSM] benutzt.

+ [[Datei:**Aprsmap**.png]]

==Features==

+

+ \*OpenSource und bereits fertig für Windows und Linux compiliert

+ \*100%ige Einhaltung der aktuellen APRS Protokoll Vorgaben

+ \*Keine Installation erforderlich, nur kopieren und starten

+ \*Keine überflüssigen Menüs, Fokus auf der Darstellung

+ \*IP-basiert, somit out-of-the-box netzwerkfähig im HAMNET sowie Internet

+ \*Bedienung idealerweise über Shortcuts

+ \*Lokale serielle Anbindung (TNC) möglich - Betrieb als HF IGATE

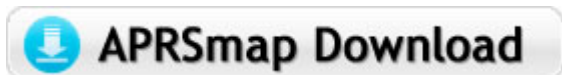
-	* Trackfilter für verzögert/verspätet /wiederholte Pakete "f"	+	*Zur Darstellung können mehrere Mapsources verwendet werden. Standardmäßig ist dies OSM - OpenStreetMap
-	* Geländeschnitt und Funkausbreitungsberechnung (ab v0.36) "R"	+	*Trackfilter für verzögert/verspätet /wiederholte Pakete "f"
-	* Animation von Tracks mit Zeitleiste "a"	+	*Geländeschnitt und Funkausbreitungsberechnung (ab v0.36) "R"
-	* Animation der Temperaturverteilung "w"	+	*Animation von Tracks mit Zeitleiste "a"
-	* Messaging	+	*Animation der Temperaturverteilung "w"
		+	*Messaging
	==[[DXL - APRSmap Bedienung   Bedienung und Hilfe]]==		==[[DXL - APRSmap Bedienung   Bedienung und Hilfe]]==
<b>Zeile 45:</b>		<b>Zeile 46:</b>	
	==Weitere Projekte==		==Weitere Projekte==
	Weiter passende Projekte von OE5DXL aus dieser Serie sind		Weiter passende Projekte von OE5DXL aus dieser Serie sind
-	* [[DXL - APRStracker]] - Hard- und Software für einen minimalistischen APRS Tracker	+	
-	* [[TCE Tincore Linux Projekt]] - Der mächtige und innovative Digipeater für APRS, Packet Radio, Echolink, u.v.m.	+	*[[DXL - APRStracker]] - Hard- und Software für einen minimalistischen APRS Tracker
		+	*[[TCE Tincore Linux Projekt]] - Der mächtige und innovative Digipeater für APRS, Packet Radio, Echolink, u.v.m.
	==Weblinks==		==Weblinks==
	Kurzlink hier her: <a href="http://tinyurl.com/nessuj">http://tinyurl.com/nessuj</a>		Kurzlink hier her: <a href="http://tinyurl.com/nessuj">http://tinyurl.com/nessuj</a>

Version vom 9. April 2021, 08:59 Uhr

---



For english version on this project >>[click here](#)<<



Aktuelle Programmversion v0.79

## Inhaltsverzeichnis

1 Einleitung .....	30
2 Features .....	30
3 Bedienung und Hilfe .....	31
4 Download .....	31
5 Referenz .....	31
6 Weitere Projekte .....	31
7 Weblinks .....	31



## Einleitung

APRSmap ist ein von **OE5DXL Christian** entwickelter, kostenloser APRS Client mit grafischer Oberfläche, welcher als Basis das Kartenmaterial von **OSM** benutzt.



## Features

- OpenSource und bereits fertig für Windows und Linux compiliert
- 100%ige Einhaltung der aktuellen APRS Protokoll Vorgaben
- Keine Installation erforderlich, nur kopieren und starten
- Keine überflüssigen Menüs, Fokus auf der Darstellung
- IP-basiert, somit out-of-the-box netzwerkfähig im HAMNET sowie Internet
- Bedienung idealerweise über Shortcuts
- Lokale serielle Anbindung (TNC) möglich - Betrieb als HF IGATE
- Zur Darstellung können mehrere Mapsources verwendet werden. Standardmäßig ist dies OSM - OpenStreetMap
- Trackfilter für verzögert/verspätet/wiederholte Pakete "f"
- Geländeschnitt und Funkausbreitungsberechnung (ab v0.36) "R"
- Animation von Tracks mit Zeitleiste "a"
- Animation der Temperaturverteilung "w"
- Messaging

## Bedienung und Hilfe

---

[Bedienungsanleitung](#) - Die Hilfe beim Umgang mit dem Programm



## Download

---

[APRSmap Download](#) - Für Windows, Linux und ARM (Raspberry Pi)



## Referenz

---

Das Programm APRSmap wurde für den ÖVSV Innovationspreis 2013 nominiert.

## Weitere Projekte

---

Weiter passende Projekte von OE5DXL aus dieser Serie sind

- [DXL - APRStracker](#) - Hard- und Software für einen minimalistischen APRS Tracker
- [TCE Tinycore Linux Projekt](#) - Der mächtige und innovative Digipeater für APRS, Packet Radio, Echolink, u.v.m.

## Weblinks

---

Kurzlink hier her: <http://tinyurl.com/nessuj>

## DXL - APRSmap: Unterschied zwischen den Versionen

Versionsgeschichte interaktiv durchsuchen  
Visuell Wikitext

Version vom 9. August 2020, 18:14 Uhr ( **Quelltext anzeigen**)

OE2WAO ([Diskussion](#) | [Beiträge](#))

K

← Zum vorherigen Versionsunterschied

Version vom 9. April 2021, 08:59 Uhr ( **Quelltext anzeigen**)

OE2WAO ([Diskussion](#) | [Beiträge](#))

Markierung: [Visuelle Bearbeitung](#)

Zum nächsten Versionsunterschied →

Zeile 12:

APRSmap ist ein von '''OE5DXL Christian''' entwickelter, <u>kostenloser</u> APRS Client mit grafischer Oberfläche, welcher als Basis das Kartenmaterial von [http://www.osm.org OSM] benutzt.

– [[Datei:**aprsmap**.png]]

==Features==

– \* OpenSource und bereits fertig für Windows und Linux compiliert

– \* 100%ige Einhaltung der aktuellen APRS Protokoll Vorgaben

– \* Keine Installation erforderlich, nur kopieren und starten

– \* Keine überflüssigen Menüs, Fokus auf der Darstellung

– \* IP-basiert, somit out-of-the-box netzwerkfähig im HAMNET sowie Internet

– \* Bedienung idealerweise über Shortcuts

– \* Lokale serielle Anbindung (TNC) möglich - Betrieb als HF IGATE

– \* Zur Darstellung können mehrere Mapsources verwendet werden. Standardmäßig ist dies OSM - OpenStreetMap

Zeile 12:

APRSmap ist ein von '''OE5DXL Christian''' entwickelter, <u>kostenloser</u> APRS Client mit grafischer Oberfläche, welcher als Basis das Kartenmaterial von [http://www.osm.org OSM] benutzt.

+ [[Datei:**Aprsmap**.png]]

==Features==

+

+ \*OpenSource und bereits fertig für Windows und Linux compiliert

+ \*100%ige Einhaltung der aktuellen APRS Protokoll Vorgaben

+ \*Keine Installation erforderlich, nur kopieren und starten

+ \*Keine überflüssigen Menüs, Fokus auf der Darstellung

+ \*IP-basiert, somit out-of-the-box netzwerkfähig im HAMNET sowie Internet

+ \*Bedienung idealerweise über Shortcuts

+ \*Lokale serielle Anbindung (TNC) möglich - Betrieb als HF IGATE




-	* Trackfilter für verzögert/verspätet /wiederholte Pakete "f"	+	*Zur Darstellung können mehrere Mapsources verwendet werden. Standardmäßig ist dies OSM - OpenStreetMap
-	* Geländeschnitt und Funkausbreitungsberechnung (ab v0.36) "R"	+	*Trackfilter für verzögert/verspätet /wiederholte Pakete "f"
-	* Animation von Tracks mit Zeitleiste "a"	+	*Geländeschnitt und Funkausbreitungsberechnung (ab v0.36) "R"
-	* Animation der Temperaturverteilung "w"	+	*Animation von Tracks mit Zeitleiste "a"
-	* Messaging	+	*Animation der Temperaturverteilung "w"
		+	*Messaging
	==[[DXL - APRSmap Bedienung   Bedienung und Hilfe]]==		==[[DXL - APRSmap Bedienung   Bedienung und Hilfe]]==
<b>Zeile 45:</b>		<b>Zeile 46:</b>	
	==Weitere Projekte==		==Weitere Projekte==
	Weiter passende Projekte von OE5DXL aus dieser Serie sind		Weiter passende Projekte von OE5DXL aus dieser Serie sind
-	* [[DXL - APRStracker]] - Hard- und Software für einen minimalistischen APRS Tracker	+	
-	* [[TCE Tincore Linux Projekt]] - Der mächtige und innovative Digipeater für APRS, Packet Radio, Echolink, u.v.m.	+	*[[DXL - APRStracker]] - Hard- und Software für einen minimalistischen APRS Tracker
		+	*[[TCE Tincore Linux Projekt]] - Der mächtige und innovative Digipeater für APRS, Packet Radio, Echolink, u.v.m.
	==Weblinks==		==Weblinks==
	Kurzlink hier her: <a href="http://tinyurl.com/nessuj">http://tinyurl.com/nessuj</a>		Kurzlink hier her: <a href="http://tinyurl.com/nessuj">http://tinyurl.com/nessuj</a>

Version vom 9. April 2021, 08:59 Uhr

---



For english version on this project >>[click here](#)<<



Aktuelle Programmversion v0.79

## Inhaltsverzeichnis

1 Einleitung .....	35
2 Features .....	35
3 Bedienung und Hilfe .....	36
4 Download .....	36
5 Referenz .....	36
6 Weitere Projekte .....	36
7 Weblinks .....	36

## Einleitung

APRSmap ist ein von **OE5DXL Christian** entwickelter, kostenloser APRS Client mit grafischer Oberfläche, welcher als Basis das Kartenmaterial von **OSM** benutzt.



## Features

- OpenSource und bereits fertig für Windows und Linux compiliert
- 100%ige Einhaltung der aktuellen APRS Protokoll Vorgaben
- Keine Installation erforderlich, nur kopieren und starten
- Keine überflüssigen Menüs, Fokus auf der Darstellung
- IP-basiert, somit out-of-the-box netzwerkfähig im HAMNET sowie Internet
- Bedienung idealerweise über Shortcuts
- Lokale serielle Anbindung (TNC) möglich - Betrieb als HF IGATE
- Zur Darstellung können mehrere Mapsources verwendet werden. Standardmäßig ist dies OSM - OpenStreetMap
- Trackfilter für verzögert/verspätet/wiederholte Pakete "f"
- Geländeschnitt und Funkausbreitungsberechnung (ab v0.36) "R"
- Animation von Tracks mit Zeitleiste "a"
- Animation der Temperaturverteilung "w"
- Messaging

## Bedienung und Hilfe

---

[Bedienungsanleitung](#) - Die Hilfe beim Umgang mit dem Programm



## Download

---

[APRSmap Download](#) - Für Windows, Linux und ARM (Raspberry Pi)



## Referenz

---

Das Programm APRSmap wurde für den ÖVSV Innovationspreis 2013 nominiert.

## Weitere Projekte

---

Weiter passende Projekte von OE5DXL aus dieser Serie sind

- [DXL - APRStracker](#) - Hard- und Software für einen minimalistischen APRS Tracker
- [TCE Tinycore Linux Projekt](#) - Der mächtige und innovative Digipeater für APRS, Packet Radio, Echolink, u.v.m.

## Weblinks

---

Kurzlink hier her: <http://tinyurl.com/nessuj>

## DXL - APRSmap: Unterschied zwischen den Versionen

[Versionsgeschichte interaktiv durchsuchen](#)

[Visuell Wikitext](#)

**Version vom 9. August 2020, 18:14 Uhr (**  
**Quelltext anzeigen)**

[OE2WAO](#) ([Diskussion](#) | [Beiträge](#))

K

[← Zum vorherigen Versionsunterschied](#)

**Version vom 9. April 2021, 08:59 Uhr (Qu**  
**elltext anzeigen)**

[OE2WAO](#) ([Diskussion](#) | [Beiträge](#))

Markierung: [Visuelle Bearbeitung](#)

[Zum nächsten Versionsunterschied →](#)

**Zeile 12:**

APRSmap ist ein von '''OE5DXL Christian''' entwickelter, <u>kostenloser</u> APRS Client mit grafischer Oberfläche, welcher als Basis das Kartenmaterial von [http://www.osm.org OSM] benutzt.

– [[Datei:**aprsmap**.png]]

==Features==

– \* OpenSource und bereits fertig für Windows und Linux compiliert

– \* 100%ige Einhaltung der aktuellen APRS Protokoll Vorgaben

– \* Keine Installation erforderlich, nur kopieren und starten

– \* Keine überflüssigen Menüs, Fokus auf der Darstellung

– \* IP-basiert, somit out-of-the-box netzwerkfähig im HAMNET sowie Internet

– \* Bedienung idealerweise über Shortcuts

– \* Lokale serielle Anbindung (TNC) möglich - Betrieb als HF IGATE

– \* Zur Darstellung können mehrere Mapsources verwendet werden. Standardmäßig ist dies OSM - OpenStreetMap

**Zeile 12:**

APRSmap ist ein von '''OE5DXL Christian''' entwickelter, <u>kostenloser</u> APRS Client mit grafischer Oberfläche, welcher als Basis das Kartenmaterial von [http://www.osm.org OSM] benutzt.

+ [[Datei:**Aprsmap**.png]]

==Features==

+

+ \*OpenSource und bereits fertig für Windows und Linux compiliert

+ \*100%ige Einhaltung der aktuellen APRS Protokoll Vorgaben

+ \*Keine Installation erforderlich, nur kopieren und starten

+ \*Keine überflüssigen Menüs, Fokus auf der Darstellung

+ \*IP-basiert, somit out-of-the-box netzwerkfähig im HAMNET sowie Internet

+ \*Bedienung idealerweise über Shortcuts

+ \*Lokale serielle Anbindung (TNC) möglich - Betrieb als HF IGATE

-	* Trackfilter für verzögert/verspätet /wiederholte Pakete "f"	+	*Zur Darstellung können mehrere Mapsources verwendet werden. Standardmäßig ist dies OSM - OpenStreetMap
-	* Geländeschnitt und Funkausbreitungsberechnung (ab v0.36) "R"	+	*Trackfilter für verzögert/verspätet /wiederholte Pakete "f"
-	* Animation von Tracks mit Zeitleiste "a"	+	*Geländeschnitt und Funkausbreitungsberechnung (ab v0.36) "R"
-	* Animation der Temperaturverteilung "w"	+	*Animation von Tracks mit Zeitleiste "a"
-	* Messaging	+	*Animation der Temperaturverteilung "w"
		+	*Messaging
	==[[DXL - APRSmap Bedienung   Bedienung und Hilfe]]==		==[[DXL - APRSmap Bedienung   Bedienung und Hilfe]]==
<b>Zeile 45:</b>		<b>Zeile 46:</b>	
	==Weitere Projekte==		==Weitere Projekte==
	Weiter passende Projekte von OE5DXL aus dieser Serie sind		Weiter passende Projekte von OE5DXL aus dieser Serie sind
-	* [[DXL - APRStracker]] - Hard- und Software für einen minimalistischen APRS Tracker	+	
-	* [[TCE Tincore Linux Projekt]] - Der mächtige und innovative Digipeater für APRS, Packet Radio, Echolink, u.v.m.	+	*[[DXL - APRStracker]] - Hard- und Software für einen minimalistischen APRS Tracker
		+	*[[TCE Tincore Linux Projekt]] - Der mächtige und innovative Digipeater für APRS, Packet Radio, Echolink, u.v.m.
	==Weblinks==		==Weblinks==
	Kurzlink hier her: <a href="http://tinyurl.com/nessuj">http://tinyurl.com/nessuj</a>		Kurzlink hier her: <a href="http://tinyurl.com/nessuj">http://tinyurl.com/nessuj</a>

---

Version vom 9. April 2021, 08:59 Uhr

---



For english version on this project >>[click here](#)<<



Aktuelle Programmversion v0.79

## Inhaltsverzeichnis

1 Einleitung .....	40
2 Features .....	40
3 Bedienung und Hilfe .....	41
4 Download .....	41
5 Referenz .....	41
6 Weitere Projekte .....	41
7 Weblinks .....	41



## Einleitung

APRSmap ist ein von **OE5DXL Christian** entwickelter, kostenloser APRS Client mit grafischer Oberfläche, welcher als Basis das Kartenmaterial von **OSM** benutzt.



## Features

- OpenSource und bereits fertig für Windows und Linux compiliert
- 100%ige Einhaltung der aktuellen APRS Protokoll Vorgaben
- Keine Installation erforderlich, nur kopieren und starten
- Keine überflüssigen Menüs, Fokus auf der Darstellung
- IP-basiert, somit out-of-the-box netzwerkfähig im HAMNET sowie Internet
- Bedienung idealerweise über Shortcuts
- Lokale serielle Anbindung (TNC) möglich - Betrieb als HF IGATE
- Zur Darstellung können mehrere Mapsources verwendet werden. Standardmäßig ist dies OSM - OpenStreetMap
- Trackfilter für verzögert/verspätet/wiederholte Pakete "f"
- Geländeschnitt und Funkausbreitungsberechnung (ab v0.36) "R"
- Animation von Tracks mit Zeitleiste "a"
- Animation der Temperaturverteilung "w"
- Messaging



## Bedienung und Hilfe

---

[Bedienungsanleitung](#) - Die Hilfe beim Umgang mit dem Programm



## Download

---

[APRSmap Download](#) - Für Windows, Linux und ARM (Raspberry Pi)



## Referenz

---

Das Programm APRSmap wurde für den ÖVSV Innovationspreis 2013 nominiert.

## Weitere Projekte

---

Weiter passende Projekte von OE5DXL aus dieser Serie sind

- [DXL - APRStracker](#) - Hard- und Software für einen minimalistischen APRS Tracker
- [TCE Tinycore Linux Projekt](#) - Der mächtige und innovative Digipeater für APRS, Packet Radio, Echolink, u.v.m.

## Weblinks

---

Kurzlink hier her: <http://tinyurl.com/nessuj>