

Inhaltsverzeichnis

1. DXL - APRSmap	14
2. Benutzer:OE2WAO	8
3. DXL - APRSmap Bedienung	20
4. DXL - APRSmap Download	26
5. DXL - APRSmap englisch	32
6. DXL - APRStracker	38
7. TCE Tinycore Linux Projekt	44

DXL - APRSmap

[Versionsgeschichte interaktiv durchsuchen](#)
[Visuell Wikitext](#)

Version vom 1. Juli 2015, 21:06 Uhr (Quelltext anzeigen)
OE2WAO ([Diskussion](#) | [Beiträge](#))
([→Features](#))
[← Zum vorherigen Versionsunterschied](#)

Aktuelle Version vom 9. April 2021, 09:08 Uhr (Quelltext anzeigen)
OE2WAO ([Diskussion](#) | [Beiträge](#))
K
Markierung: [Visuelle Bearbeitung](#)

(8 dazwischenliegende Versionen desselben Benutzers werden nicht angezeigt)

Zeile 1:

[[Kategorie:APRS]]

Zeile 1:

[[Kategorie:APRS]]

+ [[Kategorie:Digitaler Backbone]]

+

+ [[Datei:Englisch.ipq | link=DXL - APRSmap englisch]] For english version on this project [[DXL - APRSmap englisch | >>click here<<]]

+

+ [[Datei:Aprsmap-download.ipq | link=DXL - APRSmap Download]]

+

+ :<code>'Aktuelle Programmversion v0.79'</code>

- [[Datei:Englisch.ipq]] For english version on this project [[DXL - APRSmap englisch | >>click here<<]]

==Einleitung==

- APRSmap ist ein von OE5DXL Christian entwickelter APRS Client mit grafischer Oberfläche, welcher als Basis das Kartenmaterial von [\[http://www.osm.org OSM\]](http://www.osm.org) benutzt.

==Einleitung==

+ APRSmap ist ein von 'OE5DXL Christian' entwickelter, **<u>kostenloser</u>** APRS Client mit grafischer Oberfläche, welcher als Basis das Kartenmaterial von [\[http://www.osm.org OSM\]](http://www.osm.org) benutzt.

-	[[Datei: aprsmap .png]]	+	[[Datei: Aprsmap .png]]
	==Features==		==Features==
-	* OpenSource und bereits fertig für Windows und Linux compiliert	+	
-	* 100%ige Einhaltung der aktuellen APRS Protokoll Vorgaben	+	*OpenSource und bereits fertig für Windows und Linux compiliert
-	* Keine Installation erforderlich, nur kopieren und starten	+	*100%ige Einhaltung der aktuellen APRS Protokoll Vorgaben
-	* Keine überflüssigen Menüs, Fokus auf der Darstellung	+	*Keine Installation erforderlich, nur kopieren und starten
-	* IP-basiert, somit out-of-the-box netzwerkfähig im HAMNET sowie Internet	+	*Keine überflüssigen Menüs, Fokus auf der Darstellung
-	* Bedienung über Shortcuts	+	*IP-basiert, somit out-of-the-box netzwerkfähig im HAMNET sowie Internet
-	* Lokale serielle Anbindung (TNC) möglich - Betrieb als HF IGATE	+	*Bedienung idealerweise über Shortcuts
-	* Zur Darstellung können mehrere Mapsources verwendet werden. Standardmäßig ist dies OSM - OpenStreetMap	+	*Lokale serielle Anbindung (TNC) möglich - Betrieb als HF IGATE
-	* Trackfilter für verzögert/verspätet /wiederholte Pakete "f"	+	*Zur Darstellung können mehrere Mapsources verwendet werden. Standardmäßig ist dies OSM - OpenStreetMap
-	* Geländeschnitt und Funkausbreitungsberechnung (ab v0.36) "R"	+	*Trackfilter für verzögert/verspätet /wiederholte Pakete "f"
-	* Animation von Tracks mit Zeitleiste "a"	+	*Geländeschnitt und Funkausbreitungsberechnung (ab v0.36) "R"
-	* Animation der Temperaturverteilung "w"	+	*Animation von Tracks mit Zeitleiste "a"
-	* Messaging	+	*Animation der Temperaturverteilung "w"
		+	*Messaging

==[[DXL - APRSmap Bedienung |
Bedienung und Hilfe]]==

[[DXL - APRSmap Bedienung |
Bedienungsanleitung]] - Die Hilfe beim
Umgang mit dem Programm

+

==[[DXL - APRSmap Bedienung |
Bedienung und Hilfe]]==

[[DXL - APRSmap Bedienung |
Bedienungsanleitung]] - Die Hilfe beim
Umgang mit dem Programm

+

[[Datei:Aprsmap-1st-start.jpg |
link=DXL -
APRSmap_Bedienung#Erste_Schritte]
]

==[[DXL - APRSmap Download |
Download]]==

[[DXL - APRSmap Download | APRSmap
Download]] - Für Windows, Linux und ARM
(Raspberry Pi)

+

==[[DXL - APRSmap Download |
Download]]==

[[DXL - APRSmap Download | APRSmap
Download]] - Für Windows, Linux und ARM
(Raspberry Pi)

+

[[Datei:Aprsmap-download.jpg |
link=DXL - APRSmap Download]]

==Referenz==

==Referenz==

Zeile 35:

==Weitere Projekte==

Weiter passende Projekte von OE5DXL aus
dieser Serie sind

-

* [[DXL - APRStracker]] - Hard- und
Software für einen minimalistischen APRS
Tracker

+

-

* [[TCE Tinycore Linux Projekt]] - Der
mächtige und innovative Digipeater für
APRS, Packet Radio, Echolink, u.v.m.

+

Zeile 46:

==Weitere Projekte==

Weiter passende Projekte von OE5DXL aus
dieser Serie sind

*[[DXL - APRStracker]] - Hard- und
Software für einen minimalistischen APRS
Tracker

+

*[[TCE Tinycore Linux Projekt]] - Der
mächtige und innovative Digipeater für
APRS, Packet Radio, Echolink, u.v.m.

==Weblinks==

==Weblinks==

– Kurzlink hier her: <http://tinyurl.com/nessuj> + Kurzlink hier her: <http://aprsmap.oevsv.at>

Aktuelle Version vom 9. April 2021, 09:08 Uhr



For english version on this project >>[click here](#)<<



Aktuelle Programmversion v0.79

Inhaltsverzeichnis

1 Einleitung	18
2 Features	18
3 Bedienung und Hilfe	19
4 Download	19
5 Referenz	19
6 Weitere Projekte	19
7 Weblinks	19

Einleitung

APRSmap ist ein von **OE5DXL Christian** entwickelter, kostenloser APRS Client mit grafischer Oberfläche, welcher als Basis das Kartenmaterial von **OSM** benutzt.



Features

- OpenSource und bereits fertig für Windows und Linux compiliert
- 100%ige Einhaltung der aktuellen APRS Protokoll Vorgaben
- Keine Installation erforderlich, nur kopieren und starten
- Keine überflüssigen Menüs, Fokus auf der Darstellung
- IP-basiert, somit out-of-the-box netzwerkfähig im HAMNET sowie Internet
- Bedienung idealerweise über Shortcuts
- Lokale serielle Anbindung (TNC) möglich - Betrieb als HF IGATE
- Zur Darstellung können mehrere Mapsources verwendet werden. Standardmäßig ist dies OSM - OpenStreetMap
- Trackfilter für verzögert/verspätet/wiederholte Pakete "f"
- Geländeschnitt und Funkausbreitungsberechnung (ab v0.36) "R"
- Animation von Tracks mit Zeitleiste "a"
- Animation der Temperaturverteilung "w"
- Messaging

Bedienung und Hilfe

[Bedienungsanleitung](#) - Die Hilfe beim Umgang mit dem Programm



Download

[APRSmap Download](#) - Für Windows, Linux und ARM (Raspberry Pi)



Referenz

Das Programm APRSmap wurde für den ÖVSV Innovationspreis 2013 nominiert.

Weitere Projekte

Weiter passende Projekte von OE5DXL aus dieser Serie sind

- [DXL - APRStracker](#) - Hard- und Software für einen minimalistischen APRS Tracker
- [TCE Tinycore Linux Projekt](#) - Der mächtige und innovative Digipeater für APRS, Packet Radio, Echolink, u.v.m.

Weblinks

Kurzlink hier her: <http://aprsmap.oevsv.at>

DXL - APRSmap: Unterschied zwischen den Versionen

Versionsgeschichte interaktiv durchsuchen
VisuellWikitext

Version vom 1. Juli 2015, 21:06 Uhr (Quelle anzeigen)
OE2WAO ([Diskussion](#) | [Beiträge](#))
([→Features](#))
[← Zum vorherigen Versionsunterschied](#)

Aktuelle Version vom 9. April 2021, 09:08 Uhr (Quelltext anzeigen)
OE2WAO ([Diskussion](#) | [Beiträge](#))
K
Markierung: [Visuelle Bearbeitung](#)

(8 dazwischenliegende Versionen desselben Benutzers werden nicht angezeigt)

Zeile 1:	Zeile 1:
<div>[[Kategorie:APRS]]</div>	<div>[[Kategorie:APRS]]</div>
	<div>+ [[Kategorie:Digitaler Backbone]]</div>
	<div>+ </div>
	<div>+ [[Datei:Englisch.ipq link=DXL - APRSmap englisch]] For english version on this project [[DXL - APRSmap englisch >>click here<<]]</div>
	<div>+ </div>
	<div>+ [[Datei:Aprsmap-download.ipq link=DXL - APRSmap Download]]</div>
	<div>+ </div>
	<div>+ :<code>'Aktuelle Programmversion v0.79'</code></div>
	<div></div>
<div>- [[Datei:Englisch.ipq]] For english version on this project [[DXL - APRSmap englisch >>click here<<]]</div>	
<div></div>	<div></div>
<div>==Einleitung==</div>	<div>==Einleitung==</div>
<div>- APRSmap ist ein von OE5DXL Christian entwickelter APRS Client mit grafischer Oberfläche, welcher als Basis das Kartenmaterial von [http://www.osm.org OSM] benutzt.</div>	<div>+ APRSmap ist ein von 'OE5DXL Christian' entwickelter, <u>kostenloser</u> APRS Client mit grafischer Oberfläche, welcher als Basis das Kartenmaterial von [http://www.osm.org OSM] benutzt.</div>
<div></div>	<div></div>

-	[[Datei: aprsmap .png]]	+	[[Datei: Aprsmap .png]]
	==Features==		==Features==
-	* OpenSource und bereits fertig für Windows und Linux compiliert	+	
-	* 100%ige Einhaltung der aktuellen APRS Protokoll Vorgaben	+	*OpenSource und bereits fertig für Windows und Linux compiliert
-	* Keine Installation erforderlich, nur kopieren und starten	+	*100%ige Einhaltung der aktuellen APRS Protokoll Vorgaben
-	* Keine überflüssigen Menüs, Fokus auf der Darstellung	+	*Keine Installation erforderlich, nur kopieren und starten
-	* IP-basiert, somit out-of-the-box netzwerkfähig im HAMNET sowie Internet	+	*Keine überflüssigen Menüs, Fokus auf der Darstellung
-	* Bedienung über Shortcuts	+	*IP-basiert, somit out-of-the-box netzwerkfähig im HAMNET sowie Internet
-	* Lokale serielle Anbindung (TNC) möglich - Betrieb als HF IGATE	+	*Bedienung idealerweise über Shortcuts
-	* Zur Darstellung können mehrere Mapsources verwendet werden. Standardmäßig ist dies OSM - OpenStreetMap	+	*Lokale serielle Anbindung (TNC) möglich - Betrieb als HF IGATE
-	* Trackfilter für verzögert/verspätet /wiederholte Pakete "f"	+	*Zur Darstellung können mehrere Mapsources verwendet werden. Standardmäßig ist dies OSM - OpenStreetMap
-	* Geländeschnitt und Funkausbreitungsberechnung (ab v0.36) "R"	+	*Trackfilter für verzögert/verspätet /wiederholte Pakete "f"
-	* Animation von Tracks mit Zeitleiste "a"	+	*Geländeschnitt und Funkausbreitungsberechnung (ab v0.36) "R"
-	* Animation der Temperaturverteilung "w"	+	*Animation von Tracks mit Zeitleiste "a"
-	* Messaging	+	*Animation der Temperaturverteilung "w"
		+	*Messaging

==[[DXL - APRSmap Bedienung |
Bedienung und Hilfe]]==

==[[DXL - APRSmap Bedienung |
Bedienung und Hilfe]]==

[[DXL - APRSmap Bedienung |
Bedienungsanleitung]] - Die Hilfe beim
Umgang mit dem Programm

[[DXL - APRSmap Bedienung |
Bedienungsanleitung]] - Die Hilfe beim
Umgang mit dem Programm

+

[[Datei:Aprsmap-1st-start.jpg |
link=DXL -
APRSmap_Bedienung#Erste_Schritte]
]

+

==[[DXL - APRSmap Download |
Download]]==

==[[DXL - APRSmap Download |
Download]]==

[[DXL - APRSmap Download | APRSmap
Download]] - Für Windows, Linux und ARM
(Raspberry Pi)

[[DXL - APRSmap Download | APRSmap
Download]] - Für Windows, Linux und ARM
(Raspberry Pi)

+

[[Datei:Aprsmap-download.jpg |
link=DXL - APRSmap Download]]

+

==Referenz==

==Referenz==

Zeile 35:

==Weitere Projekte==

Weiter passende Projekte von OE5DXL aus
dieser Serie sind

- * [[DXL - APRStracker]] - Hard- und
Software für einen minimalistischen APRS
Tracker

- * [[TCE Tinycore Linux Projekt]] - Der
mächtige und innovative Digipeater für
APRS, Packet Radio, Echolink, u.v.m.

Zeile 46:

==Weitere Projekte==

Weiter passende Projekte von OE5DXL aus
dieser Serie sind

+

+

+

==Weblinks==

==Weblinks==

– Kurzlink hier her: <http://tinyurl.com/nessuj> + Kurzlink hier her: <http://aprsmap.oevsv.at>

Aktuelle Version vom 9. April 2021, 09:08 Uhr



For english version on this project [>>click here<<](#)



Aktuelle Programmversion v0.79

Inhaltsverzeichnis

1 Einleitung	12
2 Features	12
3 Bedienung und Hilfe	13
4 Download	13
5 Referenz	13
6 Weitere Projekte	13
7 Weblinks	13

Einleitung

APRSmap ist ein von **OE5DXL Christian** entwickelter, kostenloser APRS Client mit grafischer Oberfläche, welcher als Basis das Kartenmaterial von **OSM** benutzt.



Features

- OpenSource und bereits fertig für Windows und Linux compiliert
- 100%ige Einhaltung der aktuellen APRS Protokoll Vorgaben
- Keine Installation erforderlich, nur kopieren und starten
- Keine überflüssigen Menüs, Fokus auf der Darstellung
- IP-basiert, somit out-of-the-box netzwerkfähig im HAMNET sowie Internet
- Bedienung idealerweise über Shortcuts
- Lokale serielle Anbindung (TNC) möglich - Betrieb als HF IGATE
- Zur Darstellung können mehrere Mapsources verwendet werden. Standardmäßig ist dies OSM - OpenStreetMap
- Trackfilter für verzögert/verspätet/wiederholte Pakete "f"
- Geländeschnitt und Funkausbreitungsberechnung (ab v0.36) "R"
- Animation von Tracks mit Zeitleiste "a"
- Animation der Temperaturverteilung "w"
- Messaging

Bedienung und Hilfe

[Bedienungsanleitung](#) - Die Hilfe beim Umgang mit dem Programm



Download

[APRSmap Download](#) - Für Windows, Linux und ARM (Raspberry Pi)



Referenz

Das Programm APRSmap wurde für den ÖVSV Innovationspreis 2013 nominiert.

Weitere Projekte

Weiter passende Projekte von OE5DXL aus dieser Serie sind

- [DXL - APRStracker](#) - Hard- und Software für einen minimalistischen APRS Tracker
- [TCE Tinycore Linux Projekt](#) - Der mächtige und innovative Digipeater für APRS, Packet Radio, Echolink, u.v.m.

Weblinks

Kurzlink hier her: <http://aprsmap.oevsv.at>

DXL - APRSmap: Unterschied zwischen den Versionen

Versionsgeschichte interaktiv durchsuchen
VisuellWikitext

Version vom 1. Juli 2015, 21:06 Uhr (Quelle anzeigen)

OE2WAO ([Diskussion](#) | [Beiträge](#))
([→Features](#))

[← Zum vorherigen Versionsunterschied](#)

Aktuelle Version vom 9. April 2021, 09:08 Uhr (Quelltext anzeigen)

OE2WAO ([Diskussion](#) | [Beiträge](#))

K

Markierung: [Visuelle Bearbeitung](#)

(8 dazwischenliegende Versionen desselben Benutzers werden nicht angezeigt)

Zeile 1:

[[Kategorie:APRS]]

Zeile 1:

[[Kategorie:APRS]]

+ [[Kategorie:Digitaler Backbone]]

+

+ [[Datei:Englisch.ipq | link=DXL - APRSmap englisch]] For english version on this project [[DXL - APRSmap englisch | >>click here<<]]

+

+ [[Datei:Aprsmap-download.ipq | link=DXL - APRSmap Download]]

+

+ :<code>'Aktuelle Programmversion v0.79'</code>

- [[Datei:Englisch.ipq]] For english version on this project [[DXL - APRSmap englisch | >>click here<<]]

==Einleitung==

- APRSmap ist ein von OE5DXL Christian entwickelter APRS Client mit grafischer Oberfläche, welcher als Basis das Kartenmaterial von [\[http://www.osm.org OSM\]](http://www.osm.org) benutzt.

==Einleitung==

+ APRSmap ist ein von 'OE5DXL Christian' entwickelter, **<u>kostenloser</u>** APRS Client mit grafischer Oberfläche, welcher als Basis das Kartenmaterial von [\[http://www.osm.org OSM\]](http://www.osm.org) benutzt.

-	[[Datei: aprsmap .png]]	+	[[Datei: Aprsmap .png]]
	==Features==		==Features==
-	* OpenSource und bereits fertig für Windows und Linux compiliert	+	
-	* 100%ige Einhaltung der aktuellen APRS Protokoll Vorgaben	+	*OpenSource und bereits fertig für Windows und Linux compiliert
-	* Keine Installation erforderlich, nur kopieren und starten	+	*100%ige Einhaltung der aktuellen APRS Protokoll Vorgaben
-	* Keine überflüssigen Menüs, Fokus auf der Darstellung	+	*Keine Installation erforderlich, nur kopieren und starten
-	* IP-basiert, somit out-of-the-box netzwerkfähig im HAMNET sowie Internet	+	*Keine überflüssigen Menüs, Fokus auf der Darstellung
-	* Bedienung über Shortcuts	+	*IP-basiert, somit out-of-the-box netzwerkfähig im HAMNET sowie Internet
-	* Lokale serielle Anbindung (TNC) möglich - Betrieb als HF IGATE	+	*Bedienung idealerweise über Shortcuts
-	* Zur Darstellung können mehrere Mapsources verwendet werden. Standardmäßig ist dies OSM - OpenStreetMap	+	*Lokale serielle Anbindung (TNC) möglich - Betrieb als HF IGATE
-	* Trackfilter für verzögert/verspätet /wiederholte Pakete "f"	+	*Zur Darstellung können mehrere Mapsources verwendet werden. Standardmäßig ist dies OSM - OpenStreetMap
-	* Geländeschnitt und Funkausbreitungsberechnung (ab v0.36) "R"	+	*Trackfilter für verzögert/verspätet /wiederholte Pakete "f"
-	* Animation von Tracks mit Zeitleiste "a"	+	*Geländeschnitt und Funkausbreitungsberechnung (ab v0.36) "R"
-	* Animation der Temperaturverteilung "w"	+	*Animation von Tracks mit Zeitleiste "a"
-	* Messaging	+	*Animation der Temperaturverteilung "w"
		+	*Messaging

==[[DXL - APRSmap Bedienung |
Bedienung und Hilfe]]==

[[DXL - APRSmap Bedienung |
Bedienungsanleitung]] - Die Hilfe beim
Umgang mit dem Programm

+

==[[DXL - APRSmap Bedienung |
Bedienung und Hilfe]]==

[[DXL - APRSmap Bedienung |
Bedienungsanleitung]] - Die Hilfe beim
Umgang mit dem Programm

+

[[Datei:Aprsmap-1st-start.jpg |
link=DXL -
APRSmap_Bedienung#Erste_Schritte]
]

==[[DXL - APRSmap Download |
Download]]==

[[DXL - APRSmap Download | APRSmap
Download]] - Für Windows, Linux und ARM
(Raspberry Pi)

+

==[[DXL - APRSmap Download |
Download]]==

[[DXL - APRSmap Download | APRSmap
Download]] - Für Windows, Linux und ARM
(Raspberry Pi)

+

[[Datei:Aprsmap-download.jpg |
link=DXL - APRSmap Download]]

==Referenz==

==Referenz==

Zeile 35:

==Weitere Projekte==

Weiter passende Projekte von OE5DXL aus
dieser Serie sind

-

* [[DXL - APRStracker]] - Hard- und
Software für einen minimalistischen APRS
Tracker

+

-

* [[TCE Tinycore Linux Projekt]] - Der
mächtige und innovative Digipeater für
APRS, Packet Radio, Echolink, u.v.m.

+

Zeile 46:

==Weitere Projekte==

Weiter passende Projekte von OE5DXL aus
dieser Serie sind

*[[DXL - APRStracker]] - Hard- und
Software für einen minimalistischen APRS
Tracker

+

*[[TCE Tinycore Linux Projekt]] - Der
mächtige und innovative Digipeater für
APRS, Packet Radio, Echolink, u.v.m.

==Weblinks==

==Weblinks==

– Kurzlink hier her: <http://tinyurl.com/nessuj> + Kurzlink hier her: <http://aprsmap.oevsv.at>

Aktuelle Version vom 9. April 2021, 09:08 Uhr



For english version on this project [>>click here<<](#)



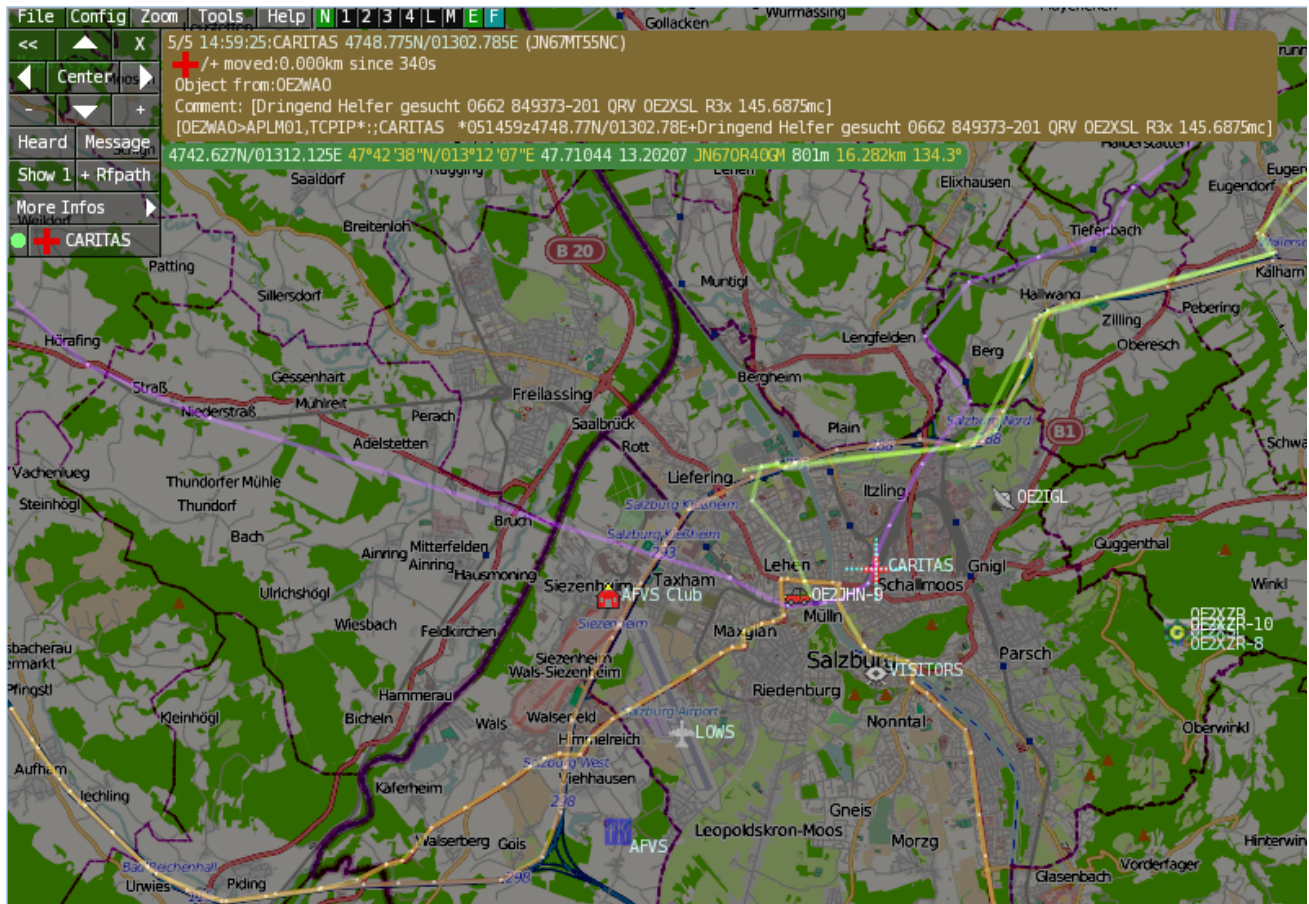
Aktuelle Programmversion v0.79

Inhaltsverzeichnis

1 Einleitung	18
2 Features	18
3 Bedienung und Hilfe	19
4 Download	19
5 Referenz	19
6 Weitere Projekte	19
7 Weblinks	19

Einleitung

APRSmap ist ein von **OE5DXL Christian** entwickelter, kostenloser APRS Client mit grafischer Oberfläche, welcher als Basis das Kartenmaterial von **OSM** benutzt.



Features

- OpenSource und bereits fertig für Windows und Linux compiliert
- 100%ige Einhaltung der aktuellen APRS Protokoll Vorgaben
- Keine Installation erforderlich, nur kopieren und starten
- Keine überflüssigen Menüs, Fokus auf der Darstellung
- IP-basiert, somit out-of-the-box netzwerkfähig im HAMNET sowie Internet
- Bedienung idealerweise über Shortcuts
- Lokale serielle Anbindung (TNC) möglich - Betrieb als HF IGATE
- Zur Darstellung können mehrere Mapsources verwendet werden. Standardmäßig ist dies OSM - OpenStreetMap
- Trackfilter für verzögert/verspätet/wiederholte Pakete "f"
- Geländeschnitt und Funkausbreitungsberechnung (ab v0.36) "R"
- Animation von Tracks mit Zeitleiste "a"
- Animation der Temperaturverteilung "w"
- Messaging

Bedienung und Hilfe

[Bedienungsanleitung](#) - Die Hilfe beim Umgang mit dem Programm



Download

[APRSmap Download](#) - Für Windows, Linux und ARM (Raspberry Pi)



Referenz

Das Programm APRSmap wurde für den ÖVSV Innovationspreis 2013 nominiert.

Weitere Projekte

Weiter passende Projekte von OE5DXL aus dieser Serie sind

- [DXL - APRStracker](#) - Hard- und Software für einen minimalistischen APRS Tracker
- [TCE Tinycore Linux Projekt](#) - Der mächtige und innovative Digipeater für APRS, Packet Radio, Echolink, u.v.m.

Weblinks

Kurzlink hier her: <http://aprsmap.oevsv.at>

DXL - APRSmap: Unterschied zwischen den Versionen

Versionsgeschichte interaktiv durchsuchen
VisuellWikitext

Version vom 1. Juli 2015, 21:06 Uhr (Quelle anzeigen)
OE2WAO ([Diskussion](#) | [Beiträge](#))
([→Features](#))
[← Zum vorherigen Versionsunterschied](#)

Aktuelle Version vom 9. April 2021, 09:08 Uhr (Quelltext anzeigen)
OE2WAO ([Diskussion](#) | [Beiträge](#))
K
Markierung: [Visuelle Bearbeitung](#)

(8 dazwischenliegende Versionen desselben Benutzers werden nicht angezeigt)

Zeile 1:	Zeile 1:
[[Kategorie:APRS]]	[[Kategorie:APRS]]
	+ [[Kategorie:Digitaler Backbone]]
	+
	+ [[Datei:Englisch.ipq link=DXL - APRSmap englisch]] For english version on this project [[DXL - APRSmap englisch >>click here<<]]
	+
	+ [[Datei:Aprsmap-download.ipq link=DXL - APRSmap Download]]
	+
	+ :<code>'Aktuelle Programmversion v0.79'</code>
- [[Datei:Englisch.ipq]] For english version on this project [[DXL - APRSmap englisch >>click here<<]]	
==Einleitung==	==Einleitung==
- APRSmap ist ein von OE5DXL Christian entwickelter APRS Client mit grafischer Oberfläche, welcher als Basis das Kartenmaterial von [http://www.osm.org OSM] benutzt.	+ APRSmap ist ein von 'OE5DXL Christian' entwickelter, <u>kostenloser</u> APRS Client mit grafischer Oberfläche, welcher als Basis das Kartenmaterial von [http://www.osm.org OSM] benutzt.

-	[[Datei: aprsmap .png]]	+	[[Datei: Aprsmap .png]]
	==Features==		==Features==
-	* OpenSource und bereits fertig für Windows und Linux compiliert	+	
-	* 100%ige Einhaltung der aktuellen APRS Protokoll Vorgaben	+	*OpenSource und bereits fertig für Windows und Linux compiliert
-	* Keine Installation erforderlich, nur kopieren und starten	+	*100%ige Einhaltung der aktuellen APRS Protokoll Vorgaben
-	* Keine überflüssigen Menüs, Fokus auf der Darstellung	+	*Keine Installation erforderlich, nur kopieren und starten
-	* IP-basiert, somit out-of-the-box netzwerkfähig im HAMNET sowie Internet	+	*Keine überflüssigen Menüs, Fokus auf der Darstellung
-	* Bedienung über Shortcuts	+	*IP-basiert, somit out-of-the-box netzwerkfähig im HAMNET sowie Internet
-	* Lokale serielle Anbindung (TNC) möglich - Betrieb als HF IGATE	+	*Bedienung idealerweise über Shortcuts
-	* Zur Darstellung können mehrere Mapsources verwendet werden. Standardmäßig ist dies OSM - OpenStreetMap	+	*Lokale serielle Anbindung (TNC) möglich - Betrieb als HF IGATE
-	* Trackfilter für verzögert/verspätet /wiederholte Pakete "f"	+	*Zur Darstellung können mehrere Mapsources verwendet werden. Standardmäßig ist dies OSM - OpenStreetMap
-	* Geländeschnitt und Funkausbreitungsberechnung (ab v0.36) "R"	+	*Trackfilter für verzögert/verspätet /wiederholte Pakete "f"
-	* Animation von Tracks mit Zeitleiste "a"	+	*Geländeschnitt und Funkausbreitungsberechnung (ab v0.36) "R"
-	* Animation der Temperaturverteilung "w"	+	*Animation von Tracks mit Zeitleiste "a"
-	* Messaging	+	*Animation der Temperaturverteilung "w"
		+	*Messaging

==[[DXL - APRSmap Bedienung |
Bedienung und Hilfe]]==

[[DXL - APRSmap Bedienung |
Bedienungsanleitung]] - Die Hilfe beim
Umgang mit dem Programm

+

==[[DXL - APRSmap Bedienung |
Bedienung und Hilfe]]==

[[DXL - APRSmap Bedienung |
Bedienungsanleitung]] - Die Hilfe beim
Umgang mit dem Programm

+

[[Datei:Aprsmap-1st-start.jpg |
link=DXL -
APRSmap_Bedienung#Erste_Schritte]
]

==[[DXL - APRSmap Download |
Download]]==

[[DXL - APRSmap Download | APRSmap
Download]] - Für Windows, Linux und ARM
(Raspberry Pi)

+

==[[DXL - APRSmap Download |
Download]]==

[[DXL - APRSmap Download | APRSmap
Download]] - Für Windows, Linux und ARM
(Raspberry Pi)

+

[[Datei:Aprsmap-download.jpg |
link=DXL - APRSmap Download]]

==Referenz==

==Referenz==

Zeile 35:

==Weitere Projekte==

Weiter passende Projekte von OE5DXL aus
dieser Serie sind

- * [[DXL - APRStracker]] - Hard- und
Software für einen minimalistischen APRS
Tracker

- * [[TCE Tynycore Linux Projekt]] - Der
mächtige und innovative Digipeater für
APRS, Packet Radio, Echolink, u.v.m.

==Weblinks==

Zeile 46:

==Weitere Projekte==

Weiter passende Projekte von OE5DXL aus
dieser Serie sind

+

*[[DXL - APRStracker]] - Hard- und
Software für einen minimalistischen APRS
Tracker

+

*[[TCE Tynycore Linux Projekt]] - Der
mächtige und innovative Digipeater für
APRS, Packet Radio, Echolink, u.v.m.

==Weblinks==

– Kurzlink hier her: <http://tinyurl.com/nessuj> + Kurzlink hier her: <http://aprsmap.oevsv.at>

Aktuelle Version vom 9. April 2021, 09:08 Uhr



For english version on this project >>[click here](#)<<



Aktuelle Programmversion v0.79

Inhaltsverzeichnis

1 Einleitung	24
2 Features	24
3 Bedienung und Hilfe	25
4 Download	25
5 Referenz	25
6 Weitere Projekte	25
7 Weblinks	25

Einleitung

APRSmap ist ein von **OE5DXL Christian** entwickelter, kostenloser APRS Client mit grafischer Oberfläche, welcher als Basis das Kartenmaterial von **OSM** benutzt.



Features

- OpenSource und bereits fertig für Windows und Linux compiliert
- 100%ige Einhaltung der aktuellen APRS Protokoll Vorgaben
- Keine Installation erforderlich, nur kopieren und starten
- Keine überflüssigen Menüs, Fokus auf der Darstellung
- IP-basiert, somit out-of-the-box netzwerkfähig im HAMNET sowie Internet
- Bedienung idealerweise über Shortcuts
- Lokale serielle Anbindung (TNC) möglich - Betrieb als HF IGATE
- Zur Darstellung können mehrere Mapsources verwendet werden. Standardmäßig ist dies OSM - OpenStreetMap
- Trackfilter für verzögert/verspätet/wiederholte Pakete "f"
- Geländeschnitt und Funkausbreitungsberechnung (ab v0.36) "R"
- Animation von Tracks mit Zeitleiste "a"
- Animation der Temperaturverteilung "w"
- Messaging

Bedienung und Hilfe

[Bedienungsanleitung](#) - Die Hilfe beim Umgang mit dem Programm



Download

[APRSmap Download](#) - Für Windows, Linux und ARM (Raspberry Pi)



Referenz

Das Programm APRSmap wurde für den ÖVSV Innovationspreis 2013 nominiert.

Weitere Projekte

Weiter passende Projekte von OE5DXL aus dieser Serie sind

- [DXL - APRStracker](#) - Hard- und Software für einen minimalistischen APRS Tracker
- [TCE Tynocore Linux Projekt](#) - Der mächtige und innovative Digipeater für APRS, Packet Radio, Echolink, u.v.m.

Weblinks

Kurzlink hier her: <http://aprsmap.oevsv.at>

DXL - APRSmap: Unterschied zwischen den Versionen

Versionsgeschichte interaktiv durchsuchen
VisuellWikitext

Version vom 1. Juli 2015, 21:06 Uhr (Quelle anzeigen)
OE2WAO ([Diskussion](#) | [Beiträge](#))
([→Features](#))
[← Zum vorherigen Versionsunterschied](#)

Aktuelle Version vom 9. April 2021, 09:08 Uhr (Quelltext anzeigen)
OE2WAO ([Diskussion](#) | [Beiträge](#))
K
Markierung: [Visuelle Bearbeitung](#)

(8 dazwischenliegende Versionen desselben Benutzers werden nicht angezeigt)

Zeile 1:	Zeile 1:
<div>[[Kategorie:APRS]]</div>	<div>[[Kategorie:APRS]]</div>
	<div>+ [[Kategorie:Digitaler Backbone]]</div>
	<div>+ </div>
	<div>+ [[Datei:Englisch.ipq link=DXL - APRSmap englisch]] For english version on this project [[DXL - APRSmap englisch >>click here<<]]</div>
	<div>+ </div>
	<div>+ [[Datei:Aprsmap-download.ipq link=DXL - APRSmap Download]]</div>
	<div>+ </div>
	<div>+ :<code>'Aktuelle Programmversion v0.79'</code></div>
	<div></div>
<div>- [[Datei:Englisch.ipq]] For english version on this project [[DXL - APRSmap englisch >>click here<<]]</div>	
<div></div>	<div></div>
<div>==Einleitung==</div>	<div>==Einleitung==</div>
<div>- APRSmap ist ein von OE5DXL Christian entwickelter APRS Client mit grafischer Oberfläche, welcher als Basis das Kartenmaterial von [http://www.osm.org OSM] benutzt.</div>	<div>+ APRSmap ist ein von 'OE5DXL Christian' entwickelter, <u>kostenloser</u> APRS Client mit grafischer Oberfläche, welcher als Basis das Kartenmaterial von [http://www.osm.org OSM] benutzt.</div>
<div></div>	<div></div>

-	[[Datei: aprsmap .png]]	+	[[Datei: Aprsmap .png]]
	==Features==		==Features==
-	* OpenSource und bereits fertig für Windows und Linux compiliert	+	
-	* 100%ige Einhaltung der aktuellen APRS Protokoll Vorgaben	+	*OpenSource und bereits fertig für Windows und Linux compiliert
-	* Keine Installation erforderlich, nur kopieren und starten	+	*100%ige Einhaltung der aktuellen APRS Protokoll Vorgaben
-	* Keine überflüssigen Menüs, Fokus auf der Darstellung	+	*Keine Installation erforderlich, nur kopieren und starten
-	* IP-basiert, somit out-of-the-box netzwerkfähig im HAMNET sowie Internet	+	*Keine überflüssigen Menüs, Fokus auf der Darstellung
-	* Bedienung über Shortcuts	+	*IP-basiert, somit out-of-the-box netzwerkfähig im HAMNET sowie Internet
-	* Lokale serielle Anbindung (TNC) möglich - Betrieb als HF IGATE	+	*Bedienung idealerweise über Shortcuts
-	* Zur Darstellung können mehrere Mapsources verwendet werden. Standardmäßig ist dies OSM - OpenStreetMap	+	*Lokale serielle Anbindung (TNC) möglich - Betrieb als HF IGATE
-	* Trackfilter für verzögert/verspätet /wiederholte Pakete "f"	+	*Zur Darstellung können mehrere Mapsources verwendet werden. Standardmäßig ist dies OSM - OpenStreetMap
-	* Geländeschnitt und Funkausbreitungsberechnung (ab v0.36) "R"	+	*Trackfilter für verzögert/verspätet /wiederholte Pakete "f"
-	* Animation von Tracks mit Zeitleiste "a"	+	*Geländeschnitt und Funkausbreitungsberechnung (ab v0.36) "R"
-	* Animation der Temperaturverteilung "w"	+	*Animation von Tracks mit Zeitleiste "a"
-	* Messaging	+	*Animation der Temperaturverteilung "w"
		+	*Messaging

==[[DXL - APRSmap Bedienung |
Bedienung und Hilfe]]==

[[DXL - APRSmap Bedienung |
Bedienungsanleitung]] - Die Hilfe beim
Umgang mit dem Programm

+

==[[DXL - APRSmap Bedienung |
Bedienung und Hilfe]]==

[[DXL - APRSmap Bedienung |
Bedienungsanleitung]] - Die Hilfe beim
Umgang mit dem Programm

+

[[Datei:Aprsmap-1st-start.jpg |
link=DXL -
APRSmap_Bedienung#Erste_Schritte]
]

==[[DXL - APRSmap Download |
Download]]==

[[DXL - APRSmap Download | APRSmap
Download]] - Für Windows, Linux und ARM
(Raspberry Pi)

+

==[[DXL - APRSmap Download |
Download]]==

[[DXL - APRSmap Download | APRSmap
Download]] - Für Windows, Linux und ARM
(Raspberry Pi)

+

[[Datei:Aprsmap-download.jpg |
link=DXL - APRSmap Download]]

==Referenz==

==Referenz==

Zeile 35:

==Weitere Projekte==

Weiter passende Projekte von OE5DXL aus
dieser Serie sind

-

* [[DXL - APRStracker]] - Hard- und
Software für einen minimalistischen APRS
Tracker

+

-

* [[TCE Tinycore Linux Projekt]] - Der
mächtige und innovative Digipeater für
APRS, Packet Radio, Echolink, u.v.m.

+

Zeile 46:

==Weitere Projekte==

Weiter passende Projekte von OE5DXL aus
dieser Serie sind

*[[DXL - APRStracker]] - Hard- und
Software für einen minimalistischen APRS
Tracker

+

*[[TCE Tinycore Linux Projekt]] - Der
mächtige und innovative Digipeater für
APRS, Packet Radio, Echolink, u.v.m.

==Weblinks==

==Weblinks==

– Kurzlink hier her: <http://tinyurl.com/nessuj> + Kurzlink hier her: <http://aprsmap.oevsv.at>

Aktuelle Version vom 9. April 2021, 09:08 Uhr



For english version on this project [>>click here<<](#)



Aktuelle Programmversion v0.79

Inhaltsverzeichnis

1 Einleitung	30
2 Features	30
3 Bedienung und Hilfe	31
4 Download	31
5 Referenz	31
6 Weitere Projekte	31
7 Weblinks	31

Einleitung

APRSmap ist ein von **OE5DXL Christian** entwickelter, kostenloser APRS Client mit grafischer Oberfläche, welcher als Basis das Kartenmaterial von **OSM** benutzt.



Features

- OpenSource und bereits fertig für Windows und Linux compiliert
- 100%ige Einhaltung der aktuellen APRS Protokoll Vorgaben
- Keine Installation erforderlich, nur kopieren und starten
- Keine überflüssigen Menüs, Fokus auf der Darstellung
- IP-basiert, somit out-of-the-box netzwerkfähig im HAMNET sowie Internet
- Bedienung idealerweise über Shortcuts
- Lokale serielle Anbindung (TNC) möglich - Betrieb als HF IGATE
- Zur Darstellung können mehrere Mapsources verwendet werden. Standardmäßig ist dies OSM - OpenStreetMap
- Trackfilter für verzögert/verspätet/wiederholte Pakete "f"
- Geländeschnitt und Funkausbreitungsberechnung (ab v0.36) "R"
- Animation von Tracks mit Zeitleiste "a"
- Animation der Temperaturverteilung "w"
- Messaging

Bedienung und Hilfe

[Bedienungsanleitung](#) - Die Hilfe beim Umgang mit dem Programm



Download

[APRSmap Download](#) - Für Windows, Linux und ARM (Raspberry Pi)



Referenz

Das Programm APRSmap wurde für den ÖVSV Innovationspreis 2013 nominiert.

Weitere Projekte

Weiter passende Projekte von OE5DXL aus dieser Serie sind

- [DXL - APRStracker](#) - Hard- und Software für einen minimalistischen APRS Tracker
- [TCE Tinycore Linux Projekt](#) - Der mächtige und innovative Digipeater für APRS, Packet Radio, Echolink, u.v.m.

Weblinks

Kurzlink hier her: <http://aprsmap.oevsv.at>

DXL - APRSmap: Unterschied zwischen den Versionen

Versionsgeschichte interaktiv durchsuchen
VisuellWikitext

Version vom 1. Juli 2015, 21:06 Uhr (Quelle anzeigen)
OE2WAO ([Diskussion](#) | [Beiträge](#))
([→Features](#))
[← Zum vorherigen Versionsunterschied](#)

Aktuelle Version vom 9. April 2021, 09:08 Uhr (Quelltext anzeigen)
OE2WAO ([Diskussion](#) | [Beiträge](#))
K
Markierung: [Visuelle Bearbeitung](#)

(8 dazwischenliegende Versionen desselben Benutzers werden nicht angezeigt)

Zeile 1:

[[Kategorie:APRS]]

Zeile 1:

[[Kategorie:APRS]]

+ [[Kategorie:Digitaler Backbone]]

+

+ [[Datei:Englisch.ipq | link=DXL - APRSmap englisch]] For english version on this project [[DXL - APRSmap englisch | >>click here<<]]

+

+ [[Datei:Aprsmap-download.ipq | link=DXL - APRSmap Download]]

+

+ :<code>'Aktuelle Programmversion v0.79'</code>

- [[Datei:Englisch.ipq]] For english version on this project [[DXL - APRSmap englisch | >>click here<<]]

==Einleitung==

- APRSmap ist ein von OE5DXL Christian entwickelter APRS Client mit grafischer Oberfläche, welcher als Basis das Kartenmaterial von [\[http://www.osm.org OSM\]](http://www.osm.org) benutzt.

==Einleitung==

+ APRSmap ist ein von 'OE5DXL Christian' entwickelter, **<u>kostenloser</u>** APRS Client mit grafischer Oberfläche, welcher als Basis das Kartenmaterial von [\[http://www.osm.org OSM\]](http://www.osm.org) benutzt.

-	[[Datei: aprsmap .png]]	+	[[Datei: Aprsmap .png]]
	==Features==		==Features==
-	* OpenSource und bereits fertig für Windows und Linux compiliert	+	
-	* 100%ige Einhaltung der aktuellen APRS Protokoll Vorgaben	+	*OpenSource und bereits fertig für Windows und Linux compiliert
-	* Keine Installation erforderlich, nur kopieren und starten	+	*100%ige Einhaltung der aktuellen APRS Protokoll Vorgaben
-	* Keine überflüssigen Menüs, Fokus auf der Darstellung	+	*Keine Installation erforderlich, nur kopieren und starten
-	* IP-basiert, somit out-of-the-box netzwerkfähig im HAMNET sowie Internet	+	*Keine überflüssigen Menüs, Fokus auf der Darstellung
-	* Bedienung über Shortcuts	+	*IP-basiert, somit out-of-the-box netzwerkfähig im HAMNET sowie Internet
-	* Lokale serielle Anbindung (TNC) möglich - Betrieb als HF IGATE	+	*Bedienung idealerweise über Shortcuts
-	* Zur Darstellung können mehrere Mapsources verwendet werden. Standardmäßig ist dies OSM - OpenStreetMap	+	*Lokale serielle Anbindung (TNC) möglich - Betrieb als HF IGATE
-	* Trackfilter für verzögert/verspätet /wiederholte Pakete "f"	+	*Zur Darstellung können mehrere Mapsources verwendet werden. Standardmäßig ist dies OSM - OpenStreetMap
-	* Geländeschnitt und Funkausbreitungsberechnung (ab v0.36) "R"	+	*Trackfilter für verzögert/verspätet /wiederholte Pakete "f"
-	* Animation von Tracks mit Zeitleiste "a"	+	*Geländeschnitt und Funkausbreitungsberechnung (ab v0.36) "R"
-	* Animation der Temperaturverteilung "w"	+	*Animation von Tracks mit Zeitleiste "a"
-	* Messaging	+	*Animation der Temperaturverteilung "w"
		+	*Messaging

==[[DXL - APRSmap Bedienung |
Bedienung und Hilfe]]==

==[[DXL - APRSmap Bedienung |
Bedienung und Hilfe]]==

[[DXL - APRSmap Bedienung |
Bedienungsanleitung]] - Die Hilfe beim
Umgang mit dem Programm

[[DXL - APRSmap Bedienung |
Bedienungsanleitung]] - Die Hilfe beim
Umgang mit dem Programm

+

[[Datei:Aprsmap-1st-start.jpg |
link=DXL -
APRSmap_Bedienung#Erste_Schritte]
]

+

==[[DXL - APRSmap Download |
Download]]==

==[[DXL - APRSmap Download |
Download]]==

[[DXL - APRSmap Download | APRSmap
Download]] - Für Windows, Linux und ARM
(Raspberry Pi)

[[DXL - APRSmap Download | APRSmap
Download]] - Für Windows, Linux und ARM
(Raspberry Pi)

+

[[Datei:Aprsmap-download.jpg |
link=DXL - APRSmap Download]]

+

==Referenz==

==Referenz==

Zeile 35:

==Weitere Projekte==

Weiter passende Projekte von OE5DXL aus
dieser Serie sind

- * [[DXL - APRStracker]] - Hard- und
Software für einen minimalistischen APRS
Tracker

- * [[TCE Tinycore Linux Projekt]] - Der
mächtige und innovative Digipeater für
APRS, Packet Radio, Echolink, u.v.m.

Zeile 46:

==Weitere Projekte==

Weiter passende Projekte von OE5DXL aus
dieser Serie sind

+

+ * [[DXL - APRStracker]] - Hard- und
Software für einen minimalistischen APRS
Tracker

+

+ * [[TCE Tinycore Linux Projekt]] - Der
mächtige und innovative Digipeater für
APRS, Packet Radio, Echolink, u.v.m.

==Weblinks==

==Weblinks==

– Kurzlink hier her: <http://tinyurl.com/nessuj> + Kurzlink hier her: <http://aprsmap.oevsv.at>

Aktuelle Version vom 9. April 2021, 09:08 Uhr



For english version on this project [>>click here<<](#)



Aktuelle Programmversion v0.79

Inhaltsverzeichnis

1 Einleitung	36
2 Features	36
3 Bedienung und Hilfe	37
4 Download	37
5 Referenz	37
6 Weitere Projekte	37
7 Weblinks	37

Einleitung

APRSmap ist ein von **OE5DXL Christian** entwickelter, kostenloser APRS Client mit grafischer Oberfläche, welcher als Basis das Kartenmaterial von **OSM** benutzt.



Features

- OpenSource und bereits fertig für Windows und Linux compiliert
- 100%ige Einhaltung der aktuellen APRS Protokoll Vorgaben
- Keine Installation erforderlich, nur kopieren und starten
- Keine überflüssigen Menüs, Fokus auf der Darstellung
- IP-basiert, somit out-of-the-box netzwerkfähig im HAMNET sowie Internet
- Bedienung idealerweise über Shortcuts
- Lokale serielle Anbindung (TNC) möglich - Betrieb als HF IGATE
- Zur Darstellung können mehrere Mapsources verwendet werden. Standardmäßig ist dies OSM - OpenStreetMap
- Trackfilter für verzögert/verspätet/wiederholte Pakete "f"
- Geländeschnitt und Funkausbreitungsberechnung (ab v0.36) "R"
- Animation von Tracks mit Zeitleiste "a"
- Animation der Temperaturverteilung "w"
- Messaging

Bedienung und Hilfe

[Bedienungsanleitung](#) - Die Hilfe beim Umgang mit dem Programm



Download

[APRSmap Download](#) - Für Windows, Linux und ARM (Raspberry Pi)



Referenz

Das Programm APRSmap wurde für den ÖVSV Innovationspreis 2013 nominiert.

Weitere Projekte

Weiter passende Projekte von OE5DXL aus dieser Serie sind

- [DXL - APRStracker](#) - Hard- und Software für einen minimalistischen APRS Tracker
- [TCE Tinycore Linux Projekt](#) - Der mächtige und innovative Digipeater für APRS, Packet Radio, Echolink, u.v.m.

Weblinks

Kurzlink hier her: <http://aprsmap.oevsv.at>

DXL - APRSmap: Unterschied zwischen den Versionen

Versionsgeschichte interaktiv durchsuchen
VisuellWikitext

Version vom 1. Juli 2015, 21:06 Uhr (Quelle anzeigen)
OE2WAO ([Diskussion](#) | [Beiträge](#))
([→Features](#))
[← Zum vorherigen Versionsunterschied](#)

Aktuelle Version vom 9. April 2021, 09:08 Uhr (Quelltext anzeigen)
OE2WAO ([Diskussion](#) | [Beiträge](#))
K
Markierung: [Visuelle Bearbeitung](#)

(8 dazwischenliegende Versionen desselben Benutzers werden nicht angezeigt)

Zeile 1:	Zeile 1:
<code>[[Kategorie:APRS]]</code>	<code>[[Kategorie:APRS]]</code>
	+ <code>[[Kategorie:Digitaler Backbone]]</code>
	+ <code></code>
	+ <code>[[Datei:Englisch.ipq link=DXL - APRSmap englisch]] For english version on this project [[DXL - APRSmap englisch >>click here<<]]</code>
	+ <code></code>
	+ <code>[[Datei:Aprsmap-download.ipq link=DXL - APRSmap Download]]</code>
	+ <code></code>
	+ <code>:<code>'Aktuelle Programmversion v0.79'</code></code>
	<code></code>
- <code>[[Datei:Englisch.ipq]] For english version on this project [[DXL - APRSmap englisch >>click here<<]]</code>	
<code></code>	
<code>==Einleitung==</code>	<code>==Einleitung==</code>
- <code>APRSmap ist ein von OE5DXL Christian entwickelter APRS Client mit grafischer Oberfläche, welcher als Basis das Kartenmaterial von [http://www.osm.org OSM] benutzt.</code>	+ <code>APRSmap ist ein von 'OE5DXL Christian' entwickelter, <u>kostenloser</u> APRS Client mit grafischer Oberfläche, welcher als Basis das Kartenmaterial von [http://www.osm.org OSM] benutzt.</code>
<code></code>	<code></code>

-	[[Datei: aprsmap .png]]	+	[[Datei: Aprsmap .png]]
	==Features==		==Features==
-	* OpenSource und bereits fertig für Windows und Linux compiliert	+	
-	* 100%ige Einhaltung der aktuellen APRS Protokoll Vorgaben	+	*OpenSource und bereits fertig für Windows und Linux compiliert
-	* Keine Installation erforderlich, nur kopieren und starten	+	*100%ige Einhaltung der aktuellen APRS Protokoll Vorgaben
-	* Keine überflüssigen Menüs, Fokus auf der Darstellung	+	*Keine Installation erforderlich, nur kopieren und starten
-	* IP-basiert, somit out-of-the-box netzwerkfähig im HAMNET sowie Internet	+	*Keine überflüssigen Menüs, Fokus auf der Darstellung
-	* Bedienung über Shortcuts	+	*IP-basiert, somit out-of-the-box netzwerkfähig im HAMNET sowie Internet
-	* Lokale serielle Anbindung (TNC) möglich - Betrieb als HF IGATE	+	*Bedienung idealerweise über Shortcuts
-	* Zur Darstellung können mehrere Mapsources verwendet werden. Standardmäßig ist dies OSM - OpenStreetMap	+	*Lokale serielle Anbindung (TNC) möglich - Betrieb als HF IGATE
-	* Trackfilter für verzögert/verspätet /wiederholte Pakete "f"	+	*Zur Darstellung können mehrere Mapsources verwendet werden. Standardmäßig ist dies OSM - OpenStreetMap
-	* Geländeschnitt und Funkausbreitungsberechnung (ab v0.36) "R"	+	*Trackfilter für verzögert/verspätet /wiederholte Pakete "f"
-	* Animation von Tracks mit Zeitleiste "a"	+	*Geländeschnitt und Funkausbreitungsberechnung (ab v0.36) "R"
-	* Animation der Temperaturverteilung "w"	+	*Animation von Tracks mit Zeitleiste "a"
-	* Messaging	+	*Animation der Temperaturverteilung "w"
		+	*Messaging

==[[DXL - APRSmap Bedienung |
Bedienung und Hilfe]]==

[[DXL - APRSmap Bedienung |
Bedienungsanleitung]] - Die Hilfe beim
Umgang mit dem Programm

+

==[[DXL - APRSmap Bedienung |
Bedienung und Hilfe]]==

[[DXL - APRSmap Bedienung |
Bedienungsanleitung]] - Die Hilfe beim
Umgang mit dem Programm

+

[[Datei:Aprsmap-1st-start.jpg |
link=DXL -
APRSmap_Bedienung#Erste_Schritte]
]

==[[DXL - APRSmap Download |
Download]]==

[[DXL - APRSmap Download | APRSmap
Download]] - Für Windows, Linux und ARM
(Raspberry Pi)

+

==[[DXL - APRSmap Download |
Download]]==

[[DXL - APRSmap Download | APRSmap
Download]] - Für Windows, Linux und ARM
(Raspberry Pi)

+

[[Datei:Aprsmap-download.jpg |
link=DXL - APRSmap Download]]

==Referenz==

==Referenz==

Zeile 35:

==Weitere Projekte==

Weiter passende Projekte von OE5DXL aus
dieser Serie sind

- * [[DXL - APRStracker]] - Hard- und
Software für einen minimalistischen APRS
Tracker

- * [[TCE Tinycore Linux Projekt]] - Der
mächtige und innovative Digipeater für
APRS, Packet Radio, Echolink, u.v.m.

==Weblinks==

Zeile 46:

==Weitere Projekte==

Weiter passende Projekte von OE5DXL aus
dieser Serie sind

+

*[[DXL - APRStracker]] - Hard- und
Software für einen minimalistischen APRS
Tracker

+

*[[TCE Tinycore Linux Projekt]] - Der
mächtige und innovative Digipeater für
APRS, Packet Radio, Echolink, u.v.m.

==Weblinks==

– Kurzlink hier her: <http://tinyurl.com/nessuj> + Kurzlink hier her: <http://aprsmap.oevsv.at>

Aktuelle Version vom 9. April 2021, 09:08 Uhr



For english version on this project [>>click here<<](#)




Aktuelle Programmversion v0.79

Inhaltsverzeichnis

1 Einleitung	42
2 Features	42
3 Bedienung und Hilfe	43
4 Download	43
5 Referenz	43
6 Weitere Projekte	43
7 Weblinks	43

Einleitung

APRSmap ist ein von **OE5DXL Christian** entwickelter, kostenloser APRS Client mit grafischer Oberfläche, welcher als Basis das Kartenmaterial von **OSM** benutzt.



Features

- OpenSource und bereits fertig für Windows und Linux compiliert
- 100%ige Einhaltung der aktuellen APRS Protokoll Vorgaben
- Keine Installation erforderlich, nur kopieren und starten
- Keine überflüssigen Menüs, Fokus auf der Darstellung
- IP-basiert, somit out-of-the-box netzwerkfähig im HAMNET sowie Internet
- Bedienung idealerweise über Shortcuts
- Lokale serielle Anbindung (TNC) möglich - Betrieb als HF IGATE
- Zur Darstellung können mehrere Mapsources verwendet werden. Standardmäßig ist dies OSM - OpenStreetMap
- Trackfilter für verzögert/verspätet/wiederholte Pakete "f"
- Geländeschnitt und Funkausbreitungsberechnung (ab v0.36) "R"
- Animation von Tracks mit Zeitleiste "a"
- Animation der Temperaturverteilung "w"
- Messaging

Bedienung und Hilfe

[Bedienungsanleitung](#) - Die Hilfe beim Umgang mit dem Programm



Download

[APRSmap Download](#) - Für Windows, Linux und ARM (Raspberry Pi)



Referenz

Das Programm APRSmap wurde für den ÖVSV Innovationspreis 2013 nominiert.

Weitere Projekte

Weiter passende Projekte von OE5DXL aus dieser Serie sind

- [DXL - APRStracker](#) - Hard- und Software für einen minimalistischen APRS Tracker
- [TCE Tinycore Linux Projekt](#) - Der mächtige und innovative Digipeater für APRS, Packet Radio, Echolink, u.v.m.

Weblinks

Kurzlink hier her: <http://aprsmap.oevsv.at>

DXL - APRSmap: Unterschied zwischen den Versionen

Versionsgeschichte interaktiv durchsuchen
VisuellWikitext

Version vom 1. Juli 2015, 21:06 Uhr (Quelle anzeigen)
OE2WAO ([Diskussion](#) | [Beiträge](#))
([→Features](#))
[← Zum vorherigen Versionsunterschied](#)

Aktuelle Version vom 9. April 2021, 09:08 Uhr (Quelltext anzeigen)
OE2WAO ([Diskussion](#) | [Beiträge](#))
K
Markierung: [Visuelle Bearbeitung](#)

(8 dazwischenliegende Versionen desselben Benutzers werden nicht angezeigt)

Zeile 1:	Zeile 1:
[[Kategorie:APRS]]	[[Kategorie:APRS]]
	+ [[Kategorie:Digitaler Backbone]]
	+
	+ [[Datei:Englisch.ipq link=DXL - APRSmap englisch]] For english version on this project [[DXL - APRSmap englisch >>click here<<]]
	+
	+ [[Datei:Aprsmap-download.ipq link=DXL - APRSmap Download]]
	+
	+ :<code>'Aktuelle Programmversion v0.79'</code>
- [[Datei:Englisch.ipq]] For english version on this project [[DXL - APRSmap englisch >>click here<<]]	
==Einleitung==	==Einleitung==
- APRSmap ist ein von OE5DXL Christian entwickelter APRS Client mit grafischer Oberfläche, welcher als Basis das Kartenmaterial von [http://www.osm.org OSM] benutzt.	+ APRSmap ist ein von 'OE5DXL Christian' entwickelter, <u>kostenloser</u> APRS Client mit grafischer Oberfläche, welcher als Basis das Kartenmaterial von [http://www.osm.org OSM] benutzt.

-	[[Datei: aprsmap .png]]	+	[[Datei: Aprsmap .png]]
	==Features==		==Features==
-	* OpenSource und bereits fertig für Windows und Linux compiliert	+	
-	* 100%ige Einhaltung der aktuellen APRS Protokoll Vorgaben	+	*OpenSource und bereits fertig für Windows und Linux compiliert
-	* Keine Installation erforderlich, nur kopieren und starten	+	*100%ige Einhaltung der aktuellen APRS Protokoll Vorgaben
-	* Keine überflüssigen Menüs, Fokus auf der Darstellung	+	*Keine Installation erforderlich, nur kopieren und starten
-	* IP-basiert, somit out-of-the-box netzwerkfähig im HAMNET sowie Internet	+	*Keine überflüssigen Menüs, Fokus auf der Darstellung
-	* Bedienung über Shortcuts	+	*IP-basiert, somit out-of-the-box netzwerkfähig im HAMNET sowie Internet
-	* Lokale serielle Anbindung (TNC) möglich - Betrieb als HF IGATE	+	*Bedienung idealerweise über Shortcuts
-	* Zur Darstellung können mehrere Mapsources verwendet werden. Standardmäßig ist dies OSM - OpenStreetMap	+	*Lokale serielle Anbindung (TNC) möglich - Betrieb als HF IGATE
-	* Trackfilter für verzögert/verspätet /wiederholte Pakete "f"	+	*Zur Darstellung können mehrere Mapsources verwendet werden. Standardmäßig ist dies OSM - OpenStreetMap
-	* Geländeschnitt und Funkausbreitungsberechnung (ab v0.36) "R"	+	*Trackfilter für verzögert/verspätet /wiederholte Pakete "f"
-	* Animation von Tracks mit Zeitleiste "a"	+	*Geländeschnitt und Funkausbreitungsberechnung (ab v0.36) "R"
-	* Animation der Temperaturverteilung "w"	+	*Animation von Tracks mit Zeitleiste "a"
-	* Messaging	+	*Animation der Temperaturverteilung "w"
		+	*Messaging

==[[DXL - APRSmap Bedienung |
Bedienung und Hilfe]]==

[[DXL - APRSmap Bedienung |
Bedienungsanleitung]] - Die Hilfe beim
Umgang mit dem Programm

+

==[[DXL - APRSmap Bedienung |
Bedienung und Hilfe]]==

[[DXL - APRSmap Bedienung |
Bedienungsanleitung]] - Die Hilfe beim
Umgang mit dem Programm

+

[[Datei:Aprsmap-1st-start.jpg |
link=DXL -
APRSmap_Bedienung#Erste_Schritte]
]

==[[DXL - APRSmap Download |
Download]]==

[[DXL - APRSmap Download | APRSmap
Download]] - Für Windows, Linux und ARM
(Raspberry Pi)

+

==[[DXL - APRSmap Download |
Download]]==

[[DXL - APRSmap Download | APRSmap
Download]] - Für Windows, Linux und ARM
(Raspberry Pi)

+

[[Datei:Aprsmap-download.jpg |
link=DXL - APRSmap Download]]

==Referenz==

==Referenz==

Zeile 35:

==Weitere Projekte==

Weiter passende Projekte von OE5DXL aus
dieser Serie sind

- * [[DXL - APRStracker]] - Hard- und
Software für einen minimalistischen APRS
Tracker

- * [[TCE Tynycore Linux Projekt]] - Der
mächtige und innovative Digipeater für
APRS, Packet Radio, Echolink, u.v.m.

==Weblinks==

Zeile 46:

==Weitere Projekte==

Weiter passende Projekte von OE5DXL aus
dieser Serie sind

+

*[[DXL - APRStracker]] - Hard- und
Software für einen minimalistischen APRS
Tracker

+

*[[TCE Tynycore Linux Projekt]] - Der
mächtige und innovative Digipeater für
APRS, Packet Radio, Echolink, u.v.m.


==Weblinks==

– Kurzlink hier her: <http://tinyurl.com/nessuj> + Kurzlink hier her: <http://aprsmap.oevsv.at>

Aktuelle Version vom 9. April 2021, 09:08 Uhr



For english version on this project [>>click here<<](#)



Aktuelle Programmversion v0.79

Inhaltsverzeichnis

1 Einleitung	48
2 Features	48
3 Bedienung und Hilfe	49
4 Download	49
5 Referenz	49
6 Weitere Projekte	49
7 Weblinks	49

Einleitung

APRSmap ist ein von **OE5DXL Christian** entwickelter, kostenloser APRS Client mit grafischer Oberfläche, welcher als Basis das Kartenmaterial von **OSM** benutzt.



Features

- OpenSource und bereits fertig für Windows und Linux compiliert
- 100%ige Einhaltung der aktuellen APRS Protokoll Vorgaben
- Keine Installation erforderlich, nur kopieren und starten
- Keine überflüssigen Menüs, Fokus auf der Darstellung
- IP-basiert, somit out-of-the-box netzwerkfähig im HAMNET sowie Internet
- Bedienung idealerweise über Shortcuts
- Lokale serielle Anbindung (TNC) möglich - Betrieb als HF IGATE
- Zur Darstellung können mehrere Mapsources verwendet werden. Standardmäßig ist dies OSM - OpenStreetMap
- Trackfilter für verzögert/verspätet/wiederholte Pakete "f"
- Geländeschnitt und Funkausbreitungsberechnung (ab v0.36) "R"
- Animation von Tracks mit Zeitleiste "a"
- Animation der Temperaturverteilung "w"
- Messaging

Bedienung und Hilfe

[Bedienungsanleitung](#) - Die Hilfe beim Umgang mit dem Programm



Download

[APRSmap Download](#) - Für Windows, Linux und ARM (Raspberry Pi)



Referenz

Das Programm APRSmap wurde für den ÖVSV Innovationspreis 2013 nominiert.

Weitere Projekte

Weiter passende Projekte von OE5DXL aus dieser Serie sind

- [DXL - APRStracker](#) - Hard- und Software für einen minimalistischen APRS Tracker
- [TCE Tinycore Linux Projekt](#) - Der mächtige und innovative Digipeater für APRS, Packet Radio, Echolink, u.v.m.

Weblinks

Kurzlink hier her: <http://aprsmap.oevsv.at>