

Inhaltsverzeichnis

1. DXL - APRSmap	12
2. Benutzer:OE2WAO	7
3. DXL - APRSmap Bedienung	17
4. DXL - APRSmap Download	22
5. DXL - APRSmap englisch	27
6. DXL - APRStracker	32
7. TCE Tinycore Linux Projekt	37

DXL - APRSmap

[Versionsgeschichte interaktiv durchsuchen](#)
[VisuellWikitext](#)

Version vom 9. August 2020, 18:14 Uhr (
Quelltext anzeigen)

OE2WAO ([Diskussion](#) | [Beiträge](#))

K

[← Zum vorherigen Versionsunterschied](#)

Aktuelle Version vom 9. April 2021, 09:
08 Uhr (Quelltext anzeigen)

OE2WAO ([Diskussion](#) | [Beiträge](#))

K

Markierung: [Visuelle Bearbeitung](#)

(Eine dazwischenliegende Version desselben Benutzers wird nicht angezeigt)

Zeile 12:

APRSmap ist ein von "'OE5DXL Christian'" entwickelter, <u>kostenloser</u> APRS Client mit grafischer Oberfläche, welcher als Basis das Kartenmaterial von [http://www.osm.org OSM] benutzt.

– [[Datei:**aprsmap**.png]]

==Features==

– * OpenSource und bereits fertig für Windows und Linux compiliert

– * 100%ige Einhaltung der aktuellen APRS Protokoll Vorgaben

– * Keine Installation erforderlich, nur kopieren und starten

– * Keine überflüssigen Menüs, Fokus auf der Darstellung

– * IP-basiert, somit out-of-the-box netzwerkfähig im HAMNET sowie Internet

– * Bedienung idealerweise über Shortcuts

– * Lokale serielle Anbindung (TNC) möglich
- Betrieb als HF IGATE

Zeile 12:

APRSmap ist ein von "'OE5DXL Christian'" entwickelter, <u>kostenloser</u> APRS Client mit grafischer Oberfläche, welcher als Basis das Kartenmaterial von [http://www.osm.org OSM] benutzt.

+ [[Datei:**Aprsmap**.png]]

==Features==

+

+ *OpenSource und bereits fertig für Windows und Linux compiliert

+ *100%ige Einhaltung der aktuellen APRS Protokoll Vorgaben

+ *Keine Installation erforderlich, nur kopieren und starten

+ *Keine überflüssigen Menüs, Fokus auf der Darstellung

+ *IP-basiert, somit out-of-the-box netzwerkfähig im HAMNET sowie Internet

+ *Bedienung idealerweise über Shortcuts

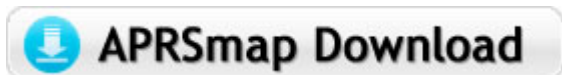
*Lokale serielle Anbindung (TNC) möglich - Betrieb als HF IGATE

-	* Zur Darstellung können mehrere Mapsources verwendet werden. Standardmäßig ist dies OSM - OpenStreetMap	+	
-	* Trackfilter für verzögert/verspätet /wiederholte Pakete "f"	+	*Zur Darstellung können mehrere Mapsources verwendet werden. Standardmäßig ist dies OSM - OpenStreetMap
-	* Geländeschnitt und Funkausbreitungsberechnung (ab v0.36) "R"	+	*Trackfilter für verzögert/verspätet /wiederholte Pakete "f"
-	* Animation von Tracks mit Zeitleiste "a"	+	*Geländeschnitt und Funkausbreitungsberechnung (ab v0.36) "R"
-	* Animation der Temperaturverteilung "w"	+	*Animation von Tracks mit Zeitleiste "a"
-	* Messaging	+	*Animation der Temperaturverteilung "w"
		+	*Messaging
	==[[DXL - APRSmap Bedienung Bedienung und Hilfe]]==		==[[DXL - APRSmap Bedienung Bedienung und Hilfe]]==
Zeile 45:		Zeile 46:	
	==Weitere Projekte==		==Weitere Projekte==
	Weiter passende Projekte von OE5DXL aus dieser Serie sind		Weiter passende Projekte von OE5DXL aus dieser Serie sind
-	* [[DXL - APRStracker]] - Hard- und Software für einen minimalistischen APRS Tracker	+	
-	* [[TCE Tinycore Linux Projekt]] - Der mächtige und innovative Digipeater für APRS, Packet Radio, Echolink, u.v.m.	+	*[[DXL - APRStracker]] - Hard- und Software für einen minimalistischen APRS Tracker
		+	*[[TCE Tinycore Linux Projekt]] - Der mächtige und innovative Digipeater für APRS, Packet Radio, Echolink, u.v.m.
	==Weblinks==		==Weblinks==
-	Kurzlink hier her: http://tinyurl.com/nessuj	+	Kurzlink hier her: http://aprsmap.oevsv.at

Aktuelle Version vom 9. April 2021, 09:08 Uhr



For english version on this project >>[click here](#)<<



Aktuelle Programmversion v0.79

Inhaltsverzeichnis

1 Einleitung	15
2 Features	15
3 Bedienung und Hilfe	16
4 Download	16
5 Referenz	16
6 Weitere Projekte	16
7 Weblinks	16

Einleitung

APRSmap ist ein von **OE5DXL Christian** entwickelter, kostenloser APRS Client mit grafischer Oberfläche, welcher als Basis das Kartenmaterial von **OSM** benutzt.



Features

- OpenSource und bereits fertig für Windows und Linux compiliert
- 100%ige Einhaltung der aktuellen APRS Protokoll Vorgaben
- Keine Installation erforderlich, nur kopieren und starten
- Keine überflüssigen Menüs, Fokus auf der Darstellung
- IP-basiert, somit out-of-the-box netzwerkfähig im HAMNET sowie Internet
- Bedienung idealerweise über Shortcuts
- Lokale serielle Anbindung (TNC) möglich - Betrieb als HF IGATE
- Zur Darstellung können mehrere Mapsources verwendet werden. Standardmäßig ist dies OSM - OpenStreetMap
- Trackfilter für verzögert/verspätet/wiederholte Pakete "f"
- Geländeschnitt und Funkausbreitungsberechnung (ab v0.36) "R"
- Animation von Tracks mit Zeitleiste "a"
- Animation der Temperaturverteilung "w"
- Messaging

Bedienung und Hilfe

[Bedienungsanleitung](#) - Die Hilfe beim Umgang mit dem Programm



Download

[APRSmap Download](#) - Für Windows, Linux und ARM (Raspberry Pi)



Referenz

Das Programm APRSmap wurde für den ÖVSV Innovationspreis 2013 nominiert.

Weitere Projekte

Weiter passende Projekte von OE5DXL aus dieser Serie sind

- [DXL - APRStracker](#) - Hard- und Software für einen minimalistischen APRS Tracker
- [TCE Tinycore Linux Projekt](#) - Der mächtige und innovative Digipeater für APRS, Packet Radio, Echolink, u.v.m.

Weblinks

Kurzlink hier her: <http://aprsmap.oevsv.at>

DXL - APRSmap: Unterschied zwischen den Versionen

Versionsgeschichte interaktiv durchsuchen
VisuellWikitext

Version vom 9. August 2020, 18:14 Uhr (
Quelltext anzeigen)
 OE2WAO ([Diskussion](#) | [Beiträge](#))
 K
[← Zum vorherigen Versionsunterschied](#)

Aktuelle Version vom 9. April 2021, 09:
08 Uhr (Quelltext anzeigen)
 OE2WAO ([Diskussion](#) | [Beiträge](#))
 K
 Markierung: [Visuelle Bearbeitung](#)

(Eine dazwischenliegende Version desselben Benutzers wird nicht angezeigt)

Zeile 12:

APRSmap ist ein von "'OE5DXL Christian'" entwickelter, <u>kostenloser</u> APRS Client mit grafischer Oberfläche, welcher als Basis das Kartenmaterial von [http://www.osm.org OSM] benutzt.

– [[Datei:**aprsmap**.png]]

==Features==

– * OpenSource und bereits fertig für Windows und Linux compiliert

– * 100%ige Einhaltung der aktuellen APRS Protokoll Vorgaben

– * Keine Installation erforderlich, nur kopieren und starten

– * Keine überflüssigen Menüs, Fokus auf der Darstellung

– * IP-basiert, somit out-of-the-box netzwerkfähig im HAMNET sowie Internet

– * Bedienung idealerweise über Shortcuts

– * Lokale serielle Anbindung (TNC) möglich - Betrieb als HF IGATE

Zeile 12:

APRSmap ist ein von "'OE5DXL Christian'" entwickelter, <u>kostenloser</u> APRS Client mit grafischer Oberfläche, welcher als Basis das Kartenmaterial von [http://www.osm.org OSM] benutzt.

+ [[Datei:**Aprsmap**.png]]

==Features==

+

+ *OpenSource und bereits fertig für Windows und Linux compiliert

+ *100%ige Einhaltung der aktuellen APRS Protokoll Vorgaben

+ *Keine Installation erforderlich, nur kopieren und starten

+ *Keine überflüssigen Menüs, Fokus auf der Darstellung

+ *IP-basiert, somit out-of-the-box netzwerkfähig im HAMNET sowie Internet

+ *Bedienung idealerweise über Shortcuts

*Lokale serielle Anbindung (TNC) möglich - Betrieb als HF IGATE

-	* Zur Darstellung können mehrere Mapsources verwendet werden. Standardmäßig ist dies OSM - OpenStreetMap	+	
-	* Trackfilter für verzögert/verspätet /wiederholte Pakete "f"	+	*Zur Darstellung können mehrere Mapsources verwendet werden. Standardmäßig ist dies OSM - OpenStreetMap
-	* Geländeschnitt und Funkausbreitungsberechnung (ab v0.36) "R"	+	*Trackfilter für verzögert/verspätet /wiederholte Pakete "f"
-	* Animation von Tracks mit Zeitleiste "a"	+	*Geländeschnitt und Funkausbreitungsberechnung (ab v0.36) "R"
-	* Animation der Temperaturverteilung "w"	+	*Animation von Tracks mit Zeitleiste "a"
-	* Messaging	+	*Animation der Temperaturverteilung "w"
		+	*Messaging
	==[[DXL - APRSmap Bedienung Bedienung und Hilfe]]==		==[[DXL - APRSmap Bedienung Bedienung und Hilfe]]==
Zeile 45:		Zeile 46:	
	==Weitere Projekte==		==Weitere Projekte==
	Weiter passende Projekte von OE5DXL aus dieser Serie sind		Weiter passende Projekte von OE5DXL aus dieser Serie sind
-	* [[DXL - APRStracker]] - Hard- und Software für einen minimalistischen APRS Tracker	+	
-	* [[TCE Tinycore Linux Projekt]] - Der mächtige und innovative Digipeater für APRS, Packet Radio, Echolink, u.v.m.	+	*[[DXL - APRStracker]] - Hard- und Software für einen minimalistischen APRS Tracker
		+	*[[TCE Tinycore Linux Projekt]] - Der mächtige und innovative Digipeater für APRS, Packet Radio, Echolink, u.v.m.
	==Weblinks==		==Weblinks==
-	Kurzlink hier her: http://tinyurl.com/nessuj	+	Kurzlink hier her: http://aprsmap.oevsv.at

Aktuelle Version vom 9. April 2021, 09:08 Uhr



For english version on this project >>[click here](#)<<



Aktuelle Programmversion v0.79

Inhaltsverzeichnis

1 Einleitung	10
2 Features	10
3 Bedienung und Hilfe	11
4 Download	11
5 Referenz	11
6 Weitere Projekte	11
7 Weblinks	11

Einleitung

APRSmap ist ein von **OE5DXL Christian** entwickelter, kostenloser APRS Client mit grafischer Oberfläche, welcher als Basis das Kartenmaterial von **OSM** benutzt.



Features

- OpenSource und bereits fertig für Windows und Linux compiliert
- 100%ige Einhaltung der aktuellen APRS Protokoll Vorgaben
- Keine Installation erforderlich, nur kopieren und starten
- Keine überflüssigen Menüs, Fokus auf der Darstellung
- IP-basiert, somit out-of-the-box netzwerkfähig im HAMNET sowie Internet
- Bedienung idealerweise über Shortcuts
- Lokale serielle Anbindung (TNC) möglich - Betrieb als HF IGATE
- Zur Darstellung können mehrere Mapsources verwendet werden. Standardmäßig ist dies OSM - OpenStreetMap
- Trackfilter für verzögert/verspätet/wiederholte Pakete "f"
- Geländeschnitt und Funkausbreitungsberechnung (ab v0.36) "R"
- Animation von Tracks mit Zeitleiste "a"
- Animation der Temperaturverteilung "w"
- Messaging

Bedienung und Hilfe

[Bedienungsanleitung](#) - Die Hilfe beim Umgang mit dem Programm



Download

[APRSmap Download](#) - Für Windows, Linux und ARM (Raspberry Pi)



Referenz

Das Programm APRSmap wurde für den ÖVSV Innovationspreis 2013 nominiert.

Weitere Projekte

Weiter passende Projekte von OE5DXL aus dieser Serie sind

- [DXL - APRStracker](#) - Hard- und Software für einen minimalistischen APRS Tracker
- [TCE Tinycore Linux Projekt](#) - Der mächtige und innovative Digipeater für APRS, Packet Radio, Echolink, u.v.m.

Weblinks

Kurzlink hier her: <http://aprsmap.oevsv.at>

DXL - APRSmap: Unterschied zwischen den Versionen

Versionsgeschichte interaktiv durchsuchen
VisuellWikitext

Version vom 9. August 2020, 18:14 Uhr (
Quelltext anzeigen)
OE2WAO ([Diskussion](#) | [Beiträge](#))
K
← [Zum vorherigen Versionsunterschied](#)

Aktuelle Version vom 9. April 2021, 09:
08 Uhr (Quelltext anzeigen)
OE2WAO ([Diskussion](#) | [Beiträge](#))
K
Markierung: [Visuelle Bearbeitung](#)

(Eine dazwischenliegende Version desselben Benutzers wird nicht angezeigt)

Zeile 12:

APRSmap ist ein von "'OE5DXL Christian'" entwickelter, <u>kostenloser</u> APRS Client mit grafischer Oberfläche, welcher als Basis das Kartenmaterial von [http://www.osm.org OSM] benutzt.

– [[Datei:**aprsmap**.png]]

==Features==

– * OpenSource und bereits fertig für Windows und Linux compiliert

– * 100%ige Einhaltung der aktuellen APRS Protokoll Vorgaben

– * Keine Installation erforderlich, nur kopieren und starten

– * Keine überflüssigen Menüs, Fokus auf der Darstellung

– * IP-basiert, somit out-of-the-box netzwerkfähig im HAMNET sowie Internet

– * Bedienung idealerweise über Shortcuts

– * Lokale serielle Anbindung (TNC) möglich - Betrieb als HF IGATE

Zeile 12:

APRSmap ist ein von "'OE5DXL Christian'" entwickelter, <u>kostenloser</u> APRS Client mit grafischer Oberfläche, welcher als Basis das Kartenmaterial von [http://www.osm.org OSM] benutzt.

+ [[Datei:**Aprsmap**.png]]

==Features==

+

+ *OpenSource und bereits fertig für Windows und Linux compiliert

+ *100%ige Einhaltung der aktuellen APRS Protokoll Vorgaben

+ *Keine Installation erforderlich, nur kopieren und starten

+ *Keine überflüssigen Menüs, Fokus auf der Darstellung

+ *IP-basiert, somit out-of-the-box netzwerkfähig im HAMNET sowie Internet

+ *Bedienung idealerweise über Shortcuts

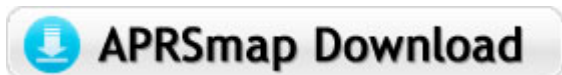
*Lokale serielle Anbindung (TNC) möglich - Betrieb als HF IGATE

-	* Zur Darstellung können mehrere Mapsources verwendet werden. Standardmäßig ist dies OSM - OpenStreetMap	+	
-	* Trackfilter für verzögert/verspätet /wiederholte Pakete "f"	+	*Zur Darstellung können mehrere Mapsources verwendet werden. Standardmäßig ist dies OSM - OpenStreetMap
-	* Geländeschnitt und Funkausbreitungsberechnung (ab v0.36) "R"	+	*Trackfilter für verzögert/verspätet /wiederholte Pakete "f"
-	* Animation von Tracks mit Zeitleiste "a"	+	*Geländeschnitt und Funkausbreitungsberechnung (ab v0.36) "R"
-	* Animation der Temperaturverteilung "w"	+	*Animation von Tracks mit Zeitleiste "a"
-	* Messaging	+	*Animation der Temperaturverteilung "w"
		+	*Messaging
	==[[DXL - APRSmap Bedienung Bedienung und Hilfe]]==		==[[DXL - APRSmap Bedienung Bedienung und Hilfe]]==
Zeile 45:		Zeile 46:	
	==Weitere Projekte==		==Weitere Projekte==
	Weiter passende Projekte von OE5DXL aus dieser Serie sind		Weiter passende Projekte von OE5DXL aus dieser Serie sind
-	* [[DXL - APRStracker]] - Hard- und Software für einen minimalistischen APRS Tracker	+	
-	* [[TCE Tinycore Linux Projekt]] - Der mächtige und innovative Digipeater für APRS, Packet Radio, Echolink, u.v.m.	+	*[[DXL - APRStracker]] - Hard- und Software für einen minimalistischen APRS Tracker
		+	*[[TCE Tinycore Linux Projekt]] - Der mächtige und innovative Digipeater für APRS, Packet Radio, Echolink, u.v.m.
	==Weblinks==		==Weblinks==
-	Kurzlink hier her: http://tinyurl.com/nessuj	+	Kurzlink hier her: http://aprsmap.oevsv.at

Aktuelle Version vom 9. April 2021, 09:08 Uhr



For english version on this project >>[click here](#)<<



Aktuelle Programmversion v0.79

Inhaltsverzeichnis

1 Einleitung	15
2 Features	15
3 Bedienung und Hilfe	16
4 Download	16
5 Referenz	16
6 Weitere Projekte	16
7 Weblinks	16

Einleitung

APRSmap ist ein von **OE5DXL Christian** entwickelter, kostenloser APRS Client mit grafischer Oberfläche, welcher als Basis das Kartenmaterial von **OSM** benutzt.



Features

- OpenSource und bereits fertig für Windows und Linux compiliert
- 100%ige Einhaltung der aktuellen APRS Protokoll Vorgaben
- Keine Installation erforderlich, nur kopieren und starten
- Keine überflüssigen Menüs, Fokus auf der Darstellung
- IP-basiert, somit out-of-the-box netzwerkfähig im HAMNET sowie Internet
- Bedienung idealerweise über Shortcuts
- Lokale serielle Anbindung (TNC) möglich - Betrieb als HF IGATE
- Zur Darstellung können mehrere Mapsources verwendet werden. Standardmäßig ist dies OSM - OpenStreetMap
- Trackfilter für verzögert/verspätet/wiederholte Pakete "f"
- Geländeschnitt und Funkausbreitungsberechnung (ab v0.36) "R"
- Animation von Tracks mit Zeitleiste "a"
- Animation der Temperaturverteilung "w"
- Messaging

Bedienung und Hilfe

[Bedienungsanleitung](#) - Die Hilfe beim Umgang mit dem Programm



Download

[APRSmap Download](#) - Für Windows, Linux und ARM (Raspberry Pi)



Referenz

Das Programm APRSmap wurde für den ÖVSV Innovationspreis 2013 nominiert.

Weitere Projekte

Weiter passende Projekte von OE5DXL aus dieser Serie sind

- [DXL - APRStracker](#) - Hard- und Software für einen minimalistischen APRS Tracker
- [TCE Tinycore Linux Projekt](#) - Der mächtige und innovative Digipeater für APRS, Packet Radio, Echolink, u.v.m.

Weblinks

Kurzlink hier her: <http://aprsmap.oevsv.at>

DXL - APRSmap: Unterschied zwischen den Versionen

Versionsgeschichte interaktiv durchsuchen
VisuellWikitext

Version vom 9. August 2020, 18:14 Uhr (
Quelltext anzeigen)
 OE2WAO ([Diskussion](#) | [Beiträge](#))
 K
[← Zum vorherigen Versionsunterschied](#)

Aktuelle Version vom 9. April 2021, 09:
08 Uhr (Quelltext anzeigen)
 OE2WAO ([Diskussion](#) | [Beiträge](#))
 K
 Markierung: [Visuelle Bearbeitung](#)

(Eine dazwischenliegende Version desselben Benutzers wird nicht angezeigt)

Zeile 12:

APRSmap ist ein von "'OE5DXL Christian'" entwickelter, <u>kostenloser</u> APRS Client mit grafischer Oberfläche, welcher als Basis das Kartenmaterial von [http://www.osm.org OSM] benutzt.

– [[Datei:**aprsmap**.png]]

==Features==

– * OpenSource und bereits fertig für Windows und Linux compiliert

– * 100%ige Einhaltung der aktuellen APRS Protokoll Vorgaben

– * Keine Installation erforderlich, nur kopieren und starten

– * Keine überflüssigen Menüs, Fokus auf der Darstellung

– * IP-basiert, somit out-of-the-box netzwerkfähig im HAMNET sowie Internet

– * Bedienung idealerweise über Shortcuts

– * Lokale serielle Anbindung (TNC) möglich - Betrieb als HF IGATE

Zeile 12:

APRSmap ist ein von "'OE5DXL Christian'" entwickelter, <u>kostenloser</u> APRS Client mit grafischer Oberfläche, welcher als Basis das Kartenmaterial von [http://www.osm.org OSM] benutzt.

+ [[Datei:**Aprsmap**.png]]

==Features==

+

+ *OpenSource und bereits fertig für Windows und Linux compiliert

+ *100%ige Einhaltung der aktuellen APRS Protokoll Vorgaben

+ *Keine Installation erforderlich, nur kopieren und starten

+ *Keine überflüssigen Menüs, Fokus auf der Darstellung

+ *IP-basiert, somit out-of-the-box netzwerkfähig im HAMNET sowie Internet

+ *Bedienung idealerweise über Shortcuts

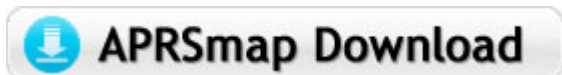
*Lokale serielle Anbindung (TNC) möglich - Betrieb als HF IGATE

-	* Zur Darstellung können mehrere Mapsources verwendet werden. Standardmäßig ist dies OSM - OpenStreetMap	+	
-	* Trackfilter für verzögert/verspätet /wiederholte Pakete "f"	+	*Zur Darstellung können mehrere Mapsources verwendet werden. Standardmäßig ist dies OSM - OpenStreetMap
-	* Geländeschnitt und Funkausbreitungsberechnung (ab v0.36) "R"	+	*Trackfilter für verzögert/verspätet /wiederholte Pakete "f"
-	* Animation von Tracks mit Zeitleiste "a"	+	*Geländeschnitt und Funkausbreitungsberechnung (ab v0.36) "R"
-	* Animation der Temperaturverteilung "w"	+	*Animation von Tracks mit Zeitleiste "a"
-	* Messaging	+	*Animation der Temperaturverteilung "w"
		+	*Messaging
	==[[DXL - APRSmap Bedienung Bedienung und Hilfe]]==		==[[DXL - APRSmap Bedienung Bedienung und Hilfe]]==
Zeile 45:		Zeile 46:	
	==Weitere Projekte==		==Weitere Projekte==
	Weiter passende Projekte von OE5DXL aus dieser Serie sind		Weiter passende Projekte von OE5DXL aus dieser Serie sind
-	* [[DXL - APRStracker]] - Hard- und Software für einen minimalistischen APRS Tracker	+	
-	* [[TCE Tinycore Linux Projekt]] - Der mächtige und innovative Digipeater für APRS, Packet Radio, Echolink, u.v.m.	+	*[[DXL - APRStracker]] - Hard- und Software für einen minimalistischen APRS Tracker
		+	*[[TCE Tinycore Linux Projekt]] - Der mächtige und innovative Digipeater für APRS, Packet Radio, Echolink, u.v.m.
	==Weblinks==		==Weblinks==
-	Kurzlink hier her: http://tinyurl.com/nessuj	+	Kurzlink hier her: http://aprsmap.oevsv.at

Aktuelle Version vom 9. April 2021, 09:08 Uhr



For english version on this project >>[click here](#)<<



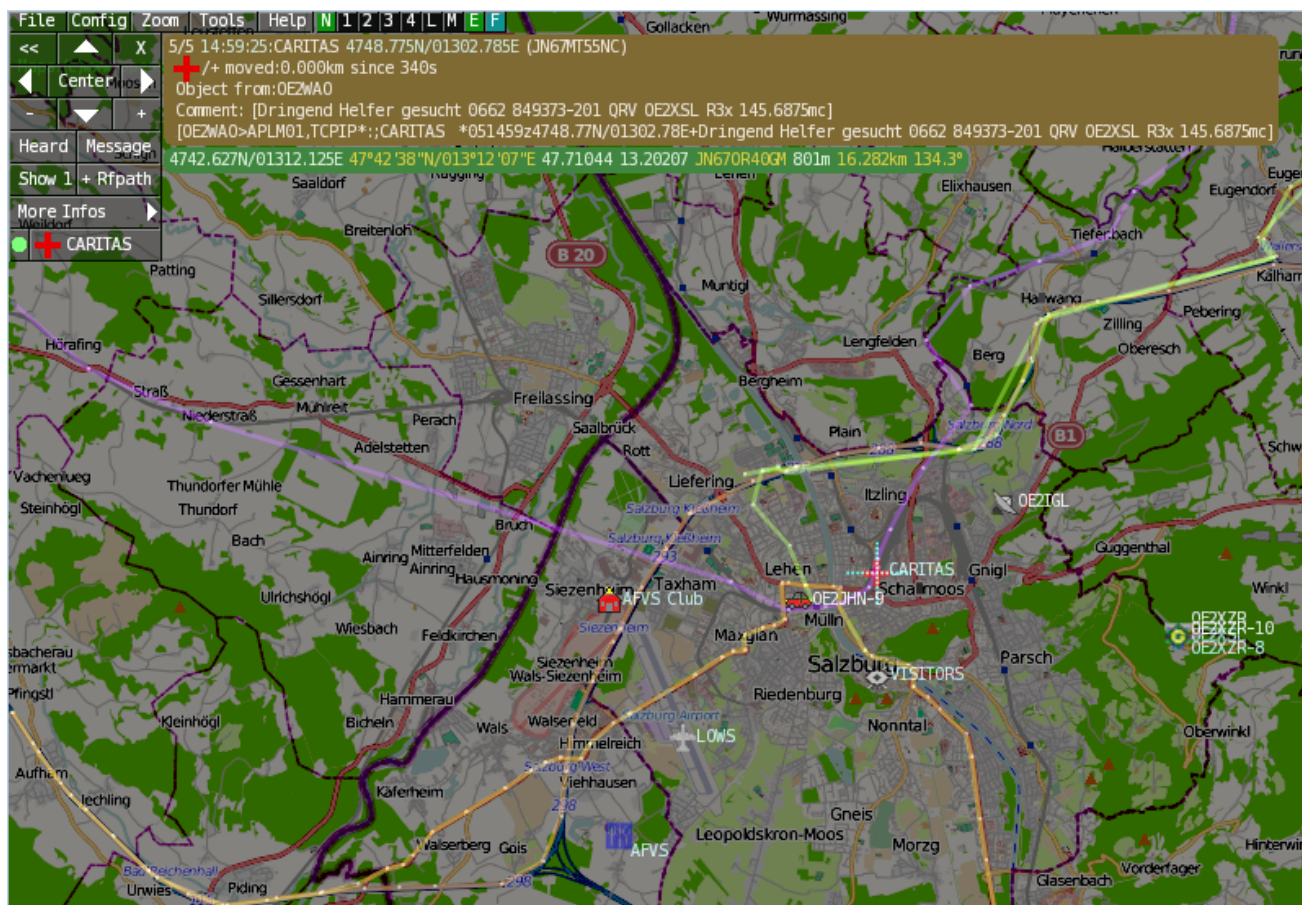
Aktuelle Programmversion v0.79

Inhaltsverzeichnis

1 Einleitung	20
2 Features	20
3 Bedienung und Hilfe	21
4 Download	21
5 Referenz	21
6 Weitere Projekte	21
7 Weblinks	21

Einleitung

APRSmap ist ein von **OE5DXL Christian** entwickelter, kostenloser APRS Client mit grafischer Oberfläche, welcher als Basis das Kartenmaterial von **OSM** benutzt.



Features

- OpenSource und bereits fertig für Windows und Linux compiliert
- 100%ige Einhaltung der aktuellen APRS Protokoll Vorgaben
- Keine Installation erforderlich, nur kopieren und starten
- Keine überflüssigen Menüs, Fokus auf der Darstellung
- IP-basiert, somit out-of-the-box netzwerkfähig im HAMNET sowie Internet
- Bedienung idealerweise über Shortcuts
- Lokale serielle Anbindung (TNC) möglich - Betrieb als HF IGATE
- Zur Darstellung können mehrere Mapsources verwendet werden. Standardmäßig ist dies OSM - OpenStreetMap
- Trackfilter für verzögert/verspätet/wiederholte Pakete "f"
- Geländeschnitt und Funkausbreitungsberechnung (ab v0.36) "R"
- Animation von Tracks mit Zeitleiste "a"
- Animation der Temperaturverteilung "w"
- Messaging

Bedienung und Hilfe

[Bedienungsanleitung](#) - Die Hilfe beim Umgang mit dem Programm



Download

[APRSmap Download](#) - Für Windows, Linux und ARM (Raspberry Pi)



Referenz

Das Programm APRSmap wurde für den ÖVSV Innovationspreis 2013 nominiert.

Weitere Projekte

Weiter passende Projekte von OE5DXL aus dieser Serie sind

- [DXL - APRStracker](#) - Hard- und Software für einen minimalistischen APRS Tracker
- [TCE Tinycore Linux Projekt](#) - Der mächtige und innovative Digipeater für APRS, Packet Radio, Echolink, u.v.m.

Weblinks

Kurzlink hier her: <http://aprsmap.oevsv.at>

DXL - APRSmap: Unterschied zwischen den Versionen

Versionsgeschichte interaktiv durchsuchen
VisuellWikitext

Version vom 9. August 2020, 18:14 Uhr (

Quelltext anzeigen)

OE2WAO (**Diskussion** | Beiträge)

K

← Zum vorherigen Versionsunterschied

Aktuelle Version vom 9. April 2021, 09:

08 Uhr (Quelltext anzeigen)

OE2WAO (**Diskussion** | Beiträge)

K

Markierung: Visuelle Bearbeitung

(Eine dazwischenliegende Version desselben Benutzers wird nicht angezeigt)

Zeile 12:

APRSmap ist ein von "'OE5DXL Christian'" entwickelter, <u>kostenloser</u> APRS Client mit grafischer Oberfläche, welcher als Basis das Kartenmaterial von [http://www.osm.org OSM] benutzt.

– [[Datei:**aprsmap**.png]]

==Features==

– * OpenSource und bereits fertig für Windows und Linux compiliert

– * 100%ige Einhaltung der aktuellen APRS Protokoll Vorgaben

– * Keine Installation erforderlich, nur kopieren und starten

– * Keine überflüssigen Menüs, Fokus auf der Darstellung

– * IP-basiert, somit out-of-the-box netzwerkfähig im HAMNET sowie Internet

– * Bedienung idealerweise über Shortcuts

– * Lokale serielle Anbindung (TNC) möglich - Betrieb als HF IGATE

Zeile 12:

APRSmap ist ein von "'OE5DXL Christian'" entwickelter, <u>kostenloser</u> APRS Client mit grafischer Oberfläche, welcher als Basis das Kartenmaterial von [http://www.osm.org OSM] benutzt.

+ [[Datei:**Aprsmap**.png]]

==Features==

+

+ *OpenSource und bereits fertig für Windows und Linux compiliert

+ *100%ige Einhaltung der aktuellen APRS Protokoll Vorgaben

+ *Keine Installation erforderlich, nur kopieren und starten

+ *Keine überflüssigen Menüs, Fokus auf der Darstellung

+ *IP-basiert, somit out-of-the-box netzwerkfähig im HAMNET sowie Internet

+ *Bedienung idealerweise über Shortcuts

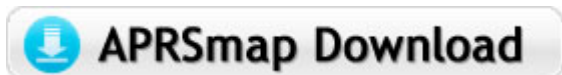
*Lokale serielle Anbindung (TNC) möglich - Betrieb als HF IGATE

-	* Zur Darstellung können mehrere Mapsources verwendet werden. Standardmäßig ist dies OSM - OpenStreetMap	+	
-	* Trackfilter für verzögert/verspätet /wiederholte Pakete "f"	+	*Zur Darstellung können mehrere Mapsources verwendet werden. Standardmäßig ist dies OSM - OpenStreetMap
-	* Geländeschnitt und Funkausbreitungsberechnung (ab v0.36) "R"	+	*Trackfilter für verzögert/verspätet /wiederholte Pakete "f"
-	* Animation von Tracks mit Zeitleiste "a"	+	*Geländeschnitt und Funkausbreitungsberechnung (ab v0.36) "R"
-	* Animation der Temperaturverteilung "w"	+	*Animation von Tracks mit Zeitleiste "a"
-	* Messaging	+	*Animation der Temperaturverteilung "w"
		+	*Messaging
	==[[DXL - APRSmap Bedienung Bedienung und Hilfe]]==		==[[DXL - APRSmap Bedienung Bedienung und Hilfe]]==
Zeile 45:		Zeile 46:	
	==Weitere Projekte==		==Weitere Projekte==
	Weiter passende Projekte von OE5DXL aus dieser Serie sind		Weiter passende Projekte von OE5DXL aus dieser Serie sind
-	* [[DXL - APRStracker]] - Hard- und Software für einen minimalistischen APRS Tracker	+	
-	* [[TCE Tinycore Linux Projekt]] - Der mächtige und innovative Digipeater für APRS, Packet Radio, Echolink, u.v.m.	+	*[[DXL - APRStracker]] - Hard- und Software für einen minimalistischen APRS Tracker
		+	*[[TCE Tinycore Linux Projekt]] - Der mächtige und innovative Digipeater für APRS, Packet Radio, Echolink, u.v.m.
	==Weblinks==		==Weblinks==
-	Kurzlink hier her: http://tinyurl.com/nessuj	+	Kurzlink hier her: http://aprsmap.oevsv.at

Aktuelle Version vom 9. April 2021, 09:08 Uhr



For english version on this project >>[click here](#)<<



Aktuelle Programmversion v0.79

Inhaltsverzeichnis

1 Einleitung	25
2 Features	25
3 Bedienung und Hilfe	26
4 Download	26
5 Referenz	26
6 Weitere Projekte	26
7 Weblinks	26

Einleitung

APRSmap ist ein von **OE5DXL Christian** entwickelter, kostenloser APRS Client mit grafischer Oberfläche, welcher als Basis das Kartenmaterial von **OSM** benutzt.



Features

- OpenSource und bereits fertig für Windows und Linux compiliert
- 100%ige Einhaltung der aktuellen APRS Protokoll Vorgaben
- Keine Installation erforderlich, nur kopieren und starten
- Keine überflüssigen Menüs, Fokus auf der Darstellung
- IP-basiert, somit out-of-the-box netzwerkfähig im HAMNET sowie Internet
- Bedienung idealerweise über Shortcuts
- Lokale serielle Anbindung (TNC) möglich - Betrieb als HF IGATE
- Zur Darstellung können mehrere Mapsources verwendet werden. Standardmäßig ist dies OSM - OpenStreetMap
- Trackfilter für verzögert/verspätet/wiederholte Pakete "f"
- Geländeschnitt und Funkausbreitungsberechnung (ab v0.36) "R"
- Animation von Tracks mit Zeitleiste "a"
- Animation der Temperaturverteilung "w"
- Messaging

Bedienung und Hilfe

[Bedienungsanleitung](#) - Die Hilfe beim Umgang mit dem Programm



Download

[APRSmap Download](#) - Für Windows, Linux und ARM (Raspberry Pi)



Referenz

Das Programm APRSmap wurde für den ÖVSV Innovationspreis 2013 nominiert.

Weitere Projekte

Weiter passende Projekte von OE5DXL aus dieser Serie sind

- [DXL - APRStracker](#) - Hard- und Software für einen minimalistischen APRS Tracker
- [TCE Tinycore Linux Projekt](#) - Der mächtige und innovative Digipeater für APRS, Packet Radio, Echolink, u.v.m.

Weblinks

Kurzlink hier her: <http://aprsmap.oevsv.at>

DXL - APRSmap: Unterschied zwischen den Versionen

Versionsgeschichte interaktiv durchsuchen
VisuellWikitext

Version vom 9. August 2020, 18:14 Uhr (
Quelltext anzeigen)
 OE2WAO ([Diskussion](#) | [Beiträge](#))
 K
[← Zum vorherigen Versionsunterschied](#)

Aktuelle Version vom 9. April 2021, 09:
08 Uhr (Quelltext anzeigen)
 OE2WAO ([Diskussion](#) | [Beiträge](#))
 K
 Markierung: [Visuelle Bearbeitung](#)

(Eine dazwischenliegende Version desselben Benutzers wird nicht angezeigt)

Zeile 12:

APRSmap ist ein von "'OE5DXL Christian'" entwickelter, <u>kostenloser</u> APRS Client mit grafischer Oberfläche, welcher als Basis das Kartenmaterial von [http://www.osm.org OSM] benutzt.

– [[Datei:**aprsmap**.png]]

==Features==

– * OpenSource und bereits fertig für Windows und Linux compiliert

– * 100%ige Einhaltung der aktuellen APRS Protokoll Vorgaben

– * Keine Installation erforderlich, nur kopieren und starten

– * Keine überflüssigen Menüs, Fokus auf der Darstellung

– * IP-basiert, somit out-of-the-box netzwerkfähig im HAMNET sowie Internet

– * Bedienung idealerweise über Shortcuts

– * Lokale serielle Anbindung (TNC) möglich - Betrieb als HF IGATE

Zeile 12:

APRSmap ist ein von "'OE5DXL Christian'" entwickelter, <u>kostenloser</u> APRS Client mit grafischer Oberfläche, welcher als Basis das Kartenmaterial von [http://www.osm.org OSM] benutzt.

+ [[Datei:**Aprsmap**.png]]

==Features==

+

+

+

+

+

+

+

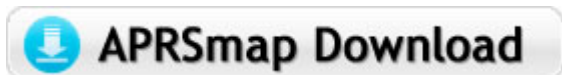
*Lokale serielle Anbindung (TNC) möglich - Betrieb als HF IGATE

-	* Zur Darstellung können mehrere Mapsources verwendet werden. Standardmäßig ist dies OSM - OpenStreetMap	+	
-	* Trackfilter für verzögert/verspätet /wiederholte Pakete "f"	+	*Zur Darstellung können mehrere Mapsources verwendet werden. Standardmäßig ist dies OSM - OpenStreetMap
-	* Geländeschnitt und Funkausbreitungsberechnung (ab v0.36) "R"	+	*Trackfilter für verzögert/verspätet /wiederholte Pakete "f"
-	* Animation von Tracks mit Zeitleiste "a"	+	*Geländeschnitt und Funkausbreitungsberechnung (ab v0.36) "R"
-	* Animation der Temperaturverteilung "w"	+	*Animation von Tracks mit Zeitleiste "a"
-	* Messaging	+	*Animation der Temperaturverteilung "w"
		+	*Messaging
	==[[DXL - APRSmap Bedienung Bedienung und Hilfe]]==		==[[DXL - APRSmap Bedienung Bedienung und Hilfe]]==
Zeile 45:		Zeile 46:	
	==Weitere Projekte==		==Weitere Projekte==
	Weiter passende Projekte von OE5DXL aus dieser Serie sind		Weiter passende Projekte von OE5DXL aus dieser Serie sind
-	* [[DXL - APRStracker]] - Hard- und Software für einen minimalistischen APRS Tracker	+	
-	* [[TCE Tinycore Linux Projekt]] - Der mächtige und innovative Digipeater für APRS, Packet Radio, Echolink, u.v.m.	+	*[[DXL - APRStracker]] - Hard- und Software für einen minimalistischen APRS Tracker
		+	*[[TCE Tinycore Linux Projekt]] - Der mächtige und innovative Digipeater für APRS, Packet Radio, Echolink, u.v.m.
	==Weblinks==		==Weblinks==
-	Kurzlink hier her: http://tinyurl.com/nessuj	+	Kurzlink hier her: http://aprsmap.oevsv.at

Aktuelle Version vom 9. April 2021, 09:08 Uhr



For english version on this project >>[click here](#)<<



Aktuelle Programmversion v0.79

Inhaltsverzeichnis

1 Einleitung	30
2 Features	30
3 Bedienung und Hilfe	31
4 Download	31
5 Referenz	31
6 Weitere Projekte	31
7 Weblinks	31

Einleitung

APRSmap ist ein von **OE5DXL Christian** entwickelter, kostenloser APRS Client mit grafischer Oberfläche, welcher als Basis das Kartenmaterial von **OSM** benutzt.



Features

- OpenSource und bereits fertig für Windows und Linux compiliert
- 100%ige Einhaltung der aktuellen APRS Protokoll Vorgaben
- Keine Installation erforderlich, nur kopieren und starten
- Keine überflüssigen Menüs, Fokus auf der Darstellung
- IP-basiert, somit out-of-the-box netzwerkfähig im HAMNET sowie Internet
- Bedienung idealerweise über Shortcuts
- Lokale serielle Anbindung (TNC) möglich - Betrieb als HF IGATE
- Zur Darstellung können mehrere Mapsources verwendet werden. Standardmäßig ist dies OSM - OpenStreetMap
- Trackfilter für verzögert/verspätet/wiederholte Pakete "f"
- Geländeschnitt und Funkausbreitungsberechnung (ab v0.36) "R"
- Animation von Tracks mit Zeitleiste "a"
- Animation der Temperaturverteilung "w"
- Messaging

Bedienung und Hilfe

[Bedienungsanleitung](#) - Die Hilfe beim Umgang mit dem Programm



Download

[APRSmap Download](#) - Für Windows, Linux und ARM (Raspberry Pi)



Referenz

Das Programm APRSmap wurde für den ÖVSV Innovationspreis 2013 nominiert.

Weitere Projekte

Weiter passende Projekte von OE5DXL aus dieser Serie sind

- [DXL - APRStracker](#) - Hard- und Software für einen minimalistischen APRS Tracker
- [TCE Tinycore Linux Projekt](#) - Der mächtige und innovative Digipeater für APRS, Packet Radio, Echolink, u.v.m.

Weblinks

Kurzlink hier her: <http://aprsmap.oevsv.at>

DXL - APRSmap: Unterschied zwischen den Versionen

Versionsgeschichte interaktiv durchsuchen
VisuellWikitext

Version vom 9. August 2020, 18:14 Uhr (
Quelltext anzeigen)

OE2WAO ([Diskussion](#) | [Beiträge](#))

K

← [Zum vorherigen Versionsunterschied](#)

Aktuelle Version vom 9. April 2021, 09:
08 Uhr (Quelltext anzeigen)

OE2WAO ([Diskussion](#) | [Beiträge](#))

K

Markierung: [Visuelle Bearbeitung](#)

(Eine dazwischenliegende Version desselben Benutzers wird nicht angezeigt)

Zeile 12:

APRSmap ist ein von "'OE5DXL Christian'" entwickelter, <u>kostenloser</u> APRS Client mit grafischer Oberfläche, welcher als Basis das Kartenmaterial von [http://www.osm.org OSM] benutzt.

– [[Datei:**aprsmap**.png]]

==Features==

– * OpenSource und bereits fertig für Windows und Linux compiliert

– * 100%ige Einhaltung der aktuellen APRS Protokoll Vorgaben

– * Keine Installation erforderlich, nur kopieren und starten

– * Keine überflüssigen Menüs, Fokus auf der Darstellung

– * IP-basiert, somit out-of-the-box netzwerkfähig im HAMNET sowie Internet

– * Bedienung idealerweise über Shortcuts

– * Lokale serielle Anbindung (TNC) möglich - Betrieb als HF IGATE

Zeile 12:

APRSmap ist ein von "'OE5DXL Christian'" entwickelter, <u>kostenloser</u> APRS Client mit grafischer Oberfläche, welcher als Basis das Kartenmaterial von [http://www.osm.org OSM] benutzt.

+ [[Datei:**Aprsmap**.png]]

==Features==

+

+ *OpenSource und bereits fertig für Windows und Linux compiliert

+ *100%ige Einhaltung der aktuellen APRS Protokoll Vorgaben

+ *Keine Installation erforderlich, nur kopieren und starten

+ *Keine überflüssigen Menüs, Fokus auf der Darstellung

+ *IP-basiert, somit out-of-the-box netzwerkfähig im HAMNET sowie Internet

+ *Bedienung idealerweise über Shortcuts

*Lokale serielle Anbindung (TNC) möglich - Betrieb als HF IGATE

-	* Zur Darstellung können mehrere Mapsources verwendet werden. Standardmäßig ist dies OSM - OpenStreetMap	+	
-	* Trackfilter für verzögert/verspätet /wiederholte Pakete "f"	+	*Zur Darstellung können mehrere Mapsources verwendet werden. Standardmäßig ist dies OSM - OpenStreetMap
-	* Geländeschnitt und Funkausbreitungsberechnung (ab v0.36) "R"	+	*Trackfilter für verzögert/verspätet /wiederholte Pakete "f"
-	* Animation von Tracks mit Zeitleiste "a"	+	*Geländeschnitt und Funkausbreitungsberechnung (ab v0.36) "R"
-	* Animation der Temperaturverteilung "w"	+	*Animation von Tracks mit Zeitleiste "a"
-	* Messaging	+	*Animation der Temperaturverteilung "w"
		+	*Messaging
	==[[DXL - APRSmap Bedienung Bedienung und Hilfe]]==		==[[DXL - APRSmap Bedienung Bedienung und Hilfe]]==
Zeile 45:		Zeile 46:	
	==Weitere Projekte==		==Weitere Projekte==
	Weiter passende Projekte von OE5DXL aus dieser Serie sind		Weiter passende Projekte von OE5DXL aus dieser Serie sind
-	* [[DXL - APRStracker]] - Hard- und Software für einen minimalistischen APRS Tracker	+	
-	* [[TCE Tinycore Linux Projekt]] - Der mächtige und innovative Digipeater für APRS, Packet Radio, Echolink, u.v.m.	+	*[[DXL - APRStracker]] - Hard- und Software für einen minimalistischen APRS Tracker
		+	*[[TCE Tinycore Linux Projekt]] - Der mächtige und innovative Digipeater für APRS, Packet Radio, Echolink, u.v.m.
	==Weblinks==		==Weblinks==
-	Kurzlink hier her: http://tinyurl.com/nessuj	+	Kurzlink hier her: http://aprsmap.oevsv.at

Aktuelle Version vom 9. April 2021, 09:08 Uhr



For english version on this project >>[click here](#)<<



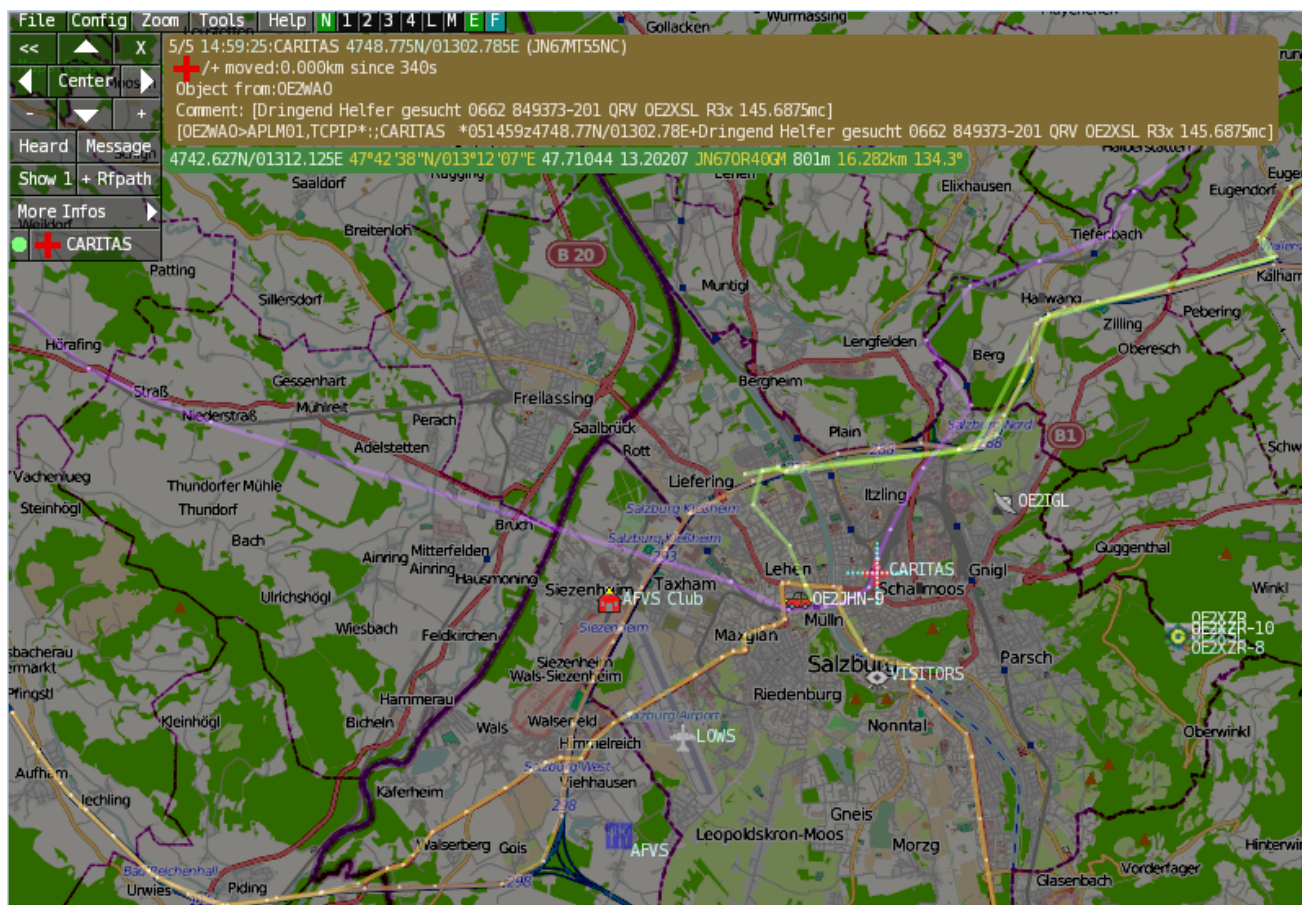
Aktuelle Programmversion v0.79

Inhaltsverzeichnis

1 Einleitung	35
2 Features	35
3 Bedienung und Hilfe	36
4 Download	36
5 Referenz	36
6 Weitere Projekte	36
7 Weblinks	36

Einleitung

APRSmap ist ein von **OE5DXL Christian** entwickelter, kostenloser APRS Client mit grafischer Oberfläche, welcher als Basis das Kartenmaterial von **OSM** benutzt.



Features

- OpenSource und bereits fertig für Windows und Linux compiliert
- 100%ige Einhaltung der aktuellen APRS Protokoll Vorgaben
- Keine Installation erforderlich, nur kopieren und starten
- Keine überflüssigen Menüs, Fokus auf der Darstellung
- IP-basiert, somit out-of-the-box netzwerkfähig im HAMNET sowie Internet
- Bedienung idealerweise über Shortcuts
- Lokale serielle Anbindung (TNC) möglich - Betrieb als HF IGATE
- Zur Darstellung können mehrere Mapsources verwendet werden. Standardmäßig ist dies OSM - OpenStreetMap
- Trackfilter für verzögert/verspätet/wiederholte Pakete "f"
- Geländeschnitt und Funkausbreitungsberechnung (ab v0.36) "R"
- Animation von Tracks mit Zeitleiste "a"
- Animation der Temperaturverteilung "w"
- Messaging

Bedienung und Hilfe

[Bedienungsanleitung](#) - Die Hilfe beim Umgang mit dem Programm



Download

[APRSmap Download](#) - Für Windows, Linux und ARM (Raspberry Pi)



Referenz

Das Programm APRSmap wurde für den ÖVSV Innovationspreis 2013 nominiert.

Weitere Projekte

Weiter passende Projekte von OE5DXL aus dieser Serie sind

- [DXL - APRStracker](#) - Hard- und Software für einen minimalistischen APRS Tracker
- [TCE Tinycore Linux Projekt](#) - Der mächtige und innovative Digipeater für APRS, Packet Radio, Echolink, u.v.m.

Weblinks

Kurzlink hier her: <http://aprsmap.oevsv.at>

DXL - APRSmap: Unterschied zwischen den Versionen

[Versionsgeschichte interaktiv durchsuchen](#)
[Visuell Wikitext](#)

Version vom 9. August 2020, 18:14 Uhr (
Quelltext anzeigen)

OE2WAO ([Diskussion](#) | [Beiträge](#))

K

[← Zum vorherigen Versionsunterschied](#)

Aktuelle Version vom 9. April 2021, 09:
08 Uhr (Quelltext anzeigen)

OE2WAO ([Diskussion](#) | [Beiträge](#))

K

Markierung: [Visuelle Bearbeitung](#)

(Eine dazwischenliegende Version desselben Benutzers wird nicht angezeigt)

Zeile 12:

APRSmap ist ein von "'OE5DXL Christian'" entwickelter, <u>kostenloser</u> APRS Client mit grafischer Oberfläche, welcher als Basis das Kartenmaterial von [http://www.osm.org OSM] benutzt.

– [[Datei:**aprsmap**.png]]

==Features==

– * OpenSource und bereits fertig für Windows und Linux compiliert

– * 100%ige Einhaltung der aktuellen APRS Protokoll Vorgaben

– * Keine Installation erforderlich, nur kopieren und starten

– * Keine überflüssigen Menüs, Fokus auf der Darstellung

– * IP-basiert, somit out-of-the-box netzwerkfähig im HAMNET sowie Internet

– * Bedienung idealerweise über Shortcuts

– * Lokale serielle Anbindung (TNC) möglich - Betrieb als HF IGATE

Zeile 12:

APRSmap ist ein von "'OE5DXL Christian'" entwickelter, <u>kostenloser</u> APRS Client mit grafischer Oberfläche, welcher als Basis das Kartenmaterial von [http://www.osm.org OSM] benutzt.

+ [[Datei:**Aprsmap**.png]]

==Features==

+

+ *OpenSource und bereits fertig für Windows und Linux compiliert

+ *100%ige Einhaltung der aktuellen APRS Protokoll Vorgaben

+ *Keine Installation erforderlich, nur kopieren und starten

+ *Keine überflüssigen Menüs, Fokus auf der Darstellung

+ *IP-basiert, somit out-of-the-box netzwerkfähig im HAMNET sowie Internet

+ *Bedienung idealerweise über Shortcuts

*Lokale serielle Anbindung (TNC) möglich - Betrieb als HF IGATE

– * Zur Darstellung können mehrere Mapsources verwendet werden. Standardmäßig ist dies OSM - OpenStreetMap

+

– * Trackfilter für verzögert/verspätet /wiederholte Pakete "f"

+

*Zur Darstellung können mehrere Mapsources verwendet werden. Standardmäßig ist dies OSM - OpenStreetMap

– * Geländeschnitt und Funkausbreitungsberechnung (ab v0.36) "R"

+

*Trackfilter für verzögert/verspätet /wiederholte Pakete "f"

– * Animation von Tracks mit Zeitleiste "a"

+

*Geländeschnitt und Funkausbreitungsberechnung (ab v0.36) "R"

– * Animation der Temperaturverteilung "w"

+

*Animation von Tracks mit Zeitleiste "a"

– * Messaging

+

*Animation der Temperaturverteilung "w"

+

*Messaging

==[[DXL - APRSmap Bedienung | Bedienung und Hilfe]]==

==[[DXL - APRSmap Bedienung | Bedienung und Hilfe]]==

Zeile 45:

==Weitere Projekte==

Weiter passende Projekte von OE5DXL aus dieser Serie sind

– * [[DXL - APRStracker]] - Hard- und Software für einen minimalistischen APRS Tracker

+

– * [[TCE Tinycore Linux Projekt]] - Der mächtige und innovative Digipeater für APRS, Packet Radio, Echolink, u.v.m.

+

*[[DXL - APRStracker]] - Hard- und Software für einen minimalistischen APRS Tracker

+

*[[TCE Tinycore Linux Projekt]] - Der mächtige und innovative Digipeater für APRS, Packet Radio, Echolink, u.v.m.

==Weblinks==

==Weblinks==

– Kurzlink hier her: <http://tinyurl.com/nessuj>

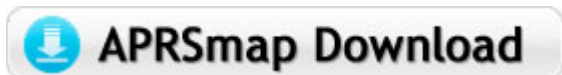
+

Kurzlink hier her: <http://aprsmap.oevsv.at>

Aktuelle Version vom 9. April 2021, 09:08 Uhr



For english version on this project >>[click here](#)<<



Aktuelle Programmversion v0.79

Inhaltsverzeichnis

1 Einleitung	40
2 Features	40
3 Bedienung und Hilfe	41
4 Download	41
5 Referenz	41
6 Weitere Projekte	41
7 Weblinks	41

Einleitung

APRSmap ist ein von **OE5DXL Christian** entwickelter, kostenloser APRS Client mit grafischer Oberfläche, welcher als Basis das Kartenmaterial von **OSM** benutzt.



Features

- OpenSource und bereits fertig für Windows und Linux compiliert
- 100%ige Einhaltung der aktuellen APRS Protokoll Vorgaben
- Keine Installation erforderlich, nur kopieren und starten
- Keine überflüssigen Menüs, Fokus auf der Darstellung
- IP-basiert, somit out-of-the-box netzwerkfähig im HAMNET sowie Internet
- Bedienung idealerweise über Shortcuts
- Lokale serielle Anbindung (TNC) möglich - Betrieb als HF IGATE
- Zur Darstellung können mehrere Mapsources verwendet werden. Standardmäßig ist dies OSM - OpenStreetMap
- Trackfilter für verzögert/verspätet/wiederholte Pakete "f"
- Geländeschnitt und Funkausbreitungsberechnung (ab v0.36) "R"
- Animation von Tracks mit Zeitleiste "a"
- Animation der Temperaturverteilung "w"
- Messaging

Bedienung und Hilfe

[Bedienungsanleitung](#) - Die Hilfe beim Umgang mit dem Programm



Download

[APRSmap Download](#) - Für Windows, Linux und ARM (Raspberry Pi)



Referenz

Das Programm APRSmap wurde für den ÖVSV Innovationspreis 2013 nominiert.

Weitere Projekte

Weiter passende Projekte von OE5DXL aus dieser Serie sind

- [DXL - APRStracker](#) - Hard- und Software für einen minimalistischen APRS Tracker
- [TCE Tinycore Linux Projekt](#) - Der mächtige und innovative Digipeater für APRS, Packet Radio, Echolink, u.v.m.

Weblinks

Kurzlink hier her: <http://aprsmap.oevsv.at>