

Inhaltsverzeichnis

1. DXL - APRSmap	8
2. Benutzer:OE2WAO	5
3. DXL - APRSmap Bedienung	11
4. DXL - APRSmap Download	14
5. DXL - APRSmap englisch	17
6. DXL - APRStracker	20
7. TCE Tinycore Linux Projekt	23

DXL - APRSmap

Versionsgeschichte interaktiv durchsuchen
VisuellWikitext

Version vom 9. August 2020, 18:04 Uhr (

Quelltext anzeigen)

OE2WAO (Diskussion | Beiträge)

K

← Zum vorherigen Versionsunterschied

Zeile 2:

[[Kategorie:Digitaler Backbone]]

-

[[Datei:Englisch.jpg]] For english version on this project [[DXL - APRSmap englisch | >>click here<<]]

[[Datei:Aprsmap-download.jpg | link=DXL - APRSmap Download]]

Version vom 9. August 2020, 18:14 Uhr (

Quelltext anzeigen)

OE2WAO (Diskussion | Beiträge)

K

Zum nächsten Versionsunterschied →

Zeile 2:


[[Kategorie:Digitaler Backbone]]

+

[[Datei:Englisch.jpg | link=DXL - APRSmap englisch]] For english version on this project [[DXL - APRSmap englisch | >>click here<<]]

[[Datei:Aprsmap-download.jpg | link=DXL - APRSmap Download]]

Version vom 9. August 2020, 18:14 Uhr

 For english version on this project >>click here<<

 **APRSmap Download**

Aktuelle Programmversion v0.79

Inhaltsverzeichnis

1	Einleitung	9
2	Features	9
3	Bedienung und Hilfe	9
4	Download	9
5	Referenz	9
6	Weitere Projekte	9
7	Weblinks	9

Einleitung

APRSmap ist ein von **OE5DXL Christian** entwickelter, kostenloser APRS Client mit grafischer Oberfläche, welcher als Basis das Kartenmaterial von **OSM** benutzt.

Datei:aprsmap.png

Features

- OpenSource und bereits fertig für Windows und Linux compiliert
- 100%ige Einhaltung der aktuellen APRS Protokoll Vorgaben
- Keine Installation erforderlich, nur kopieren und starten
- Keine überflüssigen Menüs, Fokus auf der Darstellung
- IP-basiert, somit out-of-the-box netzwerkfähig im HAMNET sowie Internet
- Bedienung idealerweise über Shortcuts
- Lokale serielle Anbindung (TNC) möglich - Betrieb als HF IGATE
- Zur Darstellung können mehrere Mapsources verwendet werden. Standardmäßig ist dies OSM - OpenStreetMap
- Trackfilter für verzögert/verspätet/wiederholte Pakete "f"
- Geländeschnitt und Funkausbreitungsberechnung (ab v0.36) "R"
- Animation von Tracks mit Zeitleiste "a"
- Animation der Temperaturverteilung "w"
- Messaging

Bedienung und Hilfe

[Bedienungsanleitung](#) - Die Hilfe beim Umgang mit dem Programm



Download

[APRSmap Download](#) - Für Windows, Linux und ARM (Raspberry Pi)



Referenz

Das Programm APRSmap wurde für den ÖVSV Innovationspreis 2013 nominiert.

Weitere Projekte

Weiter passende Projekte von OE5DXL aus dieser Serie sind

- [DXL - APRStracker](#) - Hard- und Software für einen minimalistischen APRS Tracker
- [TCE Tinycore Linux Projekt](#) - Der mächtige und innovative Digipeater für APRS, Packet Radio, Echolink, u.v.m.

Weblinks

Kurzlink hier her: <http://tinyurl.com/nessuj>

DXL - APRSmap: Unterschied zwischen den Versionen

Versionsgeschichte interaktiv durchsuchen
VisuellWikitext

Version vom 9. August 2020, 18:04 Uhr (

Quelltext anzeigen)

OE2WAO (Diskussion | Beiträge)

K

← Zum vorherigen Versionsunterschied

Zeile 2:

[[Kategorie:Digitaler Backbone]]

- [[Datei:Englisch.jpg]] For english version on this project [[DXL - APRSmap englisch | >>click here<<]]

[[Datei:Aprsmap-download.jpg | link=DXL - APRSmap Download]]

Version vom 9. August 2020, 18:14 Uhr (

Quelltext anzeigen)

OE2WAO (Diskussion | Beiträge)

K

Zum nächsten Versionsunterschied →


Zeile 2:

[[Kategorie:Digitaler Backbone]]

+ [[Datei:Englisch.jpg | link=DXL - APRSmap englisch]] For english version on this project [[DXL - APRSmap englisch | >>click here<<]]

[[Datei:Aprsmap-download.jpg | link=DXL - APRSmap Download]]

Version vom 9. August 2020, 18:14 Uhr

 For english version on this project >>click here<<

 **APRSmap Download**

Aktuelle Programmversion v0.79

Inhaltsverzeichnis

1	Einleitung	6
2	Features	6
3	Bedienung und Hilfe	6
4	Download	6
5	Referenz	6
6	Weitere Projekte	6
7	Weblinks	6

Einleitung

APRSmap ist ein von **OE5DXL Christian** entwickelter, kostenloser APRS Client mit grafischer Oberfläche, welcher als Basis das Kartenmaterial von **OSM** benutzt.

Datei:aprsmap.png

Features

- OpenSource und bereits fertig für Windows und Linux compiliert
- 100%ige Einhaltung der aktuellen APRS Protokoll Vorgaben
- Keine Installation erforderlich, nur kopieren und starten
- Keine überflüssigen Menüs, Fokus auf der Darstellung
- IP-basiert, somit out-of-the-box netzwerkfähig im HAMNET sowie Internet
- Bedienung idealerweise über Shortcuts
- Lokale serielle Anbindung (TNC) möglich - Betrieb als HF IGATE
- Zur Darstellung können mehrere Mapsources verwendet werden. Standardmäßig ist dies OSM - OpenStreetMap
- Trackfilter für verzögert/verspätet/wiederholte Pakete "f"
- Geländeschnitt und Funkausbreitungsberechnung (ab v0.36) "R"
- Animation von Tracks mit Zeitleiste "a"
- Animation der Temperaturverteilung "w"
- Messaging

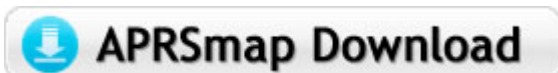
Bedienung und Hilfe

[Bedienungsanleitung](#) - Die Hilfe beim Umgang mit dem Programm



Download

[APRSmap Download](#) - Für Windows, Linux und ARM (Raspberry Pi)



Referenz

Das Programm APRSmap wurde für den ÖVSV Innovationspreis 2013 nominiert.

Weitere Projekte

Weiter passende Projekte von OE5DXL aus dieser Serie sind

- [DXL - APRStracker](#) - Hard- und Software für einen minimalistischen APRS Tracker
- [TCE Tinycore Linux Projekt](#) - Der mächtige und innovative Digipeater für APRS, Packet Radio, Echolink, u.v.m.

Weblinks

Kurzlink hier her: <http://tinyurl.com/nessuj>

DXL - APRSmap: Unterschied zwischen den Versionen

[Versionsgeschichte interaktiv durchsuchen](#)
[Visuell Wikitext](#)

Version vom 9. August 2020, 18:04 Uhr (Quelltext anzeigen) OE2WAO (Diskussion Beiträge) K ← Zum vorherigen Versionsunterschied	Version vom 9. August 2020, 18:14 Uhr (Quelltext anzeigen) OE2WAO (Diskussion Beiträge) K Zum nächsten Versionsunterschied →
Zeile 2: <div>[[Kategorie:Digitaler Backbone]]</div> <div></div> <div><div>−</div><div>[[Datei:Englisch.jpg]] For english version on this project [[DXL - APRSmap englisch >>click here<<]]</div></div> <div></div> <div>[[Datei:Aprsmap-download.jpg link=DXL - APRSmap Download]]</div>	Zeile 2: <div>[[Kategorie:Digitaler Backbone]]</div> <div></div> <div><div>+</div><div>[[Datei:Englisch.jpg link=DXL - APRSmap englisch]] For english version on this project [[DXL - APRSmap englisch >>click here<<]]</div></div> <div></div> <div>[[Datei:Aprsmap-download.jpg link=DXL - APRSmap Download]]</div>

Version vom 9. August 2020, 18:14 Uhr



For english version on this project [>>click here<<](#)

 **APRSmap Download**

Aktuelle Programmversion v0.79

Inhaltsverzeichnis	
1 Einleitung	9
2 Features	9
3 Bedienung und Hilfe	9
4 Download	9
5 Referenz	9
6 Weitere Projekte	9
7 Weblinks	9

Einleitung

APRSmap ist ein von **OE5DXL Christian** entwickelter, kostenloser APRS Client mit grafischer Oberfläche, welcher als Basis das Kartenmaterial von **OSM** benutzt.

Datei:aprsmap.png

Features

- OpenSource und bereits fertig für Windows und Linux compiliert
- 100%ige Einhaltung der aktuellen APRS Protokoll Vorgaben
- Keine Installation erforderlich, nur kopieren und starten
- Keine überflüssigen Menüs, Fokus auf der Darstellung
- IP-basiert, somit out-of-the-box netzwerkfähig im HAMNET sowie Internet
- Bedienung idealerweise über Shortcuts
- Lokale serielle Anbindung (TNC) möglich - Betrieb als HF IGATE
- Zur Darstellung können mehrere Mapsources verwendet werden. Standardmäßig ist dies OSM - OpenStreetMap
- Trackfilter für verzögert/verspätet/wiederholte Pakete "f"
- Geländeschnitt und Funkausbreitungsberechnung (ab v0.36) "R"
- Animation von Tracks mit Zeitleiste "a"
- Animation der Temperaturverteilung "w"
- Messaging

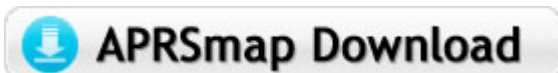
Bedienung und Hilfe

[Bedienungsanleitung](#) - Die Hilfe beim Umgang mit dem Programm



Download

[APRSmap Download](#) - Für Windows, Linux und ARM (Raspberry Pi)



Referenz

Das Programm APRSmap wurde für den ÖVSV Innovationspreis 2013 nominiert.

Weitere Projekte

Weiter passende Projekte von OE5DXL aus dieser Serie sind

- [DXL - APRStracker](#) - Hard- und Software für einen minimalistischen APRS Tracker
- [TCE Tinycore Linux Projekt](#) - Der mächtige und innovative Digipeater für APRS, Packet Radio, Echolink, u.v.m.

Weblinks


Kurzlink hier her: <http://tinyurl.com/nessuj>

DXL - APRSmap: Unterschied zwischen den Versionen

Versionsgeschichte interaktiv durchsuchen
VisuellWikitext

Version vom 9. August 2020, 18:04 Uhr (Quelltext anzeigen) OE2WAO (Diskussion Beiträge) K ← Zum vorherigen Versionsunterschied	Version vom 9. August 2020, 18:14 Uhr (Quelltext anzeigen) OE2WAO (Diskussion Beiträge) K Zum nächsten Versionsunterschied →
Zeile 2: [[Kategorie:Digitaler Backbone]] [[Datei:Englisch.jpg]] For english version on this project [[DXL - APRSmap englisch >>click here<<]] [[Datei:Aprsmap-download.jpg link=DXL - APRSmap Download]]	Zeile 2: [[Kategorie:Digitaler Backbone]] [[Datei:Englisch.jpg link=DXL - APRSmap englisch]] For english version on this project [[DXL - APRSmap englisch >>click here<<]] [[Datei:Aprsmap-download.jpg link=DXL - APRSmap Download]]

Version vom 9. August 2020, 18:14 Uhr

 For english version on this project [>>click here<<](#)

 **APRSmap Download**

Aktuelle Programmversion v0.79

Inhaltsverzeichnis

1	Einleitung	12
2	Features	12
3	Bedienung und Hilfe	12
4	Download	12
5	Referenz	12
6	Weitere Projekte	12
7	Weblinks	12

Einleitung

APRSmap ist ein von **OE5DXL Christian** entwickelter, kostenloser APRS Client mit grafischer Oberfläche, welcher als Basis das Kartenmaterial von **OSM** benutzt.

Datei:aprsmap.png

Features

- OpenSource und bereits fertig für Windows und Linux compiliert
- 100%ige Einhaltung der aktuellen APRS Protokoll Vorgaben
- Keine Installation erforderlich, nur kopieren und starten
- Keine überflüssigen Menüs, Fokus auf der Darstellung
- IP-basiert, somit out-of-the-box netzwerkfähig im HAMNET sowie Internet
- Bedienung idealerweise über Shortcuts
- Lokale serielle Anbindung (TNC) möglich - Betrieb als HF IGATE
- Zur Darstellung können mehrere Mapsources verwendet werden. Standardmäßig ist dies OSM - OpenStreetMap
- Trackfilter für verzögert/verspätet/wiederholte Pakete "f"
- Geländeschnitt und Funkausbreitungsberechnung (ab v0.36) "R"
- Animation von Tracks mit Zeitleiste "a"
- Animation der Temperaturverteilung "w"
- Messaging

Bedienung und Hilfe

[Bedienungsanleitung](#) - Die Hilfe beim Umgang mit dem Programm



Download

[APRSmap Download](#) - Für Windows, Linux und ARM (Raspberry Pi)



Referenz

Das Programm APRSmap wurde für den ÖVSV Innovationspreis 2013 nominiert.

Weitere Projekte

Weiter passende Projekte von OE5DXL aus dieser Serie sind

- [DXL - APRStracker](#) - Hard- und Software für einen minimalistischen APRS Tracker
- [TCE Tinycore Linux Projekt](#) - Der mächtige und innovative Digipeater für APRS, Packet Radio, Echolink, u.v.m.

Weblinks


Kurzlink hier her: <http://tinyurl.com/nessuj>

DXL - APRSmap: Unterschied zwischen den Versionen

Versionsgeschichte interaktiv durchsuchen
VisuellWikitext

Version vom 9. August 2020, 18:04 Uhr (Quelltext anzeigen) OE2WAO (Diskussion Beiträge) K ← Zum vorherigen Versionsunterschied	Version vom 9. August 2020, 18:14 Uhr (Quelltext anzeigen) OE2WAO (Diskussion Beiträge) K Zum nächsten Versionsunterschied →
<div>Zeile 2:</div> <div>[[Kategorie:Digitaler Backbone]]</div> <div></div> <div><div>-</div><div>[[Datei:Englisch.jpg]] For english version on this project [[DXL - APRSmap englisch >>click here<<]]</div></div> <div></div> <div>[[Datei:Aprsmap-download.jpg link=DXL - APRSmap Download]]</div>	<div>Zeile 2:</div> <div>[[Kategorie:Digitaler Backbone]]</div> <div></div> <div><div>+</div><div>[[Datei:Englisch.jpg link=DXL - APRSmap englisch]] For english version on this project [[DXL - APRSmap englisch >>click here<<]]</div></div> <div></div> <div>[[Datei:Aprsmap-download.jpg link=DXL - APRSmap Download]]</div>

Version vom 9. August 2020, 18:14 Uhr

 For english version on this project >>click here<<

 **APRSmap Download**

Aktuelle Programmversion v0.79

Inhaltsverzeichnis

1	Einleitung	15
2	Features	15
3	Bedienung und Hilfe	15
4	Download	15
5	Referenz	15
6	Weitere Projekte	15
7	Weblinks	15

Einleitung

APRSmap ist ein von **OE5DXL Christian** entwickelter, kostenloser APRS Client mit grafischer Oberfläche, welcher als Basis das Kartenmaterial von **OSM** benutzt.

Datei:aprsmap.png

Features

- OpenSource und bereits fertig für Windows und Linux compiliert
- 100%ige Einhaltung der aktuellen APRS Protokoll Vorgaben
- Keine Installation erforderlich, nur kopieren und starten
- Keine überflüssigen Menüs, Fokus auf der Darstellung
- IP-basiert, somit out-of-the-box netzwerkfähig im HAMNET sowie Internet
- Bedienung idealerweise über Shortcuts
- Lokale serielle Anbindung (TNC) möglich - Betrieb als HF IGATE
- Zur Darstellung können mehrere Mapsources verwendet werden. Standardmäßig ist dies OSM - OpenStreetMap
- Trackfilter für verzögert/verspätet/wiederholte Pakete "f"
- Geländeschnitt und Funkausbreitungsberechnung (ab v0.36) "R"
- Animation von Tracks mit Zeitleiste "a"
- Animation der Temperaturverteilung "w"
- Messaging

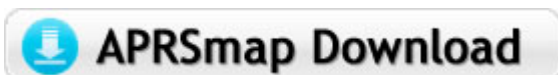
Bedienung und Hilfe

[Bedienungsanleitung](#) - Die Hilfe beim Umgang mit dem Programm



Download

[APRSmap Download](#) - Für Windows, Linux und ARM (Raspberry Pi)



Referenz

Das Programm APRSmap wurde für den ÖVSV Innovationspreis 2013 nominiert.

Weitere Projekte

Weiter passende Projekte von OE5DXL aus dieser Serie sind

- [DXL - APRStracker](#) - Hard- und Software für einen minimalistischen APRS Tracker
- [TCE Tinycore Linux Projekt](#) - Der mächtige und innovative Digipeater für APRS, Packet Radio, Echolink, u.v.m.

Weblinks


Kurzlink hier her: <http://tinyurl.com/nessuj>

DXL - APRSmap: Unterschied zwischen den Versionen

Versionsgeschichte interaktiv durchsuchen
VisuellWikitext

Version vom 9. August 2020, 18:04 Uhr (Quelltext anzeigen) OE2WAO (Diskussion Beiträge) K ← Zum vorherigen Versionsunterschied	Version vom 9. August 2020, 18:14 Uhr (Quelltext anzeigen) OE2WAO (Diskussion Beiträge) K Zum nächsten Versionsunterschied →
Zeile 2: [[Kategorie:Digitaler Backbone]] [[Datei:Englisch.jpg]] For english version on this project [[DXL - APRSmap englisch >>click here<<]] [[Datei:Aprsmap-download.jpg link=DXL - APRSmap Download]]	Zeile 2: [[Kategorie:Digitaler Backbone]] [[Datei:Englisch.jpg link=DXL - APRSmap englisch]] For english version on this project [[DXL - APRSmap englisch >>click here<<]] [[Datei:Aprsmap-download.jpg link=DXL - APRSmap Download]]

Version vom 9. August 2020, 18:14 Uhr

 For english version on this project >>click here<<

 **APRSmap Download**

Aktuelle Programmversion v0.79

Inhaltsverzeichnis

1	Einleitung	18
2	Features	18
3	Bedienung und Hilfe	18
4	Download	18
5	Referenz	18
6	Weitere Projekte	18
7	Weblinks	18

Einleitung

APRSmap ist ein von **OE5DXL Christian** entwickelter, kostenloser APRS Client mit grafischer Oberfläche, welcher als Basis das Kartenmaterial von **OSM** benutzt.

Datei:aprsmap.png

Features

- OpenSource und bereits fertig für Windows und Linux compiliert
- 100%ige Einhaltung der aktuellen APRS Protokoll Vorgaben
- Keine Installation erforderlich, nur kopieren und starten
- Keine überflüssigen Menüs, Fokus auf der Darstellung
- IP-basiert, somit out-of-the-box netzwerkfähig im HAMNET sowie Internet
- Bedienung idealerweise über Shortcuts
- Lokale serielle Anbindung (TNC) möglich - Betrieb als HF IGATE
- Zur Darstellung können mehrere Mapsources verwendet werden. Standardmäßig ist dies OSM - OpenStreetMap
- Trackfilter für verzögert/verspätet/wiederholte Pakete "f"
- Geländeschnitt und Funkausbreitungsberechnung (ab v0.36) "R"
- Animation von Tracks mit Zeitleiste "a"
- Animation der Temperaturverteilung "w"
- Messaging

Bedienung und Hilfe

[Bedienungsanleitung](#) - Die Hilfe beim Umgang mit dem Programm



Download

[APRSmap Download](#) - Für Windows, Linux und ARM (Raspberry Pi)



Referenz

Das Programm APRSmap wurde für den ÖVSV Innovationspreis 2013 nominiert.

Weitere Projekte

Weiter passende Projekte von OE5DXL aus dieser Serie sind

- [DXL - APRStracker](#) - Hard- und Software für einen minimalistischen APRS Tracker
- [TCE Tinycore Linux Projekt](#) - Der mächtige und innovative Digipeater für APRS, Packet Radio, Echolink, u.v.m.

Weblinks


Kurzlink hier her: <http://tinyurl.com/nessuj>

DXL - APRSmap: Unterschied zwischen den Versionen

Versionsgeschichte interaktiv durchsuchen
VisuellWikitext

Version vom 9. August 2020, 18:04 Uhr (Quelltext anzeigen) OE2WAO (Diskussion Beiträge) K ← Zum vorherigen Versionsunterschied	Version vom 9. August 2020, 18:14 Uhr (Quelltext anzeigen) OE2WAO (Diskussion Beiträge) K Zum nächsten Versionsunterschied →
<div>Zeile 2:</div> <div>[[Kategorie:Digitaler Backbone]]</div> <div></div> <div>-<div>[[Datei:Englisch.jpg]] For english version on this project [[DXL - APRSmap englisch >>click here<<]]</div></div> <div></div> <div>[[Datei:Aprsmap-download.jpg link=DXL - APRSmap Download]]</div>	<div>Zeile 2:</div> <div>[[Kategorie:Digitaler Backbone]]</div> <div></div> <div>+<div>[[Datei:Englisch.jpg link=DXL - APRSmap englisch]] For english version on this project [[DXL - APRSmap englisch >>click here<<]]</div></div> <div></div> <div>[[Datei:Aprsmap-download.jpg link=DXL - APRSmap Download]]</div>

Version vom 9. August 2020, 18:14 Uhr

 For english version on this project >>click here<<

 **APRSmap Download**

Aktuelle Programmversion v0.79

Inhaltsverzeichnis

1	Einleitung	21
2	Features	21
3	Bedienung und Hilfe	21
4	Download	21
5	Referenz	21
6	Weitere Projekte	21
7	Weblinks	21

Einleitung

APRSmap ist ein von **OE5DXL Christian** entwickelter, kostenloser APRS Client mit grafischer Oberfläche, welcher als Basis das Kartenmaterial von **OSM** benutzt.


Datei:aprsmap.png

Features

- OpenSource und bereits fertig für Windows und Linux compiliert
- 100%ige Einhaltung der aktuellen APRS Protokoll Vorgaben
- Keine Installation erforderlich, nur kopieren und starten
- Keine überflüssigen Menüs, Fokus auf der Darstellung
- IP-basiert, somit out-of-the-box netzwerkfähig im HAMNET sowie Internet
- Bedienung idealerweise über Shortcuts
- Lokale serielle Anbindung (TNC) möglich - Betrieb als HF IGATE
- Zur Darstellung können mehrere Mapsources verwendet werden. Standardmäßig ist dies OSM - OpenStreetMap
- Trackfilter für verzögert/verspätet/wiederholte Pakete "f"
- Geländeschnitt und Funkausbreitungsberechnung (ab v0.36) "R"
- Animation von Tracks mit Zeitleiste "a"
- Animation der Temperaturverteilung "w"
- Messaging

Bedienung und Hilfe

[Bedienungsanleitung](#) - Die Hilfe beim Umgang mit dem Programm



Download

[APRSmap Download](#) - Für Windows, Linux und ARM (Raspberry Pi)



Referenz

Das Programm APRSmap wurde für den ÖVSV Innovationspreis 2013 nominiert.

Weitere Projekte

Weiter passende Projekte von OE5DXL aus dieser Serie sind

- [DXL - APRStracker](#) - Hard- und Software für einen minimalistischen APRS Tracker
- [TCE Tinycore Linux Projekt](#) - Der mächtige und innovative Digipeater für APRS, Packet Radio, Echolink, u.v.m.

Weblinks

Kurzlink hier her: <http://tinyurl.com/nessuj>

DXL - APRSmap: Unterschied zwischen den Versionen

Versionsgeschichte interaktiv durchsuchen
VisuellWikitext

Version vom 9. August 2020, 18:04 Uhr ([Quelltext anzeigen](#))

OE2WAO ([Diskussion](#) | [Beiträge](#))

K

← Zum vorherigen Versionsunterschied

Zeile 2:

[[Kategorie:Digitaler Backbone]]

-

[[Datei:Englisch.jpg]] For english version on this project [[DXL - APRSmap englisch | >>click here<<]]

[[Datei:Aprsmap-download.jpg | link=DXL - APRSmap Download]]

Version vom 9. August 2020, 18:14 Uhr ([Quelltext anzeigen](#))

OE2WAO ([Diskussion](#) | [Beiträge](#))

K

Zum nächsten Versionsunterschied →

Zeile 2:


[[Kategorie:Digitaler Backbone]]

+

[[Datei:Englisch.jpg | link=DXL - **APRSmap englisch**]] For english version on this project [[DXL - APRSmap englisch | >>click here<<]]

[[Datei:Aprsmap-download.jpg | link=DXL - APRSmap Download]]

Version vom 9. August 2020, 18:14 Uhr

 For english version on this project [>>click here<<](#)

 **APRSmap Download**

Aktuelle Programmversion v0.79

Inhaltsverzeichnis

1	Einleitung	24
2	Features	24
3	Bedienung und Hilfe	24
4	Download	24
5	Referenz	24
6	Weitere Projekte	24
7	Weblinks	24

Einleitung

APRSmap ist ein von **OE5DXL Christian** entwickelter, kostenloser APRS Client mit grafischer Oberfläche, welcher als Basis das Kartenmaterial von **OSM** benutzt.

Datei:aprsmap.png

Features

- OpenSource und bereits fertig für Windows und Linux compiliert
- 100%ige Einhaltung der aktuellen APRS Protokoll Vorgaben
- Keine Installation erforderlich, nur kopieren und starten
- Keine überflüssigen Menüs, Fokus auf der Darstellung
- IP-basiert, somit out-of-the-box netzwerkfähig im HAMNET sowie Internet
- Bedienung idealerweise über Shortcuts
- Lokale serielle Anbindung (TNC) möglich - Betrieb als HF IGATE
- Zur Darstellung können mehrere Mapsources verwendet werden. Standardmäßig ist dies OSM - OpenStreetMap
- Trackfilter für verzögert/verspätet/wiederholte Pakete "f"
- Geländeschnitt und Funkausbreitungsberechnung (ab v0.36) "R"
- Animation von Tracks mit Zeitleiste "a"
- Animation der Temperaturverteilung "w"
- Messaging

Bedienung und Hilfe

[Bedienungsanleitung](#) - Die Hilfe beim Umgang mit dem Programm



Download

[APRSmap Download](#) - Für Windows, Linux und ARM (Raspberry Pi)



Referenz

Das Programm APRSmap wurde für den ÖVSV Innovationspreis 2013 nominiert.

Weitere Projekte

Weiter passende Projekte von OE5DXL aus dieser Serie sind

- [DXL - APRStracker](#) - Hard- und Software für einen minimalistischen APRS Tracker
- [TCE Tinycore Linux Projekt](#) - Der mächtige und innovative Digipeater für APRS, Packet Radio, Echolink, u.v.m.

Weblinks

Kurzlink hier her: <http://tinyurl.com/nessuj>