


## Inhaltsverzeichnis

|                                     |    |
|-------------------------------------|----|
| 1. DXL - APRSmap .....              | 2  |
| 2. DXL - APRSmap Bedienung .....    | 5  |
| 3. DXL - APRSmap Download .....     | 8  |
| 4. DXL - APRSmap englisch .....     | 11 |
| 5. DXL - APRStracker .....          | 14 |
| 6. TCE Tinycore Linux Projekt ..... | 17 |

DXL - APRSmap



For english version on this project >>[click here](#)<<

 **APRSmap Download**

Inhaltsverzeichnis

|   |                     |   |
|---|---------------------|---|
| 1 | Einleitung          | 3 |
| 2 | Features            | 3 |
| 3 | Bedienung und Hilfe | 3 |
| 4 | Download            | 3 |
| 5 | Referenz            | 3 |
| 6 | Weitere Projekte    | 3 |
| 7 | Weblinks            | 3 |

## Einleitung

---

APRSmap ist ein von **OE5DXL Christian** entwickelter, kostenloser APRS Client mit grafischer Oberfläche, welcher als Basis das Kartenmaterial von **OSM** benutzt.

Datei:aprsmap.png

## Features

---

- OpenSource und bereits fertig für Windows und Linux compiliert
- 100%ige Einhaltung der aktuellen APRS Protokoll Vorgaben
- Keine Installation erforderlich, nur kopieren und starten
- Keine überflüssigen Menüs, Fokus auf der Darstellung
- IP-basiert, somit out-of-the-box netzwerkfähig im HAMNET sowie Internet
- Bedienung idealerweise über Shortcuts
- Lokale serielle Anbindung (TNC) möglich - Betrieb als HF IGATE
- Zur Darstellung können mehrere Mapsources verwendet werden. Standardmäßig ist dies OSM - OpenStreetMap
- Trackfilter für verzögert/verspätet/wiederholte Pakete "f"
- Geländeschnitt und Funkausbreitungsberechnung (ab v0.36) "R"
- Animation von Tracks mit Zeitleiste "a"
- Animation der Temperaturverteilung "w"
- Messaging

## Bedienung und Hilfe

---

[Bedienungsanleitung](#) - Die Hilfe beim Umgang mit dem Programm



## Download

---

[APRSmap Download](#) - Für Windows, Linux und ARM (Raspberry Pi)



## Referenz

---

Das Programm APRSmap wurde für den ÖVSV Innovationspreis 2013 nominiert.

## Weitere Projekte

---

Weiter passende Projekte von OE5DXL aus dieser Serie sind

- [DXL - APRStracker](#) - Hard- und Software für einen minimalistischen APRS Tracker
- [TCE Tinycore Linux Projekt](#) - Der mächtige und innovative Digipeater für APRS, Packet Radio, Echolink, u.v.m.

---

## Weblinks

---

Kurzlink hier her: <http://tinyurl.com/nessuj>

DXL - APRSmap



For english version on this project >>[click here](#)<<

 **APRSmap Download**

Inhaltsverzeichnis

|   |                           |   |
|---|---------------------------|---|
| 1 | Einleitung .....          | 6 |
| 2 | Features .....            | 6 |
| 3 | Bedienung und Hilfe ..... | 6 |
| 4 | Download .....            | 6 |
| 5 | Referenz .....            | 6 |
| 6 | Weitere Projekte .....    | 6 |
| 7 | Weblinks .....            | 6 |

## Einleitung

---

APRSmap ist ein von **OE5DXL Christian** entwickelter, kostenloser APRS Client mit grafischer Oberfläche, welcher als Basis das Kartenmaterial von **OSM** benutzt.

Datei:aprsmap.png

## Features

---

- OpenSource und bereits fertig für Windows und Linux compiliert
- 100%ige Einhaltung der aktuellen APRS Protokoll Vorgaben
- Keine Installation erforderlich, nur kopieren und starten
- Keine überflüssigen Menüs, Fokus auf der Darstellung
- IP-basiert, somit out-of-the-box netzwerkfähig im HAMNET sowie Internet
- Bedienung idealerweise über Shortcuts
- Lokale serielle Anbindung (TNC) möglich - Betrieb als HF IGATE
- Zur Darstellung können mehrere Mapsources verwendet werden. Standardmäßig ist dies OSM - OpenStreetMap
- Trackfilter für verzögert/verspätet/wiederholte Pakete "f"
- Geländeschnitt und Funkausbreitungsberechnung (ab v0.36) "R"
- Animation von Tracks mit Zeitleiste "a"
- Animation der Temperaturverteilung "w"
- Messaging

## Bedienung und Hilfe

---

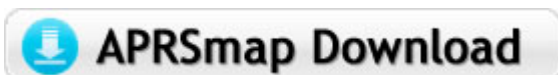
[Bedienungsanleitung](#) - Die Hilfe beim Umgang mit dem Programm



## Download

---

[APRSmap Download](#) - Für Windows, Linux und ARM (Raspberry Pi)



## Referenz

---

Das Programm APRSmap wurde für den ÖVSV Innovationspreis 2013 nominiert.

## Weitere Projekte

---

Weiter passende Projekte von OE5DXL aus dieser Serie sind

- [DXL - APRStracker](#) - Hard- und Software für einen minimalistischen APRS Tracker
- [TCE Tinycore Linux Projekt](#) - Der mächtige und innovative Digipeater für APRS, Packet Radio, Echolink, u.v.m.

---

## Weblinks

---

Kurzlink hier her: <http://tinyurl.com/nessuj>

DXL - APRSmap



For english version on this project >>[click here](#)<<

 **APRSmap Download**

Inhaltsverzeichnis

|   |                     |   |
|---|---------------------|---|
| 1 | Einleitung          | 9 |
| 2 | Features            | 9 |
| 3 | Bedienung und Hilfe | 9 |
| 4 | Download            | 9 |
| 5 | Referenz            | 9 |
| 6 | Weitere Projekte    | 9 |
| 7 | Weblinks            | 9 |



## Einleitung

---

APRSmap ist ein von **OE5DXL Christian** entwickelter, kostenloser APRS Client mit grafischer Oberfläche, welcher als Basis das Kartenmaterial von **OSM** benutzt.

Datei:aprsmap.png

## Features

---

- OpenSource und bereits fertig für Windows und Linux compiliert
- 100%ige Einhaltung der aktuellen APRS Protokoll Vorgaben
- Keine Installation erforderlich, nur kopieren und starten
- Keine überflüssigen Menüs, Fokus auf der Darstellung
- IP-basiert, somit out-of-the-box netzwerkfähig im HAMNET sowie Internet
- Bedienung idealerweise über Shortcuts
- Lokale serielle Anbindung (TNC) möglich - Betrieb als HF IGATE
- Zur Darstellung können mehrere Mapsources verwendet werden. Standardmäßig ist dies OSM - OpenStreetMap
- Trackfilter für verzögert/verspätet/wiederholte Pakete "f"
- Geländeschnitt und Funkausbreitungsberechnung (ab v0.36) "R"
- Animation von Tracks mit Zeitleiste "a"
- Animation der Temperaturverteilung "w"
- Messaging

## Bedienung und Hilfe

---

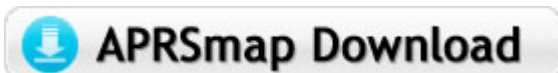
[Bedienungsanleitung](#) - Die Hilfe beim Umgang mit dem Programm



## Download

---

[APRSmap Download](#) - Für Windows, Linux und ARM (Raspberry Pi)



## Referenz

---

Das Programm APRSmap wurde für den ÖVSV Innovationspreis 2013 nominiert.

## Weitere Projekte

---

Weiter passende Projekte von OE5DXL aus dieser Serie sind

- [DXL - APRStracker](#) - Hard- und Software für einen minimalistischen APRS Tracker
- [TCE Tinycore Linux Projekt](#) - Der mächtige und innovative Digipeater für APRS, Packet Radio, Echolink, u.v.m.

---

## Weblinks

---

Kurzlink hier her: <http://tinyurl.com/nessuj>

DXL - APRSmap



For english version on this project >>[click here](#)<<

 **APRSmap Download**

Inhaltsverzeichnis

|   |                     |    |
|---|---------------------|----|
| 1 | Einleitung          | 12 |
| 2 | Features            | 12 |
| 3 | Bedienung und Hilfe | 12 |
| 4 | Download            | 12 |
| 5 | Referenz            | 12 |
| 6 | Weitere Projekte    | 12 |
| 7 | Weblinks            | 12 |

## Einleitung

---

APRSmap ist ein von **OE5DXL Christian** entwickelter, kostenloser APRS Client mit grafischer Oberfläche, welcher als Basis das Kartenmaterial von **OSM** benutzt.

Datei:aprsmap.png

## Features

---

- OpenSource und bereits fertig für Windows und Linux compiliert
- 100%ige Einhaltung der aktuellen APRS Protokoll Vorgaben
- Keine Installation erforderlich, nur kopieren und starten
- Keine überflüssigen Menüs, Fokus auf der Darstellung
- IP-basiert, somit out-of-the-box netzwerkfähig im HAMNET sowie Internet
- Bedienung idealerweise über Shortcuts
- Lokale serielle Anbindung (TNC) möglich - Betrieb als HF IGATE
- Zur Darstellung können mehrere Mapsources verwendet werden. Standardmäßig ist dies OSM - OpenStreetMap
- Trackfilter für verzögert/verspätet/wiederholte Pakete "f"
- Geländeschnitt und Funkausbreitungsberechnung (ab v0.36) "R"
- Animation von Tracks mit Zeitleiste "a"
- Animation der Temperaturverteilung "w"
- Messaging

## Bedienung und Hilfe

---

[Bedienungsanleitung](#) - Die Hilfe beim Umgang mit dem Programm



## Download

---

[APRSmap Download](#) - Für Windows, Linux und ARM (Raspberry Pi)



## Referenz

---

Das Programm APRSmap wurde für den ÖVSV Innovationspreis 2013 nominiert.

## Weitere Projekte

---

Weiter passende Projekte von OE5DXL aus dieser Serie sind

- [DXL - APRStracker](#) - Hard- und Software für einen minimalistischen APRS Tracker
- [TCE Tinycore Linux Projekt](#) - Der mächtige und innovative Digipeater für APRS, Packet Radio, Echolink, u.v.m.

---

## Weblinks


---

Kurzlink hier her: <http://tinyurl.com/nessuj>

DXL - APRSmap



For english version on this project >>[click here](#)<<

 **APRSmap Download**

Inhaltsverzeichnis

|   |                           |    |
|---|---------------------------|----|
| 1 | Einleitung .....          | 15 |
| 2 | Features .....            | 15 |
| 3 | Bedienung und Hilfe ..... | 15 |
| 4 | Download .....            | 15 |
| 5 | Referenz .....            | 15 |
| 6 | Weitere Projekte .....    | 15 |
| 7 | Weblinks .....            | 15 |

## Einleitung

---

APRSmap ist ein von **OE5DXL Christian** entwickelter, kostenloser APRS Client mit grafischer Oberfläche, welcher als Basis das Kartenmaterial von **OSM** benutzt.

Datei:aprsmap.png

## Features

---

- OpenSource und bereits fertig für Windows und Linux compiliert
- 100%ige Einhaltung der aktuellen APRS Protokoll Vorgaben
- Keine Installation erforderlich, nur kopieren und starten
- Keine überflüssigen Menüs, Fokus auf der Darstellung
- IP-basiert, somit out-of-the-box netzwerkfähig im HAMNET sowie Internet
- Bedienung idealerweise über Shortcuts
- Lokale serielle Anbindung (TNC) möglich - Betrieb als HF IGATE
- Zur Darstellung können mehrere Mapsources verwendet werden. Standardmäßig ist dies OSM - OpenStreetMap
- Trackfilter für verzögert/verspätet/wiederholte Pakete "f"
- Geländeschnitt und Funkausbreitungsberechnung (ab v0.36) "R"
- Animation von Tracks mit Zeitleiste "a"
- Animation der Temperaturverteilung "w"
- Messaging

## Bedienung und Hilfe

---

[Bedienungsanleitung](#) - Die Hilfe beim Umgang mit dem Programm



## Download

---

[APRSmap Download](#) - Für Windows, Linux und ARM (Raspberry Pi)



## Referenz

---

Das Programm APRSmap wurde für den ÖVSV Innovationspreis 2013 nominiert.

## Weitere Projekte

---

Weiter passende Projekte von OE5DXL aus dieser Serie sind

- [DXL - APRStracker](#) - Hard- und Software für einen minimalistischen APRS Tracker
- [TCE Tinycore Linux Projekt](#) - Der mächtige und innovative Digipeater für APRS, Packet Radio, Echolink, u.v.m.

---

## Weblinks

---

Kurzlink hier her: <http://tinyurl.com/nessuj>



DXL - APRSmap



For english version on this project >>[click here](#)<<

 **APRSmap Download**

Inhaltsverzeichnis

|   |                     |    |
|---|---------------------|----|
| 1 | Einleitung          | 18 |
| 2 | Features            | 18 |
| 3 | Bedienung und Hilfe | 18 |
| 4 | Download            | 18 |
| 5 | Referenz            | 18 |
| 6 | Weitere Projekte    | 18 |
| 7 | Weblinks            | 18 |

## Einleitung

---

APRSmap ist ein von **OE5DXL Christian** entwickelter, kostenloser APRS Client mit grafischer Oberfläche, welcher als Basis das Kartenmaterial von **OSM** benutzt.

Datei:aprsmap.png

## Features

---

- OpenSource und bereits fertig für Windows und Linux compiliert
- 100%ige Einhaltung der aktuellen APRS Protokoll Vorgaben
- Keine Installation erforderlich, nur kopieren und starten
- Keine überflüssigen Menüs, Fokus auf der Darstellung
- IP-basiert, somit out-of-the-box netzwerkfähig im HAMNET sowie Internet
- Bedienung idealerweise über Shortcuts
- Lokale serielle Anbindung (TNC) möglich - Betrieb als HF IGATE
- Zur Darstellung können mehrere Mapsources verwendet werden. Standardmäßig ist dies OSM - OpenStreetMap
- Trackfilter für verzögert/verspätet/wiederholte Pakete "f"
- Geländeschnitt und Funkausbreitungsberechnung (ab v0.36) "R"
- Animation von Tracks mit Zeitleiste "a"
- Animation der Temperaturverteilung "w"
- Messaging

## Bedienung und Hilfe

---

[Bedienungsanleitung](#) - Die Hilfe beim Umgang mit dem Programm



## Download

---

[APRSmap Download](#) - Für Windows, Linux und ARM (Raspberry Pi)



## Referenz

---

Das Programm APRSmap wurde für den ÖVSV Innovationspreis 2013 nominiert.

## Weitere Projekte

---

Weiter passende Projekte von OE5DXL aus dieser Serie sind

- [DXL - APRStracker](#) - Hard- und Software für einen minimalistischen APRS Tracker
- [TCE Tinycore Linux Projekt](#) - Der mächtige und innovative Digipeater für APRS, Packet Radio, Echolink, u.v.m.

---

## Weblinks

---

Kurzlink hier her: <http://tinyurl.com/nessuj>