

Inhaltsverzeichnis

1. Datei:Göller 13Sept09 (43).jpg	2
2. APRS portabel	5
3. Benutzer Diskussion:OE1CWJ	9
4. Benutzer:OE1CWJ	10

Datei:Göller 13Sept09 (43).jpg

- [Datei](#)
- [Dateiversionen](#)
- [Dateiverwendung](#)
- [Metadaten](#)

Fehler beim Erstellen des Vorschaubildes: Datei fehlt

Weitere Auflösung: [4.000 × 3.000 Pixel](#).

[Originaldatei](#) (4.000 × 3.000 Pixel, Dateigröße: 5,17 MB, MIME-Typ: image/jpeg)

Dateiversionen

Klicken Sie auf einen Zeitpunkt, um diese Version zu laden.

	Version vom	Vorschaubild	Maße	Benutzer	Kommentar
aktuell	14:25, 9. Mär. 2014	Fehler beim Erstellen des Vorschaubildes: Datei fehlt	4.000 × 3.000 (5,17 MB)	Benutzer (Diskussion Beiträge)	

Sie können diese Datei nicht überschreiben.

Dateiverwendung

Die folgende Seite verwendet diese Datei:

- [APRS portabel](#)

Metadaten

Diese Datei enthält weitere Informationen, die in der Regel von der Digitalkamera oder dem verwendeten Scanner stammen. Durch nachträgliche Bearbeitung der Originaldatei können einige Details verändert worden sein.

Hersteller	Canon
Modell	Canon DIGITAL IXUS 110 IS
Belichtungsdauer	1/800 Sekunden (0,00125)
Blende	f/2,8
Film- oder Sensorempfindlichkeit (ISO)	160
Erfassungszeitpunkt	13:12, 13. Sep. 2009
Brennweite	5 mm
Kameraausrichtung	Normal
Horizontale Auflösung	180 dpi
Vertikale Auflösung	180 dpi
Speicherzeitpunkt	13:12, 13. Sep. 2009
Exif-Version	2.21
Digitalisierungszeitpunkt	13:12, 13. Sep. 2009
Komprimierte Bits pro Pixel	3
APEX-Belichtungszeitwert	9,65625
APEX-Blendenwert	2,96875
Belichtungsvorgabe	0
Größte Blende	2,96875 APEX (f/2,8)
Messverfahren	Muster
Blitz	kein Blitz, Blitz abgeschaltet
Farbraum	sRGB
Sensorauflösung horizontal	16.393,444444444
Sensorauflösung vertikal	16.393,444444444
Einheit der Sensorauflösung	Zoll
Messmethode	Ein-Chip-Farbsensor

Benutzerdefinierte Bildverarbeitung	Standard
Belichtungsmodus	Automatische Belichtung
Weißabgleich	Automatisch
Digitalzoom	1
Aufnahmeart	Standard

APRS portabel

Inhaltsverzeichnis

1 Portable APRS	6
2 Hardware	6
3 Der Berg ruft	7
4 APRS air mobile	7

Portable APRS

Bob Bruninga, WB8APR, der Erfinder von Automatic Packet Reporting System (APRS) fasst diese Betriebsart kurz so zusammen:

"APRS is Info, not just tracking"

Hierzulande liegt der Fokus beim APRS noch klar auf dem Tracking, also auf der Standortverfolgung als Hauptanwendung dieses faszinierenden Systems. APRS Wetterstationen sind zwar bei Unwettern sehr hilfreich, um das Wetter via Packet Radio und Internet mitzuverfolgen, die Übermittlung von (Kurz-) nachrichten, Messages, Bulletins and Announcements, und Telemetrie wird schon seltener genutzt, doch gibt es noch viele weitere Spielarten dieses Systems automatisierter Datenverbreitung. Eine weitere interessante Facette stellt der portable Betrieb dar - für mich eine faszinierende Verknüpfung der beiden Hobbies Amateurfunk und Outdoor.

Unterwegs mit einem Handfunkgerät hat man natürlich keine vergleichbar gute Abstrahlung wie mobil oder zuhause, im Gelände gibt es zudem Beschränkungen hinsichtlich der verwendeten Antennen und bewegungsbedingter Antennenlage. Die meist rauschärmeren und vor allem stärkeren Mobilsignale werden darüberhinaus von Digipeatern leichter dekodiert und weitergeleitet, zusätzlich kommt man mit tragbaren Equipment auch öfter in Gebiete außerhalb der doch recht gut versorgten Hauptverkehrswege.

Hardware



Erste Versuche mit GPS Maus und Blechdose zum Verstauen von allerlei fliegendem Aufbau und als Magnethalterung

Rückblick ins Jahr 2009:

"So einfach es ein mag, bestehendes Equipment für den Mobilbetrieb zusammenzuschalten (Handheld, GPS/Maus, Tracker, Stromversorgung) - der entstehende Kabelsalat ist nicht immer besonders rucksacktauglich. Erst




Ziemlich viele Kabel für einen Rucksack. Foto: VA3ROM

seitdem Yaesu das VX-8 mit einem in das externe Mikrofon integrierbaren GPS Empfänger auf den Markt gebracht hat, gibt es hier eine wirklich alltagstaugliche Lösung für den Portabelbetrieb. Das Gerät ist zudem nach IPX7 wasserfest und und auch wenn beim Wandern mal ein Regenschauer kommen sollte, muss man keine Angst um sein Gerät haben. Dieses leichte Gerät (unter 300g) verdient wirklich die Bezeichnung ALL-in-ONE, zumal es gleichzeitig ein sehr komfortables Handfunkgerät mit jeder Menge Spielmöglichkeit beinhaltet (9k6 TNC, Bluetooth, CW-Trainer, Rundfunkempfang, LED-Lampe usw.) Der Preis ist nur unwesentlich höher als manche Selbstbaulösung, die Bedienung dieses kleinen Wunderwerkes im Alltag ist jedoch nur nach intensivem Studium der Gebrauchsanleitung und regelmäßiger Übung (hi) möglich. Und der 1800mAh Li ionen Akku hält länger als einen oft die Füße tragen.

Kenwood launchte in der Folge das Handfunkgerät THD -72A/E, ebenfalls mit einem hochwertigen eingebauten SiRFstar III™ GPS-Empfänger, AX25 Protokoll kompatiblen TNC ausgestattet ermöglicht dieses Gerät den Zugriff auf APRS-Funktionen auch ohne PC"

Der Berg ruft

Begeisterte Bergsteiger und Kletterer kennen es: Das Glücksgefühl, den Moment dort droben, wenn man es geschafft hat. Jede Mühsal, die Strapazen des Aufstiegs - spätestens sobald man oben ist, weiß man, warum man es wieder getan hat. Ob im Sommer oder im Winter auf Skiern oder Schneeschuhen, die Freude, den eigenen Körper zu beherrschen, die Strapazen des Aufstiegs zu verwinden, entschädigt fast jede Mühsal. Und wenn man mit knapp 300g zusätzlichem Gewicht auch noch Amateurfunk (Phonie und APRS) betreiben kann, ist der Spaß perfekt.



Mit VX-8 am
Reisstalersteig, Juli
2009



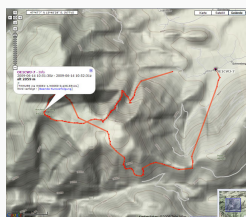
Heukuppe/Rax Juli
2009

Fehler beim
Erstellen des
Vorschaubildes:
Datei fehlt

Göller, September
2009

Fehler beim
Erstellen des
Vorschaubildes:
Datei fehlt

Ötscher, September
2009



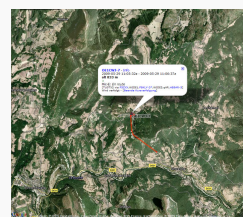
Schneeberg über
Novembergrat, Juni
2009



Krivan, Hohe Tatra,
August 2009



Dachstein
Krippenstein, August
2009



Chorance, Frankreich
Mai 2009

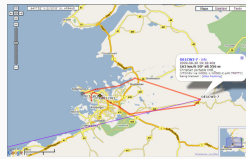
APRS air mobile

Im Sommer 2009 ergab sich vom QRL aus die Möglichkeit eines Kurztrips nach Island, TF. Auf aprs.fi konnten im Vorfeld nur wenige in dieser Betriebsart aktive OMs auf der Insel ausfindig geacht werden, eine Anfrage per email bestätigte zudem, dass alle drei OMs nur via Internet qrv

sind. OM Robert, TF8TTY teilte aber mit, dass er gerne seinen 2m TRX einschalten würde, weil bisher ohnedies zu noch wenig HF-Aktivitäten zu beobachten waren. Wir kamen Sonntag nachmittags ziemlich gerädert in Rejkjavik an, als uns der Geschäftspartner recht unerwartet zu einem Sightseeing Flug mit seiner Piper Cherokee Bj 1969 einlud. Das Wetter auf der Insel war gerade außergewöhnlich gut dafür geeignet , relativ wenig Wind und schon den dritten Tag keine Niederschläge. Ich hatte also genau 45 Minuten Zeit alles auszupacken, ein behelfsmäßiges Gateway zu installieren und zu testen, es war es ja doch eine gute Idee UI-View, TH-D7 nebst kleiner Magnetantenne für das Hotel und natürlich das VX-8 mitzunehmen. Auch TF8TTY war qrv und mein allererster /AM Betrieb konnte sogar von zwei Gateways (TF/OE1CWJ im Hotel und TF8TTY) über APRS abgebildet werden.



Der Start



Track



Airborne

Christian, OE3CWJ
<https://qsl.net/oe7cwj/>

Satellitenfunk

Weiterleitung nach:

- [ARISSat-1/KEDR](#)

Echolink

Weiterleitung nach:

- [Echolink mit dem iPhone](#)