

Inhaltsverzeichnis

| | |
|--------------------------------------|---|
| 1. ENAMS Auswertungen Spektren | 6 |
| 2. Benutzer:OE1MHZ | 3 |

ENAMS Auswertungen Spektren

[Versionsgeschichte interaktiv durchsuchen](#)

[VisuellWikitext](#)

Version vom 6. Dezember 2021, 19:27

Uhr (Quelltext anzeigen)

[OE1MHZ](#) ([Diskussion](#) | [Beiträge](#))

Markierung: **Visuelle Bearbeitung**

[← Zum vorherigen Versionsunterschied](#)

Aktuelle Version vom 6. Dezember 2021,

19:27 Uhr (Quelltext anzeigen)

[OE1MHZ](#) ([Diskussion](#) | [Beiträge](#))

(Die Kategorien wurden geändert.)

Zeile 17:

```
[[Datei:2021-11-25 1200 UTC Spectrum 0-30MHZ.png|mini|907x907px]]
```

```
<br />
```

Zeile 17:

```
[[Datei:2021-11-25 1200 UTC Spectrum 0-30MHZ.png|mini|907x907px]]
```

```
<br />
```

+ **[[Category:EMV]]**

Aktuelle Version vom 6. Dezember 2021, 19:27 Uhr

Auf [enams.de](#) stehen neue Auswertungen zur Verfügung: Spektren. Diese Auswertung wird viermal pro Tag erstellt, jeweils um 00:00, 06:00, 12:00 und 18:00 UTC. Die Auswahl erfolgt über das Auswahlfeld **Datum**, wobei eine Auswahl gemäß Datum und Uhrzeit (z. B. 2021-11-25_0000) zu wählen ist. Im Feld **Auswertung** ist der Wert *Spektren* auszuwählen.

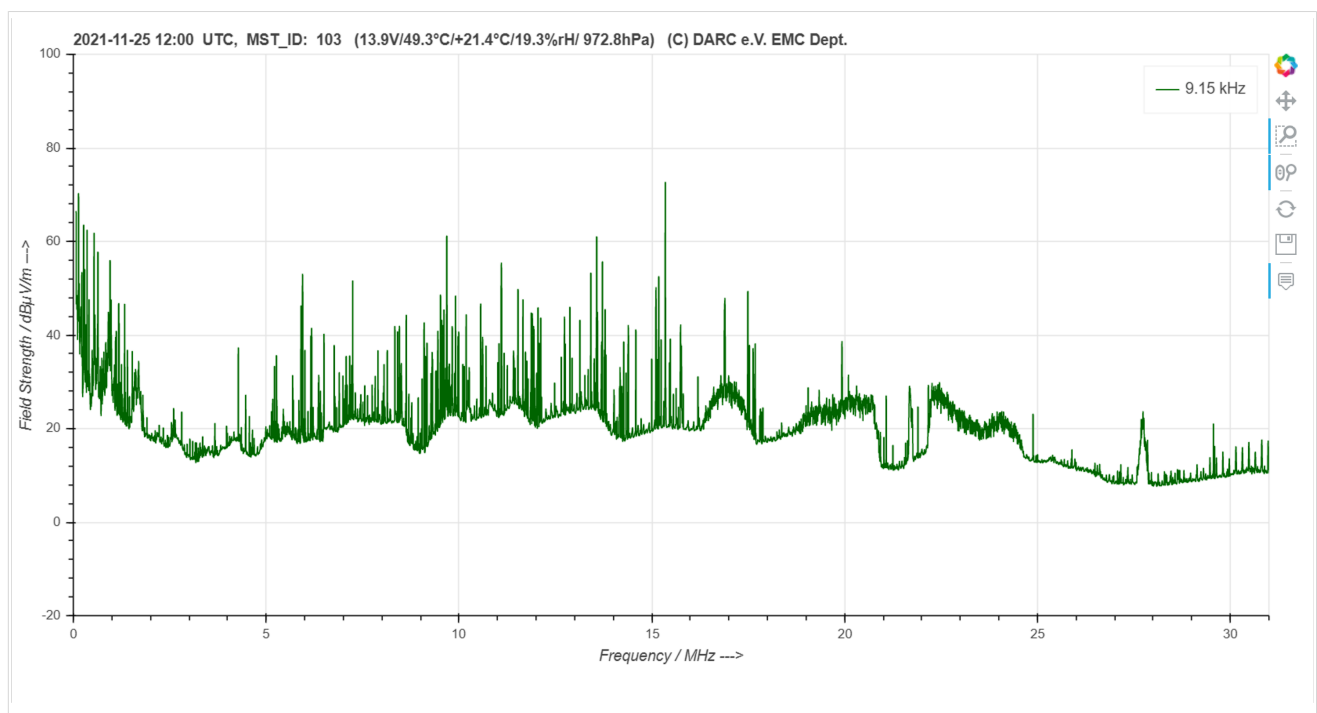
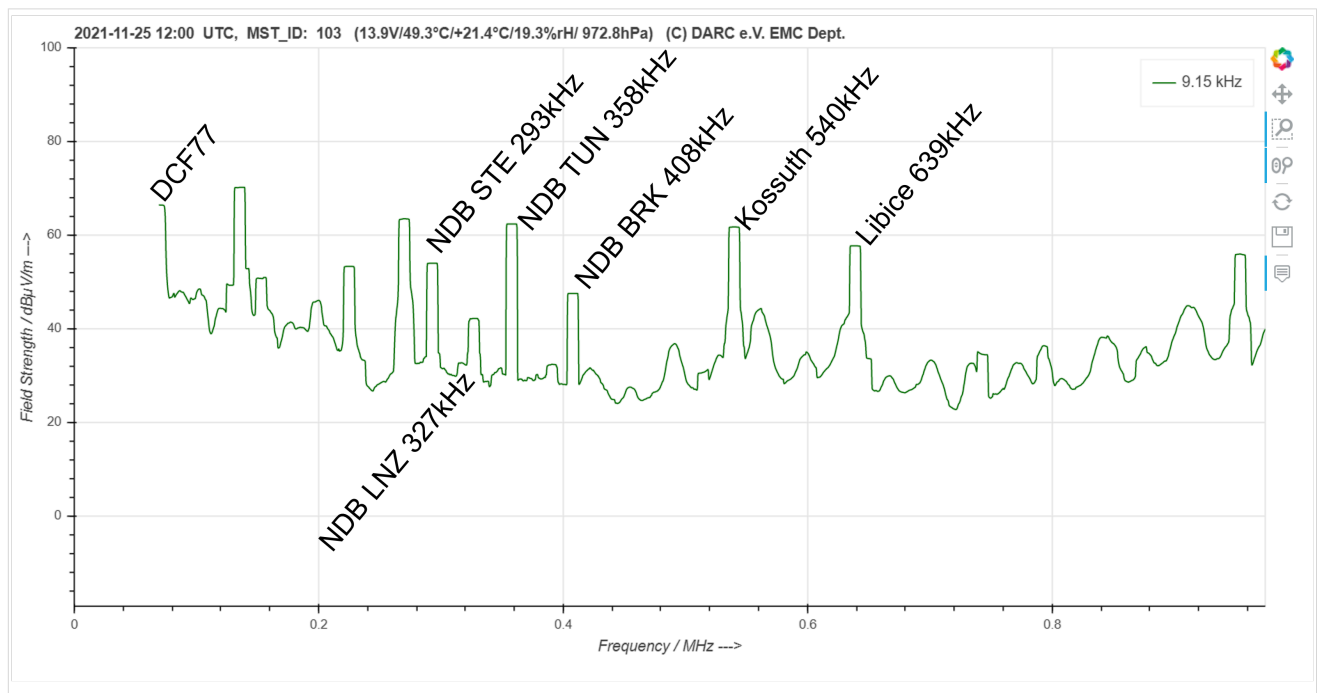
Es erfolgt die Anzeige eines Feldstärkediagramms im Frequenzbereich von ca. 70 kHz bis knapp über 31 MHz. Ausschnitte können über die ENAMS Website mit Hilfe des Lupen-Werkzeugs angefertigt werden.

Der beobachtete Standort 103 liegt zwischen Wien und St. Pölten.

Aus dem Detaildiagramm kann folgendes entnommen werden:

- DCF77 Zeitzeichen
- Ungerichtete Funkfeuer im Langwellenbereich (ca. 200 bis 400 kHz)
- AM-Mittelwellenstationen (Ungarn, Tschechische Republik). Anmerkung: die Mittelwellenstationen in Tschechien werden/wurden am 31.12. 2021 abgeschaltet. Diese Aufzeichnung ist daher schon ein historische Dokument.

Das Gesamtspektrum ist unten abgebildet.



ENAMS Auswertungen Spektren: Unterschied zwischen den Versionen

[Versionsgeschichte interaktiv durchsuchen](#)
[Visuell Wikitext](#)

Version vom 6. Dezember 2021, 19:27

Uhr (Quelltext anzeigen)

[OE1MHZ](#) ([Diskussion](#) | [Beiträge](#))

Markierung: [Visuelle Bearbeitung](#)

Aktuelle Version vom 6. Dezember 2021,

19:27 Uhr (Quelltext anzeigen)

[OE1MHZ](#) ([Diskussion](#) | [Beiträge](#))

(Die Kategorien wurden geändert.)

[← Zum vorherigen Versionsunterschied](#)

Zeile 17:

`[[Datei:2021-11-25 1200 UTC Spectrum 0-30MHZ.png|mini|907x907px]]``
`

Zeile 17:

`[[Datei:2021-11-25 1200 UTC Spectrum 0-30MHZ.png|mini|907x907px]]``
`

+

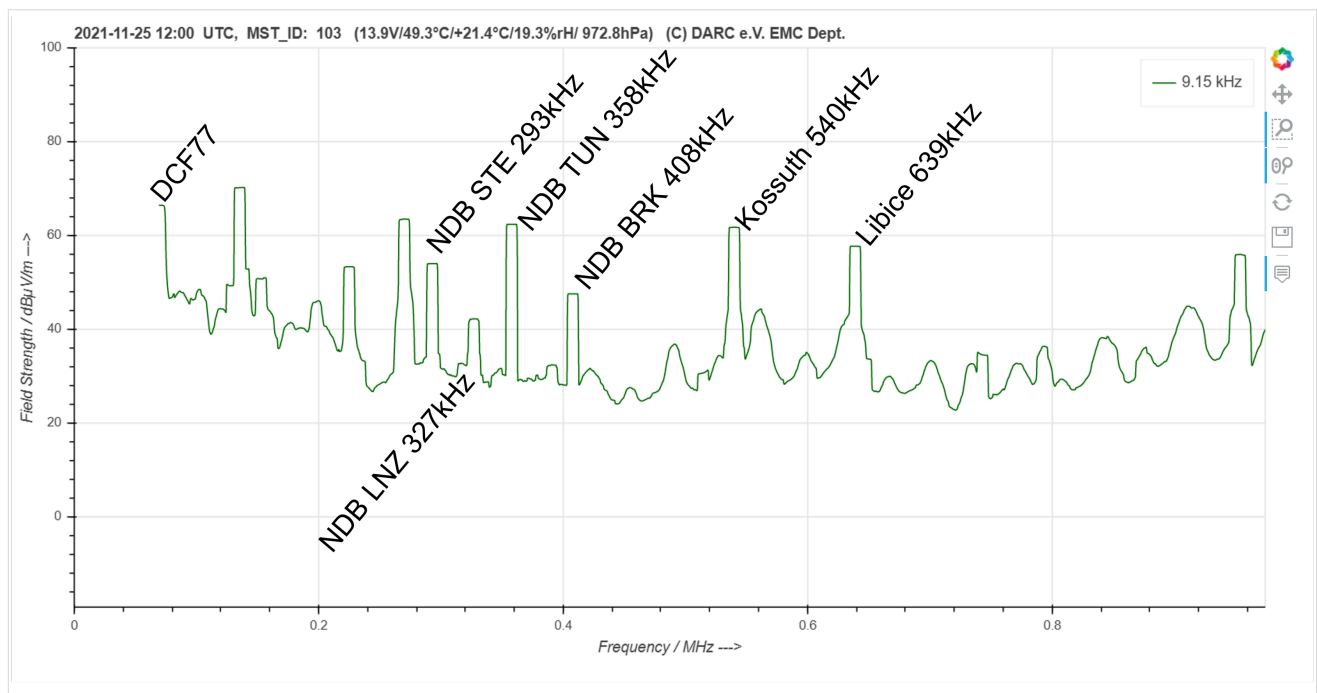
`[[Category:EMV]]`

Aktuelle Version vom 6. Dezember 2021, 19:27 Uhr

Auf enams.de stehen neue Auswertungen zur Verfügung: Spektren. Diese Auswertung wird viermal pro Tag erstellt, jeweils um 00:00, 06:00, 12:00 und 18:00 UTC. Die Auswahl erfolgt über das Auswahlfeld **Datum**, wobei eine Auswahl gemäß Datum und Uhrzeit (z. B. 2021-11-25_0000) zu wählen ist. Im Feld **Auswertung** ist der Wert *Spektren* auszuwählen.

Es erfolgt die Anzeige eines Feldstärkediagramms im Frequenzbereich von ca. 70 kHz bis knapp über 31 MHz. Ausschnitte können über die ENAMS Website mit Hilfe des Lupen-Werkzeugs angefertigt werden.

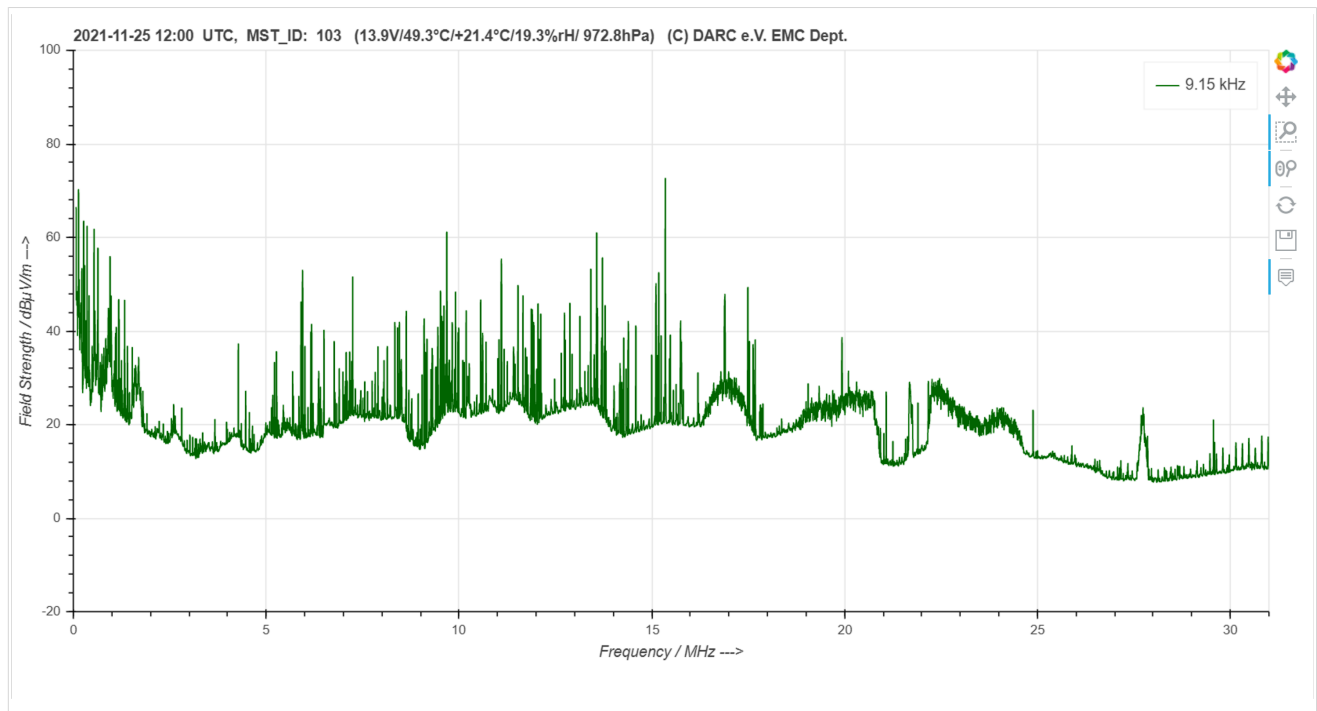
Der beobachtete Standort 103 liegt zwischen Wien und St. Pölten.



Aus dem Detaildiagramm kann folgendes entnommen werden:

- DCF77 Zeitzeichen
- Ungerichtete Funkfeuer im Langwellenbereich (ca. 200 bis 400 kHz)
- AM-Mittelwellenstationen (Ungarn, Tschechische Republik). Anmerkung: die Mittelwellenstationen in Tschechien werden/wurden am 31.12. 2021 abgeschaltet. Diese Aufzeichnung ist daher schon ein historische Dokument.

Das Gesamtspektrum ist unten abgebildet.



ENAMS Auswertungen Spektren: Unterschied zwischen den Versionen

[Versionsgeschichte interaktiv durchsuchen](#)

[Visuell Wikitext](#)

Version vom 6. Dezember 2021, 19:27

Uhr (Quelltext anzeigen)

[OE1MHZ](#) ([Diskussion](#) | [Beiträge](#))

Markierung: [Visuelle Bearbeitung](#)

[← Zum vorherigen Versionsunterschied](#)

Aktuelle Version vom 6. Dezember 2021,

19:27 Uhr (Quelltext anzeigen)

[OE1MHZ](#) ([Diskussion](#) | [Beiträge](#))

(Die Kategorien wurden geändert.)

Zeile 17:

```
[[Datei:2021-11-25 1200 UTC Spectrum 0-30MHZ.png|mini|907x907px]]
```

```
<br />
```

Zeile 17:

```
[[Datei:2021-11-25 1200 UTC Spectrum 0-30MHZ.png|mini|907x907px]]
```

```
<br />
```

+ **[[Category:EMV]]**

Aktuelle Version vom 6. Dezember 2021, 19:27 Uhr

Auf [enams.de](#) stehen neue Auswertungen zur Verfügung: Spektren. Diese Auswertung wird viermal pro Tag erstellt, jeweils um 00:00, 06:00, 12:00 und 18:00 UTC. Die Auswahl erfolgt über das Auswahlfeld **Datum**, wobei eine Auswahl gemäß Datum und Uhrzeit (z. B. 2021-11-25_0000) zu wählen ist. Im Feld **Auswertung** ist der Wert *Spektren* auszuwählen.

Es erfolgt die Anzeige eines Feldstärkediagramms im Frequenzbereich von ca. 70 kHz bis knapp über 31 MHz. Ausschnitte können über die ENAMS Website mit Hilfe des Lupen-Werkzeugs angefertigt werden.

Der beobachtete Standort 103 liegt zwischen Wien und St. Pölten.

Aus dem Detaildiagramm kann folgendes entnommen werden:

- DCF77 Zeitzeichen
- Ungerichtete Funkfeuer im Langwellenbereich (ca. 200 bis 400 kHz)
- AM-Mittelwellenstationen (Ungarn, Tschechische Republik). Anmerkung: die Mittelwellenstationen in Tschechien werden/wurden am 31.12. 2021 abgeschaltet. Diese Aufzeichnung ist daher schon ein historische Dokument.

Das Gesamtspektrum ist unten abgebildet.

