

---

## Inhaltsverzeichnis

## Kategorie:SOTA

Versionsgeschichte interaktiv durchsuchen  
VisuellWikitext

**Version vom 31. August 2014, 22:30 Uhr**  
(**Quelltext anzeigen**)

OE5YYN ([Diskussion](#) | [Beiträge](#))

(→SOTA Association Manager OE: Sylvia,  
OE5YYN)

← Zum vorherigen Versionsunterschied

**Aktuelle Version vom 1. September 2023, 09:16 Uhr** (**Quelltext anzeigen**)

OE4VCC ([Diskussion](#) | [Beiträge](#))

K

Markierung: 2017-Quelltext-Bearbeitung

(204 dazwischenliegende Versionen von 9 Benutzern werden nicht angezeigt)

Zeile 1:	Zeile 1:
<div><div>-</div><div>==</div></div>	<div><div>+</div><div>=SOTA - Summits On The Air=</div></div>
<div><div>-</div><div>== '''Bergwandern + Amateurfunk = SOTA''' ('''S'''ummits '''O'''n '''T'''he '''A'''ir) ==</div></div>	<div><div>+</div><div>[[Datei:sota logo 1.png mini 320x320px SOTA Logo]]</div></div>
<div><div>-</div><div></div></div>	<div><div>+</div><div>Dieses faszinierende Amateurfunkprogramm bietet dir die einzigartige Möglichkeit, deine Outdoor-Aktivitäten (Bergwandern, Skitouren, Mountainbiken, ...) mit dem Amateurfunk zu verbinden. Auf den folgenden Seiten findest du detaillierte Informationen, die dir den Einstieg in deine zukünftige Lieblingsbeschäftigung einfacher machen werden.</div></div>
<div><div>-</div><div>[[Bild:SOTALOGO.gif]]</div></div>	
<div><div>-</div><div>Wer seine Outdoor-Aktivitäten (Bergwandern, Mountain-Biking, Schi-Touren, etc.) gerne mit dem Amateurfunk verbinden möchte, für den/die ist möglicherweise das SOTA-Programm interessant. Nachfolgend ein kurzer Überblick der dabei gebotenen Möglichkeiten.</div></div>	<div><div>+</div><div>&lt;br /&gt;</div></div>
<div><div>-</div><div></div></div>	<div><div>+</div><div>====Was ist SOTA?====</div></div>
<div><div>-</div><div>====Zweck====</div></div>	<div><div>+</div><div>Summits On The Air ist ein Diplom- und Aktivitätsprogramm, das sowohl von Funkamateuren als auch von nichtlizens</div></div>

-		+	ierten SWL's betrieben werden kann. Im Jahr 2002 in England gegründet wurde das Programm im Jahr 2004 auch auf Österreich ausgeweitet. Mittlerweile kann SOTA in fast 100 Ländern betrieben werden.
-	„Summits On The Air“ [SOTA] ist eine weltweite Amateurfunkaktivität von Berggipfeln aus. Es ist ein Diplomprogramm - kein Verein - fördert die Outdoor-Aktivität sowie den Selbstbau der Funkausrüstung vor allem im Bereich von Antennen.		
-			
-	===Wer kann teilnehmen? ===		
-	Jeder Funkamateur mit gültiger Lizenz kann unter Einhaltung der Regeln am SOTA-Programm mitmachen. Dabei wird nach AKTIVIERER (Funkamateur, welcher einen Berggipfel besteigt) und JÄGER (Funkamateur, welcher von unterwegs oder zu Hause mit einem Aktivierer ein QSO führt) unterschieden. Bei einer Funkverbindung von Gipfel zu Gipfel sind die Funkpartner AKTIVIERER und JÄGER zugleich. Ein derartiges QSO nennt man „summit to summit“, kurz S2S, wofür es eine eigene Wertung gibt.		
-	Für SWLs ist eine Teilnahme am SOTA-Programm ebenfalls möglich.		
-			
-			
-	===Welche Funkausrüstung wird benötigt, welche Betriebsarten sind zulässig? ===		
-	Da alle Amateurfunk-Bänder, Betriebsarten und Leistungsklassen genutzt werden können, ist auch jeder Transceiver, der für Portabelbetrieb ausgelegt ist,		

- **geeignet. Stromversorgungen wie Batterien oder Solarzellen sind erlaubt; allerdings keine Generatoren, die mit fossilen Brennstoffen betrieben werden. Es zählen nur Direktverbindungen, Betrieb über Relais wird nicht gewertet.**
- 
- **===Zum Prinzip sei folgendes gesagt: ===**
- **SOTA soll zum portablen Amateurfunk ermuntern. Das letzte Wegstück zum Gipfel muss aus eigener Muskelkraft überwunden werden (Wandern, Schi, Fahrrad), ein Funkbetrieb aus Fahrzeugen ist daher nicht erlaubt. Je höher ein Gipfel, umso mehr Punkte sind zu erreichen. Für eine erfolgreiche Gipfel-Aktivierung sind mindestens 4 QSOs erforderlich. Für die Teilnahme am SOTA-Programm ist ein Internet-Zugang erforderlich, da alle QSO-Daten in einer zentralen Datenbank abgelegt werden und jederzeit aufgerufen werden können. Neben diversen Auswertungen ist auch der Gesamtpunktstand, eine Art „Honour Roll“ für Aktivierer und Jäger, „Summit to Summit“-Verbindungen usw. aus der SOTA-Datenbank abrufbar. Als weitere Unterstützung steht unter <http://www.sotawatch.org/> ein SOTA-Cluster zur Verfügung. Dort kann eine Aktivierung vorangekündigt (Alert) und die beginnende Funkaktivität als Spot angezeigt werden. SOTA ist international und bereits in vielen Ländern Europas, aber auch in Übersee wie z.B. den USA und Australien aktiv. Das Programm wird durch Aufnahme weiterer Länder fortlaufend erweitert.**

Eine weitere Form der Darstellung im Internet bietet das „SOTA Mapping Project“ unter <http://sotamaps.wsstvc.org/>, das bereits verschiedenste Funktionen zur digitalen Veranschaulichung von Gipfeln/SOTA-Aktivierungen/Spots, etc. bietet und ständig erweitert wird.

Österreich ist aufgrund seiner Topografie für das SOTA-Programm geradezu prädestiniert. Das Punktesystem ist so ausgelegt, dass jeder einigermaßen fitte Bergwanderer mit entsprechender Erfahrung je nach körperlicher Verfassung für eine Aktivierung in unterschiedlichste Höhen vordringen kann.

===Eingeben/Absetzen von Alerts/Spots===

Generell wird zwischen zwei Gruppen von Teilnehmern unterschieden. Es gibt Aktivierer (Funkamateure, die vom Gipfel QRV sind) und Chaser/Jäger (Funkamateure und SWL's im Shack). Aktivierer erhalten Punkte für eine erfolgreiche Aktivierung. Chaser erhalten Punkte für ein erfolgreich durchgeführtes QSO mit einem Aktivierer am Gipfel. Die Punktezahl ergibt sich durch die Höhe des aktivierten Berges.

Für iPhone gibt es die App "SOTA Goat", mit der man für alle am SOTA-Programm teilnehmenden Länder die SOTA-Gipfel namentlich, nach SOTA-Referenz sowie nach Gipfeln in der unmittelbaren Umgebung suchen kann. Die auf der Seite <http://www.sotawatch.org> gelisteten Alerts und

<br />

Spots werden gelistet und eigene Alerts und Spots können jederzeit gepostet werden. SOTA Goat kann im AppStore heruntergeladen werden. Weiterführende Info: <http://www.wv1x.com/sotagoat/>

+ =====Wie kann ich bei SOTA teilnehmen?=====

+ Um den vollen Funktionsumfang des SOTA-Programmes nutzen zu können, mußt du dich [<https://www.sotadata.org.uk/de/register> HIER] registrieren. Sowohl die Registrierung als auch die Teilnahme am SOTA-Programm sind kostenlos.

+ Mit den Zugangsdaten kannst du dich auf folgenden Seiten einloggen:

+ `{| class="wikitable" style="width: 100%;"`

+ `! style="vertical-align:middle;text-align:center;" class="col-blue-light-bq" |`<https://sotawatch.sota.org.uk/SOTAwatch3> - <https://sotawatch.sota.org.uk/>

+ `|-`

+ `| style="vertical-align:middle;text-align:center;" class="col-white-bq" |`SOTAwatch ist das DX-Cluster für SOTA. Hier kannst du auf deinen Funkbetrieb aufmerksam machen und geplante Aktivierungen ankündigen

+ `|}`

+ `{| class="wikitable" style="width: 100%;" data-ve-attributes="{&quot;style&quot;;&quot;width:70%;&quot;}"`

`! style="vertical-align:middle;text-align:center;" class="col-blue-light-bq" data-ve-attributes="{&quot;`

+ `style"::&quot;vertical-align: middle;text-align:center;&quot;}" | [https://www.sotadata.org.uk/ SOTAdat - https://www.sotadata.org.uk/]`

+ `|-`

+ `| style="vertical-align:middle;text-align:center;" class="col-white-bg" data-ve-attributes="{&quot; style&quot;::&quot;vertical-align: middle;text-align:center;&quot;}" |SOTAdat ist die Datenbank von SOTA. Hier trägst du deine Funkverbindungen ein und siehst deinen aktuellen Punktestand`

+ `|}`

+ `{| class="wikitable" style="width: 100%;" data-ve-attributes="{&quot; style&quot;::&quot;width:70%;&quot;}"`

+ `! style="vertical-align:middle;text-align:center;" class="col-blue-light-bq" data-ve-attributes="{&quot; style&quot;::&quot;vertical-align: middle;text-align:center;&quot;}" | [https://www.sotamaps.org/ SOTAm - https://www.sotamaps.org/]`

+ `|-`

+ `| style="vertical-align:middle;text-align:center;" class="col-white-bg" data-ve-attributes="{&quot; style&quot;::&quot;vertical-align: middle;text-align:center;&quot;}" |SOTAm hilft vor allem bei der Planung einer SOTA-Aktivität. Du kannst z.B. GPS-Tracks hoch- bzw. herunterladen`

+ `|}`

		<div>+</div> <div>{  class="wikitable" style="width: 100%;" data-ve-attributes="{&amp;quot; style&amp;quot;:&amp;quot; width:70%;&amp;quot;}"</div>
		<div>+</div> <div>! style="vertical-align:middle;text-align:center;" class="col-blue-light-bq" data-ve-attributes="{&amp;quot; style&amp;quot;:&amp;quot; vertical-align: middle;text-align:center;&amp;quot;}"   [https://sotl.as/ SOTL.as - https://sotl.as/]</div>
		<div>+</div> <div> -</div>
		<div>+</div> <div>  style="vertical-align:middle;text-align:center;" class="col-white-bg" data-ve-attributes="{&amp;quot; style&amp;quot;:&amp;quot; vertical-align: middle;text-align:center;&amp;quot;}"  SOTL.as ist ein sehr hilfreiches Tool sowohl für Aktivierer als auch für Chaser. Viele Daten werden sehr übersichtlich und einfach dargestellt</div>
		<div>+</div> <div> }&lt;br /&gt;</div>
		<div>+</div> <div>====Welche Regeln gelten für Aktivierer bzw. für Chaser?====</div>
		<div>+</div> <div>Vor allem für Aktivierer gibt es vor dem Start einiges zu beachten. Einige der wichtigsten Vorgaben kurz und prägnant zusammengefasst:</div>
-	Für Android gibt es ebenfalls zwei Apps:	<div>+</div> <div>&lt;br /&gt;</div>
-	-> <b>""Rucksack Radio Tool""</b> ( <a href="http://www.dl1dlf.de/rucksack-radio-tool">http://www.dl1dlf.de/rucksack radio tool</a> ) eine Android-Smartphone App für lizenzierte Funkamateure die an den Bergfunk-Programmen GMA (German Mountain Award) oder SOTA (Summits on the Air) teilnehmen.	<div>+</div> <div><b>*Das letzte Wegstück zum Gipfel muss mit eigener Muskelkraft zurückgelegt werden</b></div>
		<div>+</div> <div><b>*Die gesamte Ausrüstung muss selbst getragen werden</b></div>



			<p>+ <b>*Es dürfen nur portable Spannungsquellen (Batterie, Solarzellen) verwendet werden. Betrieb in oder an Fahrzeugen ist ungültig.</b></p>
			<p>+ <b>*Ab einem QSO auf direkten Frequenzen (kein terrestrischer Repeater, Satelliten sind erlaubt) gilt ein Gipfel als Aktiviert</b></p>
			<p>+ <b>*Ab vier QSO's auf direkten Frequenzen (kein terrestrischer Repeater, Satelliten sind erlaubt) gibt es Punkte</b></p>
-		<p>-&gt; <b>""SOTAwatch"" (<a href="https://play.google.com/store/apps/details?id=com.e71dx.sotawatch&amp;hl=de">https://play.google.com/store/apps/details?id=com.e71dx.sotawatch&amp;hl=de</a>)</b></p>	
			<p>+ <b>Der Funkbetrieb muss sowohl beim Aktivierer als auch beim Chaser unter Einhaltung aller nationalen und internationalen Bestimmungen durchgeführt werden. Aktivierer und Chaser sollten ihre QSO's regelmäßig in die SOTA-Datenbank eintragen. Für Chaser gibt es darüber hinaus keine besonderen Regelungen. Das Senden von QSL-Karten ist nicht erforderlich.</b></p>
-		<p><b>Für iPhone oder Android Smartphones gibt es weiters die Anwendung [<a href="http://www.wikitude.com/Wikitude">http://www.wikitude.com/Wikitude</a>]. Dies ist eine "augmented Reality" App. Man findet diese gratis im Appstore bzw. Androidstore. Wenn man Wikitude startet, werden alle umliegenden Worlds angezeigt - eine World im Sinne von Wikitude ist eine Sammlung von interessanten Punkten in der Umgebung. OE2WNL und OE2ATN stellen durch Unterstützung von <a href="http://sota.org.uk">sota.org.uk</a> eben solch eine World mit allen ~27.700 Gipfeln zur</b></p>	<p>+ <b>&lt;br /&gt;</b></p>

**Verfügung.** Das heißt, dass man mit Wikitude immer die 50 nächsten SOTA Gipfel inkl. Distanz sieht, wo immer man sich auch gerade befindet. Da die Daten dynamisch sind - es können Gipfel dazu kommen, wieder entfernt werden oder "Last activated by" kann sich ändern - wird die Liste jede Nacht neu aufgebaut. Ein Beitrag von OE2ATN und OE2WNL für die SOTA-Community! Weitere Infos hier: [http://www.oe2wnl.at/sota/ OE2WNL]

+

====Welche Berge kann ich aktivieren?====

+

Nicht jeder Berg, der in der Landkarte eingezeichnet ist, entspricht den Gültigkeitskriterien. Eine [https://de.wikipedia.org/wiki/Schartenh%C3%B6he Prominenz bzw. Schartenhöhe] von mindestens 150m ist nötig, um in die Liste der SOTA-Berge aufgenommen zu werden. In Österreich gibt es derzeit 2148 gültige Berge.

-

Diese Apps bedingen einen Internet-Empfang.

+

Auf der Seite <https://www.sotadata.org.uk/en/associations> gibt es für jedes Land eine Liste mit den aktuell gültigen Bergen. Einen schnellen Überblick kannst du dir außerdem auf der Seite <https://sotl.as/map/> verschaffen.

+

<br />

+

====Was ist eine SOTA-Referenz?====

+

Berge mit ausreichender Prominenz erhalten eine individuelle Referenznummer (z.B.: OE/OO-129). Dieser Referenzcode gibt Auskunft

über die Assoziation bzw. das Land (OE), die Region (OO) und die fortlaufende Berqnummer (129). Eine Liste der in österreich gültigen SOTA-Berge findest du unter <https://www.sotadata.org.uk/en/association/OE>

+ <br />

+ =====Welche Ausrüstung wird benötigt?=====

+ Prinzipiell stehen dem Aktivierer bei der Auswahl der Funkausrüstung unzählige Optionen offen. Bei SOTA spielt das Gewicht natürlich eine große Rolle, das gesamte Equipment muss ja vom Aktivierer auf den Berg getragen werden. Anbieter wie z.B. Elecraft, Icom und Yaesu haben leichte, portable QRP-Geräte in ihrem Sortiment. Auch zahlreiche andere Anbieter (Xiequ, QCX, Lab599, (tr)uSDX, BG2FX, ...) haben in letzter Zeit kleine QRP-Transceiver auf den Markt gebracht.

Unabhängig von Smartphones bzw. Internet-Empfang können ""Spots auch per SMS"" geschickt werden.

+ Als Antennen werden meistens Drahtantennen (EFHW bzw. Linked Dipol) verwendet, viele SOTA-Aktivierer experimentieren mit diversen Eigenbau-Antennen. Eine schöne Übersicht zu Antennenbauprojekten findest du [\[:Kategorie:SOTA/Portable Antennen\[hier\]\]](#). Darüber hinaus gibt es natürlich auch die Möglichkeit, kommerzielle Antennen zu kaufen.

- Hier gibt es ebenfalls zwei Möglichkeiten:

-> ""SpotSMS von HG4UK""  
(Einwahl über Ungarn: +36703595143)

-	+ Als Stromversorgung werden meistens LiPo- oder LiFePO4-Akkus verwendet, auch der Einsatz von Solarzellen ist möglich. Mit fossilen Brennstoffen betriebene Stromgeneratoren sind hingegen nicht erlaubt.
-	+
-	+  
-	+ =====Welche Frequenzen und Betriebsarten sind zulässig?=====
-	+ Es dürfen alle Frequenzen und Betriebsarten verwendet werden, die dem Amateurfunk zugewiesen sind. Natürlich muss bei der Auswahl der Bänder auch die eigene Lizenzklasse berücksichtigt werden. Bei SOTA zählen nur direkte Verbindungen, daher können Repeater-QSO's nicht geloggt werden. Es gibt keine speziell zugewiesenen Frequenzen für SOTA, allerdings wird meistens im QRP-Bereich der Bänder Funkbetrieb gemacht. Ein Großteil der Aktivitäten wird in CW, SSB und FM durchgeführt. Vereinzelt gibt es auch Aktivierer, die digitale Betriebsarten wie FT8 oder PSK31 verwenden.
-	+
-	+  
-	+ =====Wie bereite ich meine (erste) SOTA-Aktivität vor?=====
-	+ Die Vorbereitung einer Bergtour umfasst viele Aspekte, die beachtet werden wollen. Der österreichische Alpenverein hat die wichtigsten

+ Informationen dazu auf seiner Homepage gesammelt, damit du bei deiner Bergtour möglichst [<https://www.alpenverein.at/portal/bergsport/sicheramberg/index.php> SicherAmBerg] bist.

Vor allem für deine ersten Aktivierungen solltest du einfache Wanderungen mit geringen Distanzen und Höhenmetern auswählen. Eine gemeinsame Wanderung mit einem routinierten Aktivierer aus deiner Umgebung ist eine sehr gute Möglichkeit, in die SOTA-Welt einzutauchen und Fragen stellen zu können. Neben einer Assoziationsmanagerin für ganz Österreich gibt es in jedem Bundesland einen Regionalmanager, der dich gerne dabei unterstützen wird.

-> ""SMSBot von MM0FMF""

+ Du solltest bei der Planung zuerst überlegen, ob du nur mit dem Handfunkgerät oder mit der gesamten Kurzwellenausrüstung vom Gipfel ORV werden möchtest. Bei Betrieb nur mit dem Handfunkgerät (VHF/UHF) kann es in manchen Regionen Österreichs durchaus schwierig werden, die geforderten vier QSO's ins Log zu bringen. Probiere dein Equipment im Garten oder im nahe gelegenen Park aus, damit kannst du dir viel Frust ersparen, falls du etwas vergessen hast.

(Einwahl über UK). Registrierung und Zugang durch MM0FMF (E-Mail an [mm0fmf\\_sota AT intermoose.com](mailto:mm0fmf_sota@intermoose.com))

Bei SOTA ist es üblich, eine geplante Aktivität im Vorfeld anzukündigen. Dafür gibt es die [<https://sotawatch.sota.org.uk/> Webseite "SOTAwatch"], die einem DX-Cluster sehr ähnlich ist. Mit

-	+ <b>einer Ankündigung (Alert) machst du sozusagen schon im Vorfeld Werbung für deine Aktivität. Damit erhöhst du deine Chancen, die geforderten vier QSO's schnell ins Log zu bringen.</b>
-	Details hier: <a href="http://www.intermoose.com/SMSBOT-usage.txt">http://www.intermoose.com/SMSBOT-usage.txt</a>
	+ <b>&lt;br /&gt;</b>
	+ <b>====Was ist während der Aktivierung zu beachten?====</b>
	+ <b>Der Funkbetrieb am Gipfel muss innerhalb der <code>[[Kategorie:SOTA /Aktivierungszone Aktivierungszone]]</code>, also maximal 25 Höhenmeter unterhalb des höchsten Punktes stattfinden. Aus Rücksicht auf andere Wanderer sollte die Aktivität etwas abseits vom Gipfelbereich durchgeführt werden. Bitte verzichte auf das Verwenden des Gipfelkreuzes als Antennen- oder Masthalterung. Für das Benutzen von Kopfhörern werden dir ruhesuchende Wanderer dankbar sein. Vor dem Aufbau der Funkstation (vor allem der Antennen) solltest du dir über potentielle Absturzgefahren Gedanken machen. Spanne deine Antennen so, dass andere Wanderer nicht darüber stolpern oder sich darin verheddern können.</b>
-	+ <b>Wichtiger als die erfolgreiche Aktivierung ist eine sichere Rückkehr ins Tal. Überlege dir daher rechtzeitig, wie lange du voraussichtlich für den Abstieg brauchst und plane ausreichend Zeit dafür ein! Ein weiterer Unsicherheitsfaktor in den Bergen ist das sich mitunter sehr schnell ändernde Wetter. Achte ständig auf Wetterveränderungen!</b>

<p><b>Ungarn:</b></p>	<p>Zu Beginn des Funkbetriebs ist es sinnvoll, möglichst viele Chaser auf deine Aktivität aufmerksam zu machen. Du kannst mittels Smartphone-App, SMS oder APRS einen [[:Kategorie:SOTA/Spots auf SOTAwatch Spot auf SOTAwatch]] mit deiner aktuellen Frequenz absetzen. Natürlich kannst du auch einen Chaser bitten, das für dich zu übernehmen.</p>
<p>+ keine Registrierung notwendig, jeder kann den Service benutzen</p>	<p>Es gibt immer wieder Wanderer, die sehr interessiert sind und genauere Informationen haben möchten. Nimm dir Zeit, auf ihre Fragen einzugehen und diese zu beantworten. Du kannst damit eine wichtige Funktion als Botschafter für den Amateurfunk übernehmen. Es gibt eine [https://www.oevsv.at/export/shared/.content/.galleries/Downloads Referate /SOTA/AT22-xxxx OeVSV-Flver SOTA.pdf Informationsbroschüre vom ÖVSV], die du diesen Menschen mitgeben kannst. Eine Druckversion erhältst du bei Sylvia, OE5YYN.</p>
<p>+ SMS kann von jedem Handy aus gesendet werden</p>	
<p>- im SMS muss das eigene Passwort von SOTAwatch mitgesendet werden</p>	
<p><b>UK:</b></p>	<p>&lt;br /&gt;</p> <p>====Was muss ich nach der Aktivierung machen?====</p> <p>Um am Diplomprogramm und an der Punktwertung teilzunehmen ist es notwendig, die QSO's auf der [https://www.sotadata.org.uk/ SOTA-Datenbank] einzutragen. Du kannst entweder jedes QSO einzeln auf der</p>

		+	Homepage eintragen oder eine ADIF- bzw. eine CSV-Datei hochladen. Nähere Informationen zum Eintragen der QSO's in die Datenbank findest du <a href="#">[[Kategorie:SOTA/QSO's in die SOTA-Datenbank eintragen hier.]]</a>
-	+ Passwort muss nicht im SMS mitgesendet werden	+	 
-	- Registrierung notwendig	+	====Was bedeutet S2S?====
-	- Spot kann nur von dem registrierten Handy (Tel.Nr.) gesendet werden	+	Eine Funkverbindung von Berg zu Berg wird als „Summit to Summit“ (S2S) bezeichnet. Diese QSO's sind das Highlight jeder Aktivierung, ähnlich einer seltenen DX-Verbindung. Es gibt eine eigene S2S-Wertung in der SOTA-Datenbank.
-	====Links und weiterführende Informationen: ====	+	 
		+	====Was ist ein SOTA Complete?====
		+	Wenn du einen Berg sowohl aktiviert als auch gechased hast wird das als "Complete" bezeichnet. Auch hierfür gibt es eine eigene Wertung in der SOTA-Datenbank.
-	Die vollständigen Gipfel-Tabellen, teilnehmende Länder/Regionen/Calls, detaillierte Datenbankauswertungen sowie weitere nützliche Informationen sind auf den SOTA-Web-Seiten abgelegt:		
-	SOTA Web-Seite (englische Startseite) : <a href="http://www.sota.org.uk">http://www.sota.org.uk</a>	+	====Was ist eine „Mountain Goat“? Was ist ein „Shack Sloth“?====



			<p>Als <b>MOUNTAIN GOAT</b> (Bergziege) werden Aktivierer bezeichnet, die mehr als 1000 Punkte erreicht haben. Als <b>SHACK SLOTH</b> (Shack Faultier) werden Chaser bezeichnet, die mehr als 1000 Punkte erreicht haben.</p>
-	<p><b>OE-Gipfelliste (PDF) &amp; Datenbank für Österreich (gewünschte Region einfach anklicken): SOTA-OE</b></p>	+	<p>Für diese beiden Meilensteine kannst du dir eine [<a href="https://sota-shop.co.uk/products.php?cat=9">https://sota-shop.co.uk/products.php?cat=9</a>] gravierte Glastrophäe anfertigen lassen. Außerdem gibt es zahlreiche nationale und internationale Diplome zu erarbeiten.</p>
-	<p><b>Homepage von Mario DL4MFM: <a href="http://www.adventureradio.de/">http://www.adventureradio.de/</a></b></p>	+	<p>&lt;br /&gt;</p> <p>====Wie kann ich mit der SOTA-Community kommunizieren?====</p> <p>Das [<a href="#">[:Kategorie:SOTA/SOTA Team für OE SOTA-Team in Österreich]]</a> besteht aus einer Assoziationsmanagerin und jeweils einem Regionalmanager für die Bundesländer. Diese helfen dir bei Fragen und Anregungen gerne weiter. Aber auch die restliche SOTA-Community ist als sehr hilfsbereit bekannt.</p>
-	<p><b>KMZ-Dateien: <a href="http://tools.adventureradio.de/listkmz.php">http://tools.adventureradio.de/listkmz.php</a></b></p>	+	<p>Jedes Jahr im September wird ein österreichweiter [<a href="#">[:Kategorie:SOTA/SOTA Aktivitätstag SOTA-Aktivitätstag]]</a> abgehalten. Auch regionale Treffen wie der [<a href="https://oe5.oevsv.at/informationen/interessen/sota/sota-tag-2023/">https://oe5.oevsv.at/informationen/interessen/sota/sota-tag-2023/</a>] <b>OE5 SOTA TAG</b> oder der [<a href="http://viennasotaday.hawel.net/">http://viennasotaday.hawel.net/</a>] <b>VIENNA</b></p>

			<b>SOTA DAY] finden regelmäßig statt. Bei diesen Treffen hast du die Möglichkeit, dich in geselliger Runde mit routinierten Aktivierern über Erfahrungen auszutauschen oder Fragen zu stellen.</b>
-	<b>Hochladen der *.adi Files ins *.csv File zum SOTA-Server (Datenbank)</b>	+	<b>Weitere sehr informative Webseiten sind:</b>
-	<b><a href="http://tools.adventureradio.de/data/adi2csvv201.php">http://tools.adventureradio.de/data/adi2csvv201.php</a></b>	+	<b>{  class="wikitable" style="width: 100%;" data-ve-attributes="{&amp;quot; style&amp;quot;:&amp;quot; width:100%; &amp;quot;}"</b>
		+	<b>! style="vertical-align:middle;text-align:center;" class="col-blue-light-bq" data-ve-attributes="{&amp;quot; style&amp;quot;:&amp;quot; vertical-align: middle;text-align:center;&amp;quot;}"   <a href="https://reflector.sota.org.uk/">[https://reflector.sota.org.uk/ SOTA Reflector]</a></b>
		+	<b> -</b>
		+	<b>  style="vertical-align:middle;text-align:center;" class="col-white-bg" data-ve-attributes="{&amp;quot; style&amp;quot;:&amp;quot; vertical-align: middle;text-align:center;&amp;quot;}"  Sehr informatives Forum, es wird allerdings fast ausschließlich in Englisch kommuniziert</b>
		+	<b> }</b>
		+	<b>{  class="wikitable" style="width: 100%;" data-ve-attributes="{&amp;quot; style&amp;quot;:&amp;quot; width:100%; &amp;quot;}"</b>
		+	<b>! style="vertical-align:middle;text-align:center;" class="col-blue-light-bq" data-ve-attributes="{&amp;quot; style&amp;quot;:&amp;quot; vertical-align:</b>

```

middle;text-align:center;&quot;}" |
[https://signal.group
/#CiQKIMS5q86lzS9ac3xoUH154i5AioL
BPEqIKyUCziOib0NdEhBY1oZymbpsifP
8iVri2Pn Signal-Gruppe SOTA
Österreich]
+ |-
| style="vertical-align:middle;text-
align:center;" class="col-white-bg"
data-ve-attributes="{&quot;
style&quot;:&quot;vertical-align:
middle;text-align:center;&quot;}"
|Österreichische Gruppe auf der Messe
nger-App [https://signal.org/de/
SIGNAL]
+ |}
+ {| class="wikitable" style="width:
100%;" data-ve-attributes="{&quot;
style&quot;:&quot;width:100%;
&quot;}"
! style="vertical-align:middle;text-
align:center;" class="col-blue-light-
bg" data-ve-attributes="{&quot;
style&quot;:&quot;vertical-align:
middle;text-align:center;&quot;}" |
[https://www.facebook.com/groups
/sota.austria/ Facebook-Gruppe SOTA
Austria]
+ |-
| style="vertical-align:middle;text-
align:center;" class="col-white-bg"
data-ve-attributes="{&quot;
style&quot;:&quot;vertical-align:
middle;text-align:center;&quot;}"
|Informationen und Berichte über
österreichische SOTA-Themen findest
du hier
+ |}
+ {| class="wikitable" style="width:
100%;" data-ve-attributes="{&quot;
style&quot;:&quot;width:100%;
&quot;}"

```

```
+ ! style="vertical-align:middle;text-align:center;" class="col-blue-light-bq" data-ve-attributes="{&quot;style&quot;:&quot;vertical-align:middle;text-align:center;&quot;}" |  
[https://www.facebook.com/groups/37631909313/ Facebook-Gruppe (International)]
```

```
+ |-
```

```
+ | style="vertical-align:middle;text-align:center;" class="col-white-bg" data-ve-attributes="{&quot;style&quot;:&quot;vertical-align:middle;text-align:center;&quot;}" |  
|Berichte, Fotos und Videos von Aktivierungen und anderen SOTA-Themen werden hier gepostet
```

```
+ |}
```

```
+ { | class="wikitable" style="width:100%;" data-ve-attributes="{&quot;style&quot;:&quot;width:100%;&quot;}"
```

```
+ ! style="vertical-align:middle;text-align:center;" class="col-blue-light-bq" data-ve-attributes="{&quot;style&quot;:&quot;vertical-align:middle;text-align:center;&quot;}" |  
[https://www.flickr.com/groups/sota/pool Flickr-Gruppe (Fotokollektion)]
```

```
+ |-
```

```
+ | style="vertical-align:middle;text-align:center;" class="col-white-bg" data-ve-attributes="{&quot;style&quot;:&quot;vertical-align:middle;text-align:center;&quot;}" |  
|Etwa 400 Gruppenmitglieder mit zirka 10.000 Fotos (Stand: 2022)
```

```
+ |}
```

```
+ { | class="wikitable" style="width:100%;" data-ve-attributes="{&quot;style&quot;:&quot;width:100%;&quot;}"
```

		<div> <div>!</div> <div>style="vertical-align:middle;text-align:center;" class="col-blue-light-bq" data-ve-attributes="{&amp;quot;style&amp;quot;:&amp;quot;vertical-align:middle;text-align:center;&amp;quot;}"  </div> <div>[https://www.flickr.com/groups/sota_pics/pool Flickr-Gruppe (Fotokollektion)]</div> </div>
	+	<div> <div> </div> <div>-</div> </div>
	+	<div> <div> </div> <div>style="vertical-align:middle;text-align:center;" class="col-white-bg" data-ve-attributes="{&amp;quot;style&amp;quot;:&amp;quot;vertical-align:middle;text-align:center;&amp;quot;}"</div> <div> Etwa 1.000 Gruppenmitglieder mit zirka 16.000 Fotos (Stand: 2022)</div> </div>
	+	<div> <div> </div> <div>}</div> </div>
	+	<div> <div>&lt;br&gt;</div> </div>
	+	<div> <div>====Kann ich als SWL auch mitmachen?====</div> </div>
	+	<div> <div>Ja, es gibt eine eigene Wertung für SWL's (Short Wave Listener).</div> <div>Natürlich können SWL's nur als Chaser am SOTA-Programm teilnehmen.</div> </div>
-		
	+	<div> <div>&lt;br /&gt;</div> </div>
	+	<div> <div>====Wo wird das Regelwerk ausführlich erklärt?====</div> </div>
	+	<div> <div>Um die Regeln vollständig zu verstehen, sind zuerst die</div> <div>""Allgemeinen Regeln"" von SOTA zu konsultieren und anschliessend die landesspezifischen Regeln, welche im</div> <div>""Assoziationshandbuch"" des jeweiligen Landes nachzulesen sind.</div> <div>Inhaltlich sind die beiden Dokumente teilweise überlappend. Wo sich</div> <div>Abweichungen ergeben, gelten die Aussagen im "Assoziationshandbuch" des jeweiligen Landes.</div> </div>

-	==SOTA Team OE ==		
-	""SOTA Association Manager OE: Sylvia, OE5YYN""	+	Die Dokumente sind hier runterladbar:
-	""SOTA Regional Manager: ""	+	*""SOTA - Allgemeine Regeln"" finden sich hier (englisches Original und deutschsprachige Übersetzung): [https://www.sota.org.uk/Joining-In/General-Rules ALLGEMEINE REGELN]
-	OE1: Christian, OE1CWA	+	*[[Datei:Austria-Flag-Pikto.png 20px]] Das Regelwerk speziell für ""OE"" findest du hier: [https://www.sotadata.org.uk/en/association/OE ASSOZIATIONSHANDBUCH FÜR ÖSTERREICH]
-	OE2: Thomas, [http://www.oe2atn.at/sota/ OE2ATN]	+	*[[Datei:Germany-Flag-Pikto.png 20px]] Das Regelwerk speziell für ""DL"" findest du hier: [https://www.sotadata.org.uk/en/association/DL ASSOZIATIONSHANDBUCH FÜR DEUTSCHLAND (Alpine)]
-	OE3: Martin, OE3VBU	+	*[[Datei:Germany-Flag-Pikto.png 20px]] Das Regelwerk speziell für ""DM"" findest du hier: [https://www.sotadata.org.uk/en/association/DM ASSOZIATIONSHANDBUCH FÜR DEUTSCHLAND (Low Mountains)]
-	OE5: Christian, OE5HCE	+	*[[Datei:Swiss-Flag-Pikto.png 20px]] Das Regelwerk speziell für ""HB9"" findest du hier: [https://www.sotadata.org.uk/en/association/HB ASSOZIATIONSHANDBUCH FÜR DIE SCHWEIZ]

-	OE6: Werner, OE6GWG	
-	OE7: Manfred, OE7AAI	+ Eine sehr gute Zusammenfassung für SOTA-Newcomer hat die [ <a href="https://hb9sota.ch/wie-fange-ich-mit-sota-an/">https://hb9sota.ch/wie-fange-ich-mit-sota-an/</a> SOTA Gruppe HB9SOTA] erstellt.
-	OE8: Gottfried, OE8GBK	+ __ABSCHNITTE_NICHT_BEARBEITEN__
-		+ __HIDETITLE__
-	OE9: Herbert, OE9HRV	
-		
-		
-		
-		
-		
-	[[Interessensgruppen Zurück]]	

Aktuelle Version vom 1. September 2023, 09:16 Uhr

## Inhaltsverzeichnis

1	SOTA - Summits On The Air	25
1.1	Was ist SOTA?	25
1.2	Wie kann ich bei SOTA teilnehmen?	25
1.3	Welche Regeln gelten für Aktivierer bzw. für Chaser?	26
1.4	Welche Berge kann ich aktivieren?	26
1.5	Was ist eine SOTA-Referenz?	27
1.6	Welche Ausrüstung wird benötigt?	27
1.7	Welche Frequenzen und Betriebsarten sind zulässig?	27
1.8	Wie bereite ich meine (erste) SOTA-Aktivität vor?	27
1.9	Was ist während der Aktivierung zu beachten?	28
1.10	Was muss ich nach der Aktivierung machen?	29
1.11	Was bedeutet S2S?	29
1.12	Was ist ein SOTA Complete?	29
1.13	Was ist eine „Mountain Goat“? Was ist ein „Shack Sloth“?	29
1.14	Wie kann ich mit der SOTA-Community kommunizieren?	29
1.15	Kann ich als SWL auch mitmachen?	30

1.16 Wo wird das Regelwerk ausführlich erklärt? .....	30
---	----



## SOTA - Summits On The Air

Dieses faszinierende Amateurfunkprogramm bietet dir die einzigartige Möglichkeit, deine Outdoor-Aktivitäten (Bergwandern, Skitouren, Mountainbiken, ...) mit dem Amateurfunk zu verbinden. Auf den folgenden Seiten findest du detaillierte Informationen, die dir den Einstieg in deine zukünftige Lieblingsbeschäftigung einfacher machen werden.



SOTA Logo

### Was ist SOTA?

Summits On The Air ist ein Diplom- und Aktivitätsprogramm, das sowohl von Funkamateuren als auch von nichtlizenzierten SWL's betrieben werden kann. Im Jahr 2002 in England gegründet wurde das Programm im Jahr 2004 auch auf Österreich ausgeweitet. Mittlerweile kann SOTA in fast 100 Ländern betrieben werden.

Generell wird zwischen zwei Gruppen von Teilnehmern unterschieden. Es gibt Aktivierer (Funkamateure, die vom Gipfel QRV sind) und Chaser/Jäger (Funkamateure und SWL's im Shack). Aktivierer erhalten Punkte für eine erfolgreiche Aktivierung. Chaser erhalten Punkte für ein erfolgreich durchgeführtes QSO mit einem Aktivierer am Gipfel. Die Punktezahlgibt sich durch die Höhe des aktivierten Berges.

### Wie kann ich bei SOTA teilnehmen?

Um den vollen Funktionsumfang des SOTA-Programmes nutzen zu können, musst du dich [HIER](#) registrieren. Sowohl die Registrierung als auch die Teilnahme am SOTA-Programm sind kostenlos.

Mit den Zugangsdaten kannst du dich auf folgenden Seiten einloggen:

**SOTAwatch3 - <https://sotawatch.sota.org.uk/>**

SOTAwatch ist das DX-Cluster für SOTA. Hier kannst du auf deinen Funkbetrieb aufmerksam machen und geplante Aktivierungen ankündigen

**SOTAdat - <https://www.sotadata.org.uk/>**

SOTAdat ist die Datenbank von SOTA. Hier trägst du deine Funkverbindungen ein und siehst

**SOTAdat - <https://www.sotadata.org.uk/>**

deinen aktuellen Punktestand

**SOTAmaps - <https://www.sotamaps.org/>**

SOTAmaps hilft vor allem bei der Planung einer SOTA-Aktivität. Du kannst z.B. GPS-Tracks hoch- bzw. herunterladen

**SOTL.as - <https://sotl.as/>**

SOTL.as ist ein sehr hilfreiches Tool sowohl für Aktivierer als auch für Chaser. Viele Daten werden sehr übersichtlich und einfach dargestellt

## Welche Regeln gelten für Aktivierer bzw. für Chaser?

Vor allem für Aktivierer gibt es vor dem Start einiges zu beachten. Einige der wichtigsten Vorgaben kurz und prägnant zusammengefasst:

- Das letzte Wegstück zum Gipfel muss mit eigener Muskelkraft zurückgelegt werden
- Die gesamte Ausrüstung muss selbst getragen werden
- Es dürfen nur portable Spannungsquellen (Batterie, Solarzellen) verwendet werden. Betrieb in oder an Fahrzeugen ist ungültig.
- Ab einem QSO auf direkten Frequenzen (kein terrestrischer Repeater, Satelliten sind erlaubt) gilt ein Gipfel als Aktiviert
- Ab vier QSO's auf direkten Frequenzen (kein terrestrischer Repeater, Satelliten sind erlaubt) gibt es Punkte

Der Funkbetrieb muss sowohl beim Aktivierer als auch beim Chaser unter Einhaltung aller nationalen und internationalen Bestimmungen durchgeführt werden. Aktivierer und Chaser sollten ihre QSO's regelmäßig in die SOTA-Datenbank eintragen. Für Chaser gibt es darüber hinaus keine besonderen Regelungen. Das Senden von QSL-Karten ist nicht erforderlich.

## Welche Berge kann ich aktivieren?

Nicht jeder Berg, der in der Landkarte eingezeichnet ist, entspricht den Gültigkeitskriterien. Eine **Prominenz bzw. Schartenhöhe** von mindestens 150m ist nötig, um in die Liste der SOTA-Berge aufgenommen zu werden. In Österreich gibt es derzeit 2148 gültige Berge.

Auf der Seite <https://www.sotadata.org.uk/en/associations> gibt es für jedes Land eine Liste mit den aktuell gültigen Bergen. Einen schnellen Überblick kannst du dir außerdem auf der Seite <https://sotl.as/map/> verschaffen.

## Was ist eine SOTA-Referenz?

Berge mit ausreichender Prominenz erhalten eine individuelle Referenznummer (z.B.: OE/OO-129). Dieser Referenzcode gibt Auskunft über die Assoziation bzw. das Land (OE), die Region (OO) und die fortlaufende Bergnummer (129). Eine Liste der in Österreich gültigen SOTA-Berge findest du unter <https://www.sotadata.org.uk/en/association/OE>

## Welche Ausrüstung wird benötigt?

Prinzipiell stehen dem Aktivierer bei der Auswahl der Funkausrüstung unzählige Optionen offen. Bei SOTA spielt das Gewicht natürlich eine große Rolle, das gesamte Equipment muss ja vom Aktivierer auf den Berg getragen werden. Anbieter wie z.B. Elecraft, Icom und Yaesu haben leichte, portable QRP-Geräte in ihrem Sortiment. Auch zahlreiche andere Anbieter (Xiegu, QCX, Lab599, (tr)uSDX, BG2FX, ...) haben in letzter Zeit kleine QRP-Transceiver auf den Markt gebracht.

Als Antennen werden meistens Drahtantennen (EFHW bzw. Linked Dipol) verwendet, viele SOTA-Aktivierer experimentieren mit diversen Eigenbau-Antennen. Eine schöne Übersicht zu Antennenbauprojekten findest du [hier](#). Darüber hinaus gibt es natürlich auch die Möglichkeit, kommerzielle Antennen zu kaufen.

Als Stromversorgung werden meistens LiPo- oder LiFePO4-Akkus verwendet, auch der Einsatz von Solarzellen ist möglich. Mit fossilen Brennstoffen betriebene Stromgeneratoren sind hingegen nicht erlaubt.

## Welche Frequenzen und Betriebsarten sind zulässig?

Es dürfen alle Frequenzen und Betriebsarten verwendet werden, die dem Amateurfunk zugewiesen sind. Natürlich muss bei der Auswahl der Bänder auch die eigene Lizenzklasse berücksichtigt werden. Bei SOTA zählen nur direkte Verbindungen, daher können Repeater-QSO's nicht geloggt werden. Es gibt keine speziell zugewiesenen Frequenzen für SOTA, allerdings wird meistens im QRP-Bereich der Bänder Funkbetrieb gemacht. Ein Großteil der Aktivitäten wird in CW, SSB und FM durchgeführt. Vereinzelt gibt es auch Aktivierer, die digitale Betriebsarten wie FT8 oder PSK31 verwenden.

## Wie bereite ich meine (erste) SOTA-Aktivität vor?

Die Vorbereitung einer Bergtour umfasst viele Aspekte, die beachtet werden wollen. Der österreichische Alpenverein hat die wichtigsten Informationen dazu auf seiner Homepage gesammelt, damit du bei deiner Bergtour möglichst [SicherAmBerg](#) bist.

Vor allem für deine ersten Aktivierungen solltest du einfache Wanderungen mit geringen Distanzen und Höhenmetern auswählen. Eine gemeinsame Wanderung mit einem routinierten Aktivierer aus deiner Umgebung ist eine sehr gute Möglichkeit, in die SOTA-Welt einzutauchen und Fragen stellen zu können. Neben einer Assoziationsmanagerin für ganz Österreich gibt es in jedem Bundesland einen Regionalmanager, der dich gerne dabei unterstützen wird.

Du solltest bei der Planung zuerst überlegen, ob du nur mit dem Handfunkgerät oder mit der gesamten Kurzwellenausrüstung vom Gipfel QRV werden möchtest. Bei Betrieb nur mit dem Handfunkgerät (VHF/UHF) kann es in manchen Regionen Österreichs durchaus schwierig werden, die geforderten vier QSO's ins Log zu bringen. Probiere dein Equipment im Garten oder im nahe gelegenen Park aus, damit kannst du dir viel Frust ersparen, falls du etwas vergessen hast.

Bei SOTA ist es üblich, eine geplante Aktivität im Vorfeld anzukündigen. Dafür gibt es die [Webseite "SOTAwatch"](#), die einem DX-Cluster sehr ähnlich ist. Mit einer Ankündigung (Alert) machst du sozusagen schon im Vorfeld Werbung für deine Aktivität. Damit erhöhst du deine Chancen, die geforderten vier QSO's schnell ins Log zu bringen.

### Was ist während der Aktivierung zu beachten?

Der Funkbetrieb am Gipfel muss innerhalb der [Aktivierungszone](#), also maximal 25 Höhenmeter unterhalb des höchsten Punktes stattfinden. Aus Rücksicht auf andere Wanderer sollte die Aktivität etwas abseits vom Gipfelbereich durchgeführt werden. Bitte verzichte auf das Verwenden des Gipfelkreuzes als Antennen- oder Masthalterung. Für das Benutzen von Kopfhörern werden dir ruhesuchende Wanderer dankbar sein. Vor dem Aufbau der Funkstation (vor allem der Antennen) solltest du dir über potentielle Absturzgefahren Gedanken machen. Spanne deine Antennen so, dass andere Wanderer nicht darüber stolpern oder sich darin verheddern können.

Wichtiger als die erfolgreiche Aktivierung ist eine sichere Rückkehr ins Tal. Überlege dir daher rechtzeitig, wie lange du voraussichtlich für den Abstieg brauchst und plane ausreichend Zeit dafür ein! Ein weiterer Unsicherheitsfaktor in den Bergen ist das sich mitunter sehr schnell ändernde Wetter. Achte ständig auf Wetterveränderungen!

Zu Beginn des Funkbetriebs ist es sinnvoll, möglichst viele Chaser auf deine Aktivität aufmerksam zu machen. Du kannst mittels Smartphone-App, SMS oder APRS einen [Spot auf SOTAwatch](#) mit deiner aktuellen Frequenz absetzen. Natürlich kannst du auch einen Chaser bitten, das für dich zu übernehmen.

Es gibt immer wieder Wanderer, die sehr interessiert sind und genauere Informationen haben möchten. Nimm dir Zeit, auf ihre Fragen einzugehen und diese zu beantworten. Du kannst damit eine wichtige Funktion als Botschafter für den Amateurfunk übernehmen. Es gibt eine [Informationsbroschüre vom ÖVSV](#), die du diesen Menschen mitgeben kannst. Eine Druckversion erhältst du bei Sylvia, OE5YYN.

## Was muss ich nach der Aktivierung machen?

Um am Diplomprogramm und an der Punktwertung teilzunehmen ist es notwendig, die QSO's auf der [SOTA-Datenbank](#) einzutragen. Du kannst entweder jedes QSO einzeln auf der Homepage eintragen oder eine ADIF- bzw. eine CSV-Datei hochladen. Nähere Informationen zum Eintragen der QSO's in die Datenbank findest du [hier](#).

## Was bedeutet S2S?

Eine Funkverbindung von Berg zu Berg wird als „Summit to Summit“ (S2S) bezeichnet. Diese QSO's sind das Highlight jeder Aktivierung, ähnlich einer seltenen DX-Verbindung. Es gibt eine eigene S2S-Wertung in der SOTA-Datenbank.

## Was ist ein SOTA Complete?

Wenn du einen Berg sowohl aktiviert als auch gechased hast wird das als "Complete" bezeichnet. Auch hierfür gibt es eine eigene Wertung in der SOTA-Datenbank.

## Was ist eine „Mountain Goat“? Was ist ein „Shack Sloth“?

Als MOUNTAIN GOAT (Bergziege) werden Aktivierer bezeichnet, die mehr als 1000 Punkte erreicht haben. Als SHACK SLOTH (Shack Faultier) werden Chaser bezeichnet, die mehr als 1000 Punkte erreicht haben.

Für diese beiden Meilensteine kannst du dir eine [gravierte Glastrophäe](#) anfertigen lassen. Außerdem gibt es zahlreiche nationale und internationale Diplome zu erarbeiten.

## Wie kann ich mit der SOTA-Community kommunizieren?

Das [SOTA-Team in Österreich](#) besteht aus einer Assoziationsmanagerin und jeweils einem Regionalmanager für die Bundesländer. Diese helfen dir bei Fragen und Anregungen gerne weiter. Aber auch die restliche SOTA-Community ist als sehr hilfsbereit bekannt.

Jedes Jahr im September wird ein österreichweiter [SOTA-Aktivitätstag](#) abgehalten. Auch regionale Treffen wie der [OE5 SOTA TAG](#) oder der [VIENNA SOTA DAY](#) finden regelmäßig statt. Bei diesen Treffen hast du die Möglichkeit, dich in geselliger Runde mit routinierten Aktivierern über Erfahrungen auszutauschen oder Fragen zu stellen.

Weitere sehr informative Webseiten sind:

SOTA Reflector
Sehr informatives Forum, es wird allerdings fast ausschließlich in Englisch kommuniziert

**Signal-Gruppe SOTA Österreich**

Österreichische Gruppe auf der Messenger-App [SIGNAL](#)

**Facebook-Gruppe SOTA Austria**

Informationen und Berichte über österreichische SOTA-Themen findest du hier

**Facebook-Gruppe (International)**

Berichte, Fotos und Videos von Aktivierungen und anderen SOTA-Themen werden hier gepostet

**Flickr-Gruppe (Fotokollektion)**

Etwa 400 Gruppenmitglieder mit zirka 10.000 Fotos (Stand: 2022)

**Flickr-Gruppe (Fotokollektion)**

Etwa 1.000 Gruppenmitglieder mit zirka 16.000 Fotos (Stand: 2022)





**Kann ich als SWL auch mitmachen?**

Ja, es gibt eine eigene Wertung für SWL's (Short Wave Listener). Natürlich können SWL's nur als Chaser am SOTA-Programm teilnehmen.

**Wo wird das Regelwerk ausführlich erklärt?**

Um die Regeln vollständig zu verstehen, sind zuerst die *"Allgemeinen Regeln"* von SOTA zu konsultieren und anschliessend die landesspezifischen Regeln, welche im *"Assoziationshandbuch"* des jeweiligen Landes nachzulesen sind. Inhaltlich sind die beiden Dokumente teilweise überlappend. Wo sich Abweichungen ergeben, gelten die Aussagen im *Assoziationshandbuch* des jeweiligen Landes.

Die Dokumente sind hier runterladbar:

- **SOTA - Allgemeine Regeln** finden sich hier (englisches Original und deutschsprachige Übersetzung): [ALLGEMEINE REGELN](#)
-  Das Regelwerk speziell für **OE** findest du hier: [ASSOZIATIONSHANDBUCH FÜR ÖSTERREICH](#)
-  Das Regelwerk speziell für **DL** findest du hier: [ASSOZIATIONSHANDBUCH FÜR DEUTSCHLAND \(Alpine\)](#)
-  Das Regelwerk speziell für **DM** findest du hier: [ASSOZIATIONSHANDBUCH FÜR DEUTSCHLAND \(Low Mountains\)](#)
-  Das Regelwerk speziell für **HB9** findest du hier: [ASSOZIATIONSHANDBUCH FÜR DIE SCHWEIZ](#)

Eine sehr gute Zusammenfassung für SOTA-Newcomer hat die [SOTA Gruppe HB9SOTA](#) erstellt.

## Unterkategorien

---

Diese Kategorie enthält die folgenden 5 Unterkategorien (5 insgesamt):

### S

- ► [SOTA/Aktivierungszone](#) (leer)
- ► [SOTA/Portable Antennen](#) (1 D)
- ► [SOTA/QSO's in die SOTA-Datenbank eintragen](#) (leer)
- ► [SOTA/SOTA Aktivitätstag](#) (leer)
- ► [SOTA/Spots auf SOTAwatch](#) (leer)