

Inhaltsverzeichnis

1. Oe1hss .....	18
2. APRS auf Kurzwelle .....	6
3. Benutzer Diskussion:Oe3gsu .....	10
4. Benutzer:Oe3gsu .....	14

## Oe1hss

Versionsgeschichte interaktiv durchsuchen  
VisuellWikitext

**Version vom 15. Juni 2008, 19:17 Uhr (Quelle anzeigen)**

Oe3gsu (Diskussion | Beiträge)

← Zum vorherigen Versionsunterschied

**Zeile 25:**

=== per Internet: ===

– man gehe auf die Seite [www.db0anf.de](http://www.db0anf.de) und gebe links oben das zu suchende Call ein

hier z.B.: OE1HSS. damit lässt sich der letzte empfangene Standort ziemlich genau bestimmen.

–

**Zeile 40:**

Jetzt braucht man nur noch die Karten der Karibik. Diese sind auf dem SSU Server herunterzuladen (Software/UIView\_bma/maps\_msu/Karibik) oder können auch mir direkt über E-Mail [oe3msu@oevsv.at](mailto:oe3msu@oevsv.at) angefordert werden (als .zip-File). Wenn man jetzt noch in der Auto Track-Liste (Setup/Auto Track List) das Rufzeichen OE1HSS eingibt springt UIView genau auf die Karte in der Karibik, wenn OE1HSS empfangen wird

–

–

–

–

–

**Version vom 15. Juni 2008, 19:19 Uhr (Quelle anzeigen)**

Oe3gsu (Diskussion | Beiträge)

Zum nächsten Versionsunterschied →

**Zeile 25:**

=== per Internet: ===

+ man gehe auf die Seite [\[http://www.db0anf.de\]](http://www.db0anf.de) und gebe links oben das zu suchende Call ein

hier z.B.: OE1HSS. damit lässt sich der letzte empfangene Standort ziemlich genau bestimmen.

**Zeile 39:**

Jetzt braucht man nur noch die Karten der Karibik. Diese sind auf dem SSU Server herunterzuladen (Software/UIView\_bma/maps\_msu/Karibik) oder können auch mir direkt über E-Mail [oe3msu@oevsv.at](mailto:oe3msu@oevsv.at) angefordert werden (als .zip-File). Wenn man jetzt noch in der Auto Track-Liste (Setup/Auto Track List) das Rufzeichen OE1HSS eingibt springt UIView genau auf die Karte in der Karibik, wenn OE1HSS empfangen wird

+

-		
-	Aussichten:	
	mehrere OM`s aus OE werden diesem Sommer in Namibia und Australien unterwegs sein - alle mit einem TNC welches auf normal und robust - Packet ihre Daten aussenden werden.	mehrere OM`s aus OE werden diesem Sommer in Namibia und Australien unterwegs sein - alle mit einem TNC welches auf normal und robust - Packet ihre Daten aussenden werden.

Version vom 15. Juni 2008, 19:19 Uhr

Inhaltsverzeichnis

1	Ein Beispiel für APRS auf KW:	20
1.1	per Internet:	20
1.2	in UiView:	21
2	Aussichten:	21

---

## Ein Beispiel für APRS auf KW:

---


Unser Vizepräsident OE1HSS war mit einem Segelboot in der Karibik mit dem Rufzeichen OE1HSS auf APRS qrv.

Hier 4 Beispiele wie man ihn bisher beobachten konnte:

"UIView"



"db0anf"



Er sendete auf 10,147.300 KHz USB in „normal“ und „robust“ – Packet. Leider sind die Bedingungen nicht besonders gut aber 1.500 bis ca. 8.000 km (in der Nacht) sind gut zu überwinden.

Wie man den OM beobachten kann wird im Folgenden erklärt:

### per Internet:

man gehe auf die Seite [www.db0anf.de](http://www.db0anf.de) und gebe links oben das zu suchende Call ein hier z.B.: OE1HSS. damit lässt sich der letzte empfangene Standort ziemlich genau bestimmen.

**in UiView:**

man verbindet sich mit einem Server: z.B.: dl.aprs2.net: 10155 und schreibe in den Extra log-on text: folgendes hinein: filter a/25/-80/0/-40 jetzt empfängt man nur Daten die aus dem Karibischen Raum kommen, was für den Datenverbrauch von Vorteil ist.

Erklärung Filter: 25 = 25 nördliche Breite/80 =80 Grad westliche Länge/ 0 = 0 Grad Breite und / 40 = 40 Grad westliche Länge. (südliche Breite und östliche Länge haben ein - (minus) vorangestellt)

Jetzt braucht man nur noch die Karten der Karibik. Diese sind auf dem SSU Server herunterzuladen (Software/UiView\_bma/maps\_msu/Karibik) oder können auch mir direkt über E-Mail [oe3msu@oevsv.at](mailto:oe3msu@oevsv.at) angefordert werden (als .zip-File). Wenn man jetzt noch in der Auto Track-Liste (Setup/Auto Track List) das Rufzeichen OE1HSS eingibt springt UiView genau auf die Karte in der Karibik, wenn OE1HSS empfangen wird

**Aussichten:**

---

mehrere OM`s aus OE werden diesem Sommer in Namibia und Australien unterwegs sein - alle mit einem TNC welches auf normal und robust - Packet ihre Daten aussenden werden. Vielleicht ein Grund mehr sich mit dem Thema " APRS - weltweit" zu beschäftigen.

[Zurück](#)

## Oe1hss: Unterschied zwischen den Versionen

[Versionsgeschichte interaktiv durchsuchen](#)

[Visuell Wikitext](#)

**Version vom 15. Juni 2008, 19:17 Uhr (Quelle anzeigen)**

[Oe3gsu \(Diskussion | Beiträge\)](#)

[← Zum vorherigen Versionsunterschied](#)

**Zeile 25:**

=== per Internet: ===

– man gehe auf die Seite [www.db0anf.de](http://www.db0anf.de) und gebe links oben das zu suchende Call ein

hier z.B.: OE1HSS. damit lässt sich der letzte empfangene Standort ziemlich genau bestimmen.

–

**Zeile 40:**

Jetzt braucht man nur noch die Karten der Karibik. Diese sind auf dem SSU Server herunterzuladen (Software/UIView\_bma/maps\_msu/Karibik) oder können auch mir direkt über E-Mail [oe3msu@oevsv.at](mailto:oe3msu@oevsv.at) angefordert werden (als .zip-File). Wenn man jetzt noch in der Auto Track-Liste (Setup/Auto Track List) das Rufzeichen OE1HSS eingibt springt UIView genau auf die Karte in der Karibik, wenn OE1HSS empfangen wird

–

–

–

–

–

**Version vom 15. Juni 2008, 19:19 Uhr (Quelle anzeigen)**

[Oe3gsu \(Diskussion | Beiträge\)](#)

[Zum nächsten Versionsunterschied →](#)

**Zeile 25:**

=== per Internet: ===

+ man gehe auf die Seite [\[http://www.db0anf.de\]](http://www.db0anf.de) und gebe links oben das zu suchende Call ein

hier z.B.: OE1HSS. damit lässt sich der letzte empfangene Standort ziemlich genau bestimmen.

**Zeile 39:**

Jetzt braucht man nur noch die Karten der Karibik. Diese sind auf dem SSU Server herunterzuladen (Software/UIView\_bma/maps\_msu/Karibik) oder können auch mir direkt über E-Mail [oe3msu@oevsv.at](mailto:oe3msu@oevsv.at) angefordert werden (als .zip-File). Wenn man jetzt noch in der Auto Track-Liste (Setup/Auto Track List) das Rufzeichen OE1HSS eingibt springt UIView genau auf die Karte in der Karibik, wenn OE1HSS empfangen wird

+ **== Aussichten: ==**

-		
-	Aussichten:	
	mehrere OM`s aus OE werden diesem Sommer in Namibia und Australien unterwegs sein - alle mit einem TNC welches auf normal und robust - Packet ihre Daten aussenden werden.	mehrere OM`s aus OE werden diesem Sommer in Namibia und Australien unterwegs sein - alle mit einem TNC welches auf normal und robust - Packet ihre Daten aussenden werden.

Version vom 15. Juni 2008, 19:19 Uhr

Inhaltsverzeichnis

1	Ein Beispiel für APRS auf KW:	8
1.1	per Internet:	8
1.2	in UiView:	9
2	Aussichten:	9

---

## Ein Beispiel für APRS auf KW:

---


Unser Vizepräsident OE1HSS war mit einem Segelboot in der Karibik mit dem Rufzeichen OE1HSS auf APRS qrv.

Hier 4 Beispiele wie man ihn bisher beobachten konnte:

"UIView"



"db0anf"



Er sendete auf 10,147.300 KHz USB in „normal“ und „robust“ – Packet. Leider sind die Bedingungen nicht besonders gut aber 1.500 bis ca. 8.000 km (in der Nacht) sind gut zu überwinden.

Wie man den OM beobachten kann wird im Folgenden erklärt:

### per Internet:

man gehe auf die Seite [www.db0anf.de](http://www.db0anf.de) und gebe links oben das zu suchende Call ein hier z.B.: OE1HSS. damit lässt sich der letzte empfangene Standort ziemlich genau bestimmen.



**in UiView:**

man verbindet sich mit einem Server: z.B.: dl.aprs2.net: 10155 und schreibe in den Extra log-on text: folgendes hinein: filter a/25/-80/0/-40 jetzt empfängt man nur Daten die aus dem Karibischen Raum kommen, was für den Datenverbrauch von Vorteil ist.

Erklärung Filter: 25 = 25 nördliche Breite/80 =80 Grad westliche Länge/ 0 = 0 Grad Breite und / 40 = 40 Grad westliche Länge. (südliche Breite und östliche Länge haben ein - (minus) vorangestellt)

Jetzt braucht man nur noch die Karten der Karibik. Diese sind auf dem SSU Server herunterzuladen (Software/UiView\_bma/maps\_msu/Karibik) oder können auch mir direkt über E-Mail [oe3msu@oevsv.at](mailto:oe3msu@oevsv.at) angefordert werden (als .zip-File). Wenn man jetzt noch in der Auto Track-Liste (Setup/Auto Track List) das Rufzeichen OE1HSS eingibt springt UiView genau auf die Karte in der Karibik, wenn OE1HSS empfangen wird

**Aussichten:**

---

mehrere OM`s aus OE werden diesem Sommer in Namibia und Australien unterwegs sein - alle mit einem TNC welches auf normal und robust - Packet ihre Daten aussenden werden. Vielleicht ein Grund mehr sich mit dem Thema " APRS - weltweit" zu beschäftigen.

[Zurück](#)

## Oe1hss: Unterschied zwischen den Versionen

[Versionsgeschichte interaktiv durchsuchen](#)  
[Visuell Wikitext](#)

**Version vom 15. Juni 2008, 19:17 Uhr (Quelle anzeigen)**

[Oe3gsu](#) ([Diskussion](#) | [Beiträge](#))

[← Zum vorherigen Versionsunterschied](#)

**Zeile 25:**

=== per Internet: ===

– man gehe auf die Seite [www.db0anf.de](http://www.db0anf.de) und gebe links oben das zu suchende Call ein

hier z.B.: OE1HSS. damit lässt sich der letzte empfangene Standort ziemlich genau bestimmen.

**Zeile 40:**

Jetzt braucht man nur noch die Karten der Karibik. Diese sind auf dem SSU Server herunterzuladen (Software/UIView\_bma/maps\_msu/Karibik) oder können auch mir direkt über E-Mail [oe3msu@oevsv.at](mailto:oe3msu@oevsv.at) angefordert werden (als .zip-File). Wenn man jetzt noch in der Auto Track-Liste (Setup/Auto Track List) das Rufzeichen OE1HSS eingibt springt UIView genau auf die Karte in der Karibik, wenn OE1HSS empfangen wird

**Version vom 15. Juni 2008, 19:19 Uhr (Quelle anzeigen)**

[Oe3gsu](#) ([Diskussion](#) | [Beiträge](#))

[Zum nächsten Versionsunterschied →](#)

**Zeile 25:**

=== per Internet: ===

+ man gehe auf die Seite [\[http://www.db0anf.de\]](http://www.db0anf.de) **www.db0anf.de** und gebe links oben das zu suchende Call ein

hier z.B.: OE1HSS. damit lässt sich der letzte empfangene Standort ziemlich genau bestimmen.

**Zeile 39:**

Jetzt braucht man nur noch die Karten der Karibik. Diese sind auf dem SSU Server herunterzuladen (Software/UIView\_bma/maps\_msu/Karibik) oder können auch mir direkt über E-Mail [oe3msu@oevsv.at](mailto:oe3msu@oevsv.at) angefordert werden (als .zip-File). Wenn man jetzt noch in der Auto Track-Liste (Setup/Auto Track List) das Rufzeichen OE1HSS eingibt springt UIView genau auf die Karte in der Karibik, wenn OE1HSS empfangen wird

+ == Aussichten: ==

-		
-	Aussichten:	
	mehrere OM`s aus OE werden diesem Sommer in Namibia und Australien unterwegs sein - alle mit einem TNC welches auf normal und robust - Packet ihre Daten aussenden werden.	mehrere OM`s aus OE werden diesem Sommer in Namibia und Australien unterwegs sein - alle mit einem TNC welches auf normal und robust - Packet ihre Daten aussenden werden.

Version vom 15. Juni 2008, 19:19 Uhr

Inhaltsverzeichnis

1	Ein Beispiel für APRS auf KW:	12
1.1	per Internet:	12
1.2	in UiView:	13
2	Aussichten:	13

---

## Ein Beispiel für APRS auf KW:

---


Unser Vizepräsident OE1HSS war mit einem Segelboot in der Karibik mit dem Rufzeichen OE1HSS auf APRS qrv.

Hier 4 Beispiele wie man ihn bisher beobachten konnte:

"UIView"



"db0anf"



Er sendete auf 10,147.300 KHz USB in „normal“ und „robust“ – Packet. Leider sind die Bedingungen nicht besonders gut aber 1.500 bis ca. 8.000 km (in der Nacht) sind gut zu überwinden.

Wie man den OM beobachten kann wird im Folgenden erklärt:

### per Internet:

man gehe auf die Seite [www.db0anf.de](http://www.db0anf.de) und gebe links oben das zu suchende Call ein hier z.B.: OE1HSS. damit lässt sich der letzte empfangene Standort ziemlich genau bestimmen.

**in UiView:**

man verbindet sich mit einem Server: z.B.: dl.aprs2.net: 10155 und schreibe in den Extra log-on text: folgendes hinein: filter a/25/-80/0/-40 jetzt empfängt man nur Daten die aus dem Karibischen Raum kommen, was für den Datenverbrauch von Vorteil ist.

Erklärung Filter: 25 = 25 nördliche Breite/80 =80 Grad westliche Länge/ 0 = 0 Grad Breite und / 40 = 40 Grad westliche Länge. (südliche Breite und östliche Länge haben ein - (minus) vorangestellt)

Jetzt braucht man nur noch die Karten der Karibik. Diese sind auf dem SSU Server herunterzuladen (Software/UiView\_bma/maps\_msu/Karibik) oder können auch mir direkt über E-Mail [oe3msu@oevsv.at](mailto:oe3msu@oevsv.at) angefordert werden (als .zip-File). Wenn man jetzt noch in der Auto Track-Liste (Setup/Auto Track List) das Rufzeichen OE1HSS eingibt springt UiView genau auf die Karte in der Karibik, wenn OE1HSS empfangen wird

**Aussichten:**

---

mehrere OM`s aus OE werden diesem Sommer in Namibia und Australien unterwegs sein - alle mit einem TNC welches auf normal und robust - Packet ihre Daten aussenden werden. Vielleicht ein Grund mehr sich mit dem Thema " APRS - weltweit" zu beschäftigen.

[Zurück](#)

## Oe1hss: Unterschied zwischen den Versionen

[Versionsgeschichte interaktiv durchsuchen](#)

[VisuellWikitext](#)

**Version vom 15. Juni 2008, 19:17 Uhr (Quelle anzeigen)**

[Oe3gsu \(Diskussion | Beiträge\)](#)

[← Zum vorherigen Versionsunterschied](#)

**Zeile 25:**

=== per Internet: ===

– man gehe auf die Seite [www.db0anf.de](http://www.db0anf.de) und gebe links oben das zu suchende Call ein

hier z.B.: OE1HSS. damit lässt sich der letzte empfangene Standort ziemlich genau bestimmen.

–

**Zeile 40:**

Jetzt braucht man nur noch die Karten der Karibik. Diese sind auf dem SSU Server herunterzuladen (Software/UIView\_bma/maps\_msu/Karibik) oder können auch mir direkt über E-Mail [oe3msu@oevsv.at](mailto:oe3msu@oevsv.at) angefordert werden (als .zip-File). Wenn man jetzt noch in der Auto Track-Liste (Setup/Auto Track List) das Rufzeichen OE1HSS eingibt springt UIView genau auf die Karte in der Karibik, wenn OE1HSS empfangen wird

–

–

–

–

–

**Version vom 15. Juni 2008, 19:19 Uhr (Quelle anzeigen)**

[Oe3gsu \(Diskussion | Beiträge\)](#)

[Zum nächsten Versionsunterschied →](#)

**Zeile 25:**

=== per Internet: ===

+ man gehe auf die Seite [\[http://www.db0anf.de\]](http://www.db0anf.de) und gebe links oben das zu suchende Call ein

hier z.B.: OE1HSS. damit lässt sich der letzte empfangene Standort ziemlich genau bestimmen.

**Zeile 39:**

Jetzt braucht man nur noch die Karten der Karibik. Diese sind auf dem SSU Server herunterzuladen (Software/UIView\_bma/maps\_msu/Karibik) oder können auch mir direkt über E-Mail [oe3msu@oevsv.at](mailto:oe3msu@oevsv.at) angefordert werden (als .zip-File). Wenn man jetzt noch in der Auto Track-Liste (Setup/Auto Track List) das Rufzeichen OE1HSS eingibt springt UIView genau auf die Karte in der Karibik, wenn OE1HSS empfangen wird

+ **== Aussichten: ==**

-		
-	Aussichten:	
	mehrere OM`s aus OE werden diesem Sommer in Namibia und Australien unterwegs sein - alle mit einem TNC welches auf normal und robust - Packet ihre Daten aussenden werden.	mehrere OM`s aus OE werden diesem Sommer in Namibia und Australien unterwegs sein - alle mit einem TNC welches auf normal und robust - Packet ihre Daten aussenden werden.

Version vom 15. Juni 2008, 19:19 Uhr

Inhaltsverzeichnis

1	Ein Beispiel für APRS auf KW:	16
1.1	per Internet:	16
1.2	in UiView:	17
2	Aussichten:	17

---

## Ein Beispiel für APRS auf KW:

---


Unser Vizepräsident OE1HSS war mit einem Segelboot in der Karibik mit dem Rufzeichen OE1HSS auf APRS qrv.

Hier 4 Beispiele wie man ihn bisher beobachten konnte:

"UIView"



"db0anf"



Er sendete auf 10,147.300 KHz USB in „normal“ und „robust“ – Packet. Leider sind die Bedingungen nicht besonders gut aber 1.500 bis ca. 8.000 km (in der Nacht) sind gut zu überwinden.

Wie man den OM beobachten kann wird im Folgenden erklärt:

### per Internet:

man gehe auf die Seite [www.db0anf.de](http://www.db0anf.de) und gebe links oben das zu suchende Call ein hier z.B.: OE1HSS. damit lässt sich der letzte empfangene Standort ziemlich genau bestimmen.



**in UiView:**

man verbindet sich mit einem Server: z.B.: dl.aprs2.net: 10155 und schreibe in den Extra log-on text: folgendes hinein: filter a/25/-80/0/-40 jetzt empfängt man nur Daten die aus dem Karibischen Raum kommen, was für den Datenverbrauch von Vorteil ist.

Erklärung Filter: 25 = 25 nördliche Breite/80 =80 Grad westliche Länge/ 0 = 0 Grad Breite und / 40 = 40 Grad westliche Länge. (südliche Breite und östliche Länge haben ein - (minus) vorangestellt)

Jetzt braucht man nur noch die Karten der Karibik. Diese sind auf dem SSU Server herunterzuladen (Software/UiView\_bma/maps\_msu/Karibik) oder können auch mir direkt über E-Mail [oe3msu@oevsv.at](mailto:oe3msu@oevsv.at) angefordert werden (als .zip-File). Wenn man jetzt noch in der Auto Track-Liste (Setup/Auto Track List) das Rufzeichen OE1HSS eingibt springt UiView genau auf die Karte in der Karibik, wenn OE1HSS empfangen wird

**Aussichten:**

---

mehrere OM`s aus OE werden diesem Sommer in Namibia und Australien unterwegs sein - alle mit einem TNC welches auf normal und robust - Packet ihre Daten aussenden werden. Vielleicht ein Grund mehr sich mit dem Thema " APRS - weltweit" zu beschäftigen.

[Zurück](#)

## Oe1hss: Unterschied zwischen den Versionen

[Versionsgeschichte interaktiv durchsuchen](#)

[VisuellWikitext](#)

**Version vom 15. Juni 2008, 19:17 Uhr (Quelle anzeigen)**

[Oe3gsu \(Diskussion | Beiträge\)](#)

[← Zum vorherigen Versionsunterschied](#)

**Zeile 25:**

=== per Internet: ===

– man gehe auf die Seite [www.db0anf.de](http://www.db0anf.de) und gebe links oben das zu suchende Call ein

hier z.B.: OE1HSS. damit lässt sich der letzte empfangene Standort ziemlich genau bestimmen.

**Zeile 40:**

Jetzt braucht man nur noch die Karten der Karibik. Diese sind auf dem SSU Server herunterzuladen (Software/UIView\_bma/maps\_msu/Karibik) oder können auch mir direkt über E-Mail [oe3msu@oevsv.at](mailto:oe3msu@oevsv.at) angefordert werden (als .zip-File). Wenn man jetzt noch in der Auto Track-Liste (Setup/Auto Track List) das Rufzeichen OE1HSS eingibt springt UIView genau auf die Karte in der Karibik, wenn OE1HSS empfangen wird

–

–

–

–

–

**Version vom 15. Juni 2008, 19:19 Uhr (Quelle anzeigen)**

[Oe3gsu \(Diskussion | Beiträge\)](#)

[Zum nächsten Versionsunterschied →](#)

**Zeile 25:**

=== per Internet: ===

+ man gehe auf die Seite [\[http://www.db0anf.de\]](http://www.db0anf.de) und gebe links oben das zu suchende Call ein

hier z.B.: OE1HSS. damit lässt sich der letzte empfangene Standort ziemlich genau bestimmen.

**Zeile 39:**

Jetzt braucht man nur noch die Karten der Karibik. Diese sind auf dem SSU Server herunterzuladen (Software/UIView\_bma/maps\_msu/Karibik) oder können auch mir direkt über E-Mail [oe3msu@oevsv.at](mailto:oe3msu@oevsv.at) angefordert werden (als .zip-File). Wenn man jetzt noch in der Auto Track-Liste (Setup/Auto Track List) das Rufzeichen OE1HSS eingibt springt UIView genau auf die Karte in der Karibik, wenn OE1HSS empfangen wird

+ == Aussichten: ==

-		
-	Aussichten:	
	mehrere OM`s aus OE werden diesem Sommer in Namibia und Australien unterwegs sein - alle mit einem TNC welches auf normal und robust - Packet ihre Daten aussenden werden.	mehrere OM`s aus OE werden diesem Sommer in Namibia und Australien unterwegs sein - alle mit einem TNC welches auf normal und robust - Packet ihre Daten aussenden werden.

Version vom 15. Juni 2008, 19:19 Uhr

Inhaltsverzeichnis

1	Ein Beispiel für APRS auf KW:	20
1.1	per Internet:	20
1.2	in UiView:	21
2	Aussichten:	21

---

## Ein Beispiel für APRS auf KW:

---


Unser Vizepräsident OE1HSS war mit einem Segelboot in der Karibik mit dem Rufzeichen OE1HSS auf APRS qrv.

Hier 4 Beispiele wie man ihn bisher beobachten konnte:

"UIView"



"db0anf"



Er sendete auf 10,147.300 KHz USB in „normal“ und „robust“ – Packet. Leider sind die Bedingungen nicht besonders gut aber 1.500 bis ca. 8.000 km (in der Nacht) sind gut zu überwinden.

Wie man den OM beobachten kann wird im Folgenden erklärt:

### per Internet:

man gehe auf die Seite [www.db0anf.de](http://www.db0anf.de) und gebe links oben das zu suchende Call ein hier z.B.: OE1HSS. damit lässt sich der letzte empfangene Standort ziemlich genau bestimmen.

**in UiView:**

man verbindet sich mit einem Server: z.B.: dl.aprs2.net: 10155 und schreibe in den Extra log-on text: folgendes hinein: filter a/25/-80/0/-40 jetzt empfängt man nur Daten die aus dem Karibischen Raum kommen, was für den Datenverbrauch von Vorteil ist.

Erklärung Filter: 25 = 25 nördliche Breite/80 =80 Grad westliche Länge/ 0 = 0 Grad Breite und / 40 = 40 Grad westliche Länge. (südliche Breite und östliche Länge haben ein - (minus) vorangestellt)

Jetzt braucht man nur noch die Karten der Karibik. Diese sind auf dem SSU Server herunterzuladen (Software/UiView\_bma/maps\_msu/Karibik) oder können auch mir direkt über E-Mail [oe3msu@oevsv.at](mailto:oe3msu@oevsv.at) angefordert werden (als .zip-File). Wenn man jetzt noch in der Auto Track-Liste (Setup/Auto Track List) das Rufzeichen OE1HSS eingibt springt UiView genau auf die Karte in der Karibik, wenn OE1HSS empfangen wird

**Aussichten:**

---

mehrere OM`s aus OE werden diesem Sommer in Namibia und Australien unterwegs sein - alle mit einem TNC welches auf normal und robust - Packet ihre Daten aussenden werden. Vielleicht ein Grund mehr sich mit dem Thema " APRS - weltweit" zu beschäftigen.

[Zurück](#)